

A dark blue vertical bar on the left side of the page. A blue arrow-shaped graphic points to the right from the bar, containing the text '2021-2027'.

2021-2027

Strategia de dezvoltare durabilă a comunei Sânpetru Mare

2021-2027

A decorative graphic consisting of several thin, curved lines in shades of blue and grey, resembling stylized grass or reeds, located in the bottom left corner.

Primăria comunei Sânpetru Mare
JUD. TIMIȘ

INTRODUCERE

Realizarea unui document de planificare strategică este important pentru centralizarea și planificarea investițiilor care pot fi realizate la nivelul comunității, cu scopul de a genera și alimenta procesele de dezvoltare economică, socială și de mediu în vederea îmbunătățirii calității vieții și creșterii nivelului de trai.

La nivelul comunei Sânpetru Mare, județul Timiș, pe baza diagnozei situației economice și sociale existente, a fost întocmit, pentru perioada 2021-2027, prezentul document de planificare prin intermediul căruia se urmărește atât integrarea pe orizontală a planificării creșterii economice, cât și integrarea pe verticala a dezvoltării principalelor sectoare de activitate.

Strategia de dezvoltare locală a comunei Sânpetru Mare, județul Timiș contribuie la îmbunătățirea guvernanței locale și la promovarea potențialului specific zonei, determină diversificarea și dezvoltarea economiei rurale în folosul comunității rurale și asigură îmbunătățirea condițiilor generale de viață din comunitate.

Dezvoltarea serviciilor de bază pentru populație și a infrastructurii aferente, crearea și menținerea de locuri de muncă sustenabile, înființarea și consolidarea afacerilor, dezvoltarea de produse, servicii și activități care generează locuri de muncă și un venit suplimentar sunt esențiale pentru îmbunătățirea standardelor de viață din localitatea Sânpetru Mare, județul Timiș.

Prin prezenta strategie de dezvoltare locală se propun o serie de măsuri care să asigure condiții calitative de viață în teritoriu pentru toți locuitorii, prin valorificarea potențialului existent, respectând principiul dezvoltării durabile. Abordarea acestei nevoi are legatură cu progresul social și economic în general, inclusiv cu îmbunătățirea accesului la bunuri și servicii publice și private, la produsele alimentare și tehnice, la domeniile profesionale și educaționale.

CUPRINS

INTRODUCERE

I.CONTEXTUL STRATEGIC AL ELABORĂRII STRATEGIEI DE DEZVOLTARE	5
I.1. Context European	5
I.2. Corelarea cadrului strategic de dezvoltare a României 2014-2020 cu cadrul strategic de dezvoltare “EUROPA 2021-2027”	11
I.3. Corelarea cu Planul de dezvoltare europeană 2021-2027	15
I.4. Corelarea cu strategia de dezvoltare regională – Regiunea Vest	21
II.DEZVOLTAREA DURABILĂ	28
II.1. Contextul European de dezvoltare rurală durabilă	28
II.1.1. Concept, definiții, principii	28
II.1.2. Premisele dezvoltării rurale	30
II.2. Procesul de planificare strategică	31
II.2.1. Metodologia de lucru	31
II.2.2. Etapele elaborării strategiei	33
II.2.3. Cadrul de elaborare al Strategiei de dezvoltare a comunei Sânpetru	37
III. PREZENTARE GENERALĂ – COMUNA SÂNPETRU MARE	41
III.1. Localizare regională și județeană	41
III.2. Poziție geografică și limite	42
III.3. Scurtă incursiune în istorie	44
III.3.1 Etimologie, atestări documentare	44
III.4. Potențialul natural	48
III.4.1. Relieful	48
III.4.1.1. Formele de relief	48
III.4.1.2. Procese geomorfologice actuale	49
III.4.2. Clima	50
III.4.2.1 Temperatura	50
III.4.2.2. Umiditatea	51
III.4.2.3. Nebulozitatea	52
III.4.2.4. Durata de strălucire a soarelui	52
III.4.2.5. Precipitații atmosferice	53
III.4.2.6. Vântul	53
III.4.3. Solurile	54
III.4.3.1. Pedologie	54
III.4.3.2. Geotehnie	55
III.4.4. Flora și vegetația	56
III.4.4.1. Flora și vegetația terestră	56
III.4.4.2. Flora și vegetația acvatică	58

III.4.5. Fauna	58
III.4.5.1. Fauna terestră	58
III.4.5.1. Fauna acvatică	59
III.4.6. Hidrografia	60
III.4.6.1. Apele subterane	61
III.4.6.2. Râurile	62
III.5. Potențial socio-uman	65
III.5.1. Populația	65
III.5.1.1. Evoluția populației	65
III.5.1.2. Mișcarea natural și mobilitatea teritorială	67
III.5.1.3. Repartiția teritorială	65
III.5.2. Structura populației	70
III.5.2.1. Structura pe sexe și grupe de vârstă	70
III.5.2.2. Structura pe naționalități	77
III.5.2.3. Structura confesională	78
III.5.3. Resursele de muncă	78
III.5.3.1. Populația în vârstă de muncă	78
III.5.3.2. Populația activă	79
III.5.4. Elemente sociale	80
III.5.4.1. Dezvoltarea socio-culturală	80
III.5.4.1.1. Nivelul de instruire	80
III.5.4.1.2. Ocrotirea sănătății	83
III.6. Educația, cultura, sănătatea și asistența socială	84
III.6.1. Educație și sport	84
III.6.2. Cultura	86
III.6.2.1. Instituții de cultură	86
III.6.2.2. Datini, obiceiuri, folclor	88
III.6.2.3. Formații artistice	88
III.6.2.4. Biserici, mănăstiri și alte monumente	91
III.7. Infrastructura	94
III.7.1. Cai de acces	94
III.7.1.1. Transportul feroviar	96
III.7.2. Căi de circulație locale în teritoriu	96
III.7.2.1. Circulația rutieră și transportul în comun	96
III.7.2.2. Drumuri industrial	99
III.7.2.3. Drumuri Agricole	99
III.7.2.4. Drumuri și trasee turistice și de agreement	99
III.7.3. Dotari tehnico edilitare	100
III.8. Potențial economic	103
III.8.1. Potențialul cadrului natural	104
III.8.2. Potențialul paleocadrului uman	104
III.8.3. Potențialul cadrului economic	105

III.8.4. Profilul economic al localităților	105
III.9. Turismul	109
III.9.1. Zone naturale protejate	109
III.9.2. Zone de recreere, odihnă, agrement, popasuri turistice	113
III.10. Administrația publică	114
IV. ANALIZA S.W.O.T.	116
IV.1. Analiza SWOT – caracteristici generale	116
IV.2 Metodologia de realizare a analizei SWOT	117
IV.3. Analiza S.W.O.T. pe domenii de acțiune strategică	120
IV.3.1. Infrastructură, servicii și utilități publice	120
IV.3.2. Infrastructura social-culturală	122
IV.3.3. Economie	125
IV.3.4. Turism și mediu	127
IV.3.5. Administrația publică	130
IV.3.6. Concluzii	131
V. STRATEGIA DE DEZVOLTARE A COMUNEI SÂNPETRU MARE	133
V.1. Viziunea comunitară	135
V.2. Viziune, obiective strategice și măsuri pentru dezvoltarea locală ...	147
VI. IMPLEMENTAREA, MONITORIZAREA ȘI EVALUAREA STRATEGIEI	167
VI.1.1. Implementarea Strategiei de Dezvoltare Locală	167
VI.2. Monitorizarea Strategiei de Dezvoltare Locală	169
VI.3. Evaluarea strategiei și analiza impactului	170
VI.4. Indicatori ai implementării strategiei	171
VII. PORTOFOLIUL DE PROIECTE PRIORITARE 2021-2027	175
<i>Bibliografia</i>	233

I. CONTEXTUL STRATEGIC AL ELABORĂRII STRATEGIEI DE DEZVOLTARE

I.1 Context European

Uniunea Europeană a fost creată pornind de la ideea că „*pacea mondială nu poate fi asigurată fără a face eforturi creatoare proporționale cu pericolele care o amenință*”, după cum spunea, într-un mod atât de elocvent, Robert Schuman, acum aproape 70 de ani. Astăzi la sintagma „*pacea mondială*” am putea adăuga o alta – „*bunăstarea și supraviețuirea cetățenilor noștri*”.

Inegalitățile și disparitățile teritoriale sunt încă foarte răspândite, în ciuda progreselor înregistrate. Eliminarea acestora este importantă pentru o societate echitabilă, dar și pentru protejarea și consolidarea coeziunii sociale și pentru asigurarea stabilității sociale și politice atât în cadrul fiecărui sta membru al UE, cât și între statele membre.

În plus, o ordine mondială multilaterală, bazată pe norme, respectată și eficace reprezintă cel mai bun antidot la legea junglei într-o lume anarhică, afectată de prezența armelor nucleare, a extremismului și a resurselor limitate. Se înregistrează o tendință din ce în ce mai pronunțată de naționalism periculos care avansează ideea „*mai întâi țara mea*”, care poate genera tensiuni și conflicte. Mai multe țări au început să își renege angajamentele asumate la nivel mondial privind bunăstarea oamenilor și securitatea, protecția mediului și combaterea schimbărilor climatice, tulburând o ordine bazată pe reguli.

Obiectivele de dezvoltare durabilă nu reprezintă un obiectiv în sine, ci servesc drept puncte de reper. Acestea oferă o perspectivă necesară pe termen lung, care merge dincolo de perioadele electorale și de dorința de a obține câștiguri rapide pe termen scurt. Aceste obiective ne ajută să menținem democrații solide, să construim economii moderne și dinamice și să contribuim la o lume cu standarde de viață mai ridicate, în care inegalitățile se reduc, să ne asigurăm că nimeni nu este lăsat în urmă, cu respectarea în același timp a resurselor limitate de care dispune planeta noastră și prezervarea acestora pentru generațiile viitoare.



Fig.1 Obiectivele de dezvoltare durabilă

Europa deține toate atuurile pentru a răspunde celor mai mari provocări. Europa trebuie să avanseze, să își amelioreze competitivitatea, să investească în creșterea economică durabilă și să își asume un rol de lider pentru restul lumii.

Arhitectura programelor operaționale, prin intermediul cărora va fi administrat bugetul alocat României în perioada 2021-2027 va fi semnificativ modificată față de actualul sistem.

Obiectivul strategiei „EUROPA 2020” care se continuă și în perioada 2021-2027, conturează o perspectivă care înglobează transformarea UE într-o economie inteligentă, ecologică și favorabilă incluziunii, pentru a oferi un nivel ridicat al ocupării forței de muncă, al productivității și pentru a asigura coeziunea economică, socială și teritorială.

Europa 2020 preconizează următoarele priorități investiționale:

- ***O Europă mai inteligentă***
- ***O Europă mai verde***
- ***O Europă mai conectată***
- ***O Europă mai socială***
- ***O Europă mai aproape de cetățeni***

Comisia propune ca aceste obiective ale UE să fie transpuse în obiective și traiectorii naționale. Fiecare stat membru trebuie să adapteze strategia Europa

2020-2027 la situația sa specifică, iar pentru o reușită generală, aceste obiective trebuie interconectate.

Astfel, au fost stabilite **cinci priorități investitoriale la nivelul UE** ce vor viza:

➤ **O Europă mai inteligentă:**

Componenta de **Cercetare și Inovare** va fi în continuare o prioritate de finanțare ce va presupune dezvoltarea și consolidarea capacităților de cercetare și inovare a organizațiilor prin crearea unor sisteme atractive de inovare (de ex. Sisteme SMART în Sănătate) și adaptarea tehnologiilor avansate pentru crearea unui sistem antreprenorial solid.

În ceea ce privește **Competitivitatea**, autoritățile anunță că se dorește și în perioada următoare facilitarea accesului la finanțare a IMM-uri, sprijinirea acestora pentru internaționalizare și pentru investiții în noi tehnologii.

Digitalizarea va fi și ea un obiectiv ce va veni în beneficiul cetățenilor, a companiilor și autorităților statului.

În contextul unei economii bazată pe cunoaștere, vor fi dezvoltate la nivelul IMM-urilor competențele pentru **specializare inteligentă, tranziție industrială și antreprenariat**, inclusiv organizarea de stagii de pregătire practică, formare pentru implementarea standardului - sistem de Management al Inovării în companii. Totodată, vor fi dezvoltate și capacitățile administrative ale actorilor implicați în implementarea, monitorizarea, revizuirea strategiilor de specializare inteligentă.

➤ **Europă mai verde**

Energie - ca și obiective specifice propuse menționăm promovarea eficienței energetice și reducerea emisiilor de gaze cu efect de seră, promovarea energiei din surse regenerabile și dezvoltarea de sisteme inteligente de energie, rețele și stocare în afara TEN-E (Rețele Transeuropene de Energie).

Având în vedere că trăim într-o perioadă în care **consecințele schimbărilor climatice și criza apei sunt principalele riscuri**, Comisia sprijină finanțarea proiectelor care promovează adaptarea la schimbările climatice, a prevenirii riscurilor și a rezilienței în urma dezastrelor și care promovează gestionarea sustenabilă a apei.

Pentru promovarea tranziției către o **conomie circulară**, se vor face investiții pentru extinderea și îmbunătățirea sistemelor integrate de gestionare a deșeurilor, pentru a crește reutilizarea și reciclarea acestora, pentru a preveni generarea deșeurilor și devierea de la depozitele de deșeuri.

Protecția naturii și a Biodiversității vor fi îmbunătățite prin dezvoltarea infrastructurii verzi și prin reducerea poluării.

➤ **O Europă conectată**

O parte din finanțarea alocată României pentru această etapă (aprox. **30,6 mld. euro**), va fi destinată obiectivului **conectivitate**, adică acelor investiții prin care se va facilita dezvoltarea unei rețele TEN-T durabilă, rezilientă în fața schimbărilor climatice, inteligentă, sigură și intermodală. Totodată, se vor avea în vedere și investițiile în infrastructură de bandă largă, de foarte mare capacitate, de tip **Broadband**.

➤ **Europă mai socială**

Prin aceasta operațiune, se dorește să fie implementat Pilonul european al drepturilor sociale, adică se vor urmări investiții pentru a îmbunătăți **accesul la piața muncii** prin politici active în domeniul pieței forței de muncă (**ocupare**), prin anticiparea nevoilor în materie de competențe și prin sprijinirea tranzițiilor și a mobilității pe piața muncii. De asemenea, vor fi analizate investițiile care vor îmbunătăți calitatea, eficacitatea și relevanța pieței forței de muncă, prin crearea unor sisteme de **educație și formare** performante. Și nu în ultimul rând, pentru realizarea acestui obiectiv, menționăm investițiile care vor favoriza **incluziunea activă**, pentru promovarea integrării socio-economice a comunităților marginalizate, pentru consolidarea accesului la servicii de calitate, pentru abordarea problemei deprivării materiale și pentru a investi în locuințe, în **asistență medicală** și în infrastructura de îngrijire pe termen lung.

➤ **O Europă mai apropiată de cetățenii săi**

Vor fi sprijinite proiectele strategice de dezvoltare durabilă, care vor avea ca și scop investiții în **turism**, investiții în infrastructură din domeniul cultural, investiții în **patrimoniul cultural**, investiții pentru regenerarea urbană și **securitatea spațiilor publice**.

În viitoarea perioadă de programare, 2021-2027, se anunță o **abordare personalizată a dezvoltării regionale**. Astfel, vor fi păstrate o parte din metodele de alocare a fondurilor (ex: PIB-ul pe cap de locuitor) și vor fi introduse noi criterii de selecție (șomajul în rândul tinerilor, nivel scăzut de educație, schimbări climatice și primirea și integrarea migranților), pentru o adaptare reală a intervențiilor la nevoile și specificul regional, prin descentralizarea gestiunii și implementării la nivelul autorităților locale.

Investițiile în dezvoltare regională se vor axa mai ales pe **obiectivele 1 și 2**. Acestor priorități li se vor aloca **65 % - 85 % din resursele FEDR și ale Fondului de coeziune**, în funcție de prosperitatea relativă a statelor membre.

Regiunile ultraperiferice vor beneficia în continuare de sprijin special de la UE. Politica de coeziune continuă să sprijine strategiile de dezvoltare conduse la nivel local și să autonomizeze gestionarea fondurilor de către autoritățile locale. Crește și dimensiunea urbană a politicii de coeziune, prin alocarea a 6 % din FEDR dezvoltării urbane durabile și printr-un nou program de colaborare în rețea și de consolidare a capacităților dedicat autorităților urbane, sub denumirea

Principalele caracteristici ale noului cadru pentru Politica de Coeziune 2021-2027:

Concentrare tematică

- **35% din FEDR pentru OP1 (O Europă mai inteligentă)**
- **30% din FEDR pentru OP2 (O Europă mai verde)**
- **FEDR să contribuie cu 30% la obiectivele de schimbări climatice**
- **FC să contribuie cu 37% la obiectivele de schimbări climatice**
- **Min. 6% din FEDR, pentru dezvoltare urbană**
- **2% din FSE+ pentru susținerea materială a persoanelor cele mai defavorizate**
- **25% din FSE+ pentru incluziune socială**
- **10% din FSE+ pentru sprijinul pentru tinerii care nu au un loc de muncă**

Aspecte financiare (CFM)

- Forma principală de finanțare – **granturile**

- Cofinanțarea la nivel național: **70% pentru regiunile mai puțin dezvoltate** și pentru Fondul de Coeziune; **40% pentru regiunile mai dezvoltate.**
- **Prefinanțare anuală - 0,5% din valoarea totală a sprijinului din partea fondurilor**
- **TVA nu este eligibilă pentru o contribuție din partea fondurilor, cu excepția operațiunilor al căror cost total este mai mic de 5000000 euro. - Dezangajarea - regula „N+2”.**

Conform unor documente publicate recent de Ministerul Fondurilor Europene (MFE), următoarea perioadă financiară aduce schimbări importante atât în structura instituțională, cât și în cea strategică.

În cadrul politicii de coeziune Ministerul propune **9 tipuri de programe, Programul Operațional Regional** urmând a fi gestionat descentralizat la nivelul Agențiilor de Dezvoltare Regională din fiecare dintre cele 8 regiuni ale țării (pe model polonez):

- 1. Programul Operațional Dezvoltare Durabilă (PODD)**
- 2. Programul Operațional Transport (POT)**
- 3. Programul Operațional Creștere Inteligentă și Digitalizare (POCID)**
- 4. Programul Național de Sănătate (multifond) (PNS)**
- 5. Programul Operațional Capital Uman (POCU)**
- 6. Programul Operațional Ajutorarea Persoanelor Dezavantajate (POAD)**
- 7. Programul Operațional de Dezvoltare Teritorială Integrată (multifond) PODTI**
- 8. Programele Operaționale Regionale – implementate la nivel de regiune (POR)**
- 9. Programul Operațional Asistență Tehnică (multifond) (POAT)**

Actualul Program Operațional Infrastructură Mare (care are cea mai mare alocare financiară în 2014-2020) se va întoarce la structura din 2007 – 2013, intervențiile din domeniul Mediului urmând a fi preluate de Programul Operațional Dezvoltare Durabilă, iar cele din domeniul Transportului urmând a trece sub o Autoritate de Management din cadrul Ministerului de Transport.

În premieră, Fondul Social European nu va mai finanța un Program dedicat creșterii capacității administrative, această intervenție regăsindu-se conform ministerului printre direcțiile viitorului **Program Operațional Capital Uman. Va fi creat un Program Național de Sănătate** care ar urma să finanțeze

infrastructura pentru 3 spitale regionale (faza 2), construcția și dotarea Institutului National de Hematologie, construcție și dotare pentru un Laborator de Referință National, precum și alte intervenții în domeniul medical.

Conform propunerii făcute publice de autorități, companiile vor putea accesa în următoarea perioadă financiară granturi/instrumente financiare prin intermediul mai multor programe:

Programele operaționale regionale se vor axa pe „smart specialization”, transferul tehnologic, inovarea, sprijinirea IMM și digitalizare. Programul Operațional Creștere Inteligentă și Digitalizare va pune la dispoziție instrumente financiare. Prin Programul Operațional Dezvoltare Teritorială Integrată se vor finanța intervenții în domeniul turismului, culturii și patrimoniului cultural.

I.2 Corelarea cadrului strategic de dezvoltarea a României 2014-2020 cu cadrul strategic “EUROPA 2021-2027”

Din punct de vedere al dezvoltării, Romania trebuie să își coreleze strategia cu cea Europeană. Astfel, prin Strategia de Dezvoltare Durabilă a României se stabilesc obiective concrete.

Strategia României vizează realizarea următoarelor obiective strategice pe termen scurt, mediu și lung :

Prezent → 2020: Atingerea nivelului mediu actual al țărilor Uniunii Europene la principalii indicatori ai dezvoltării durabile.

2020 → 2030: Aproximarea semnificativa a României de nivelul mediu din acel an al tarilor membre ale UE din punctul de vedere al indicatorilor dezvoltării durabile.

Romania și-a asumat anumite ținte în corelare cu Strategia Europa 2020, iar acestea sunt:

- rata de ocupare a populației cu vârsta cuprinsa între 20 și 64 de ani de 70%;
- nivelul investițiilor în cercetare și dezvoltare de 2% din PIB-ul României;
- obiectivul 20/20/20 in materie de energie și schimbări climatice:
- emisiile de gaze cu efect de sera cu 20% sub nivelul înregistrat în 1900;
- 24% din energia produsă să provină din surse regenerabile;
- o creștere cu 19% a eficienței energetice;
- rata de parasire timpurie a școlii sub 11,3%;
- ponderea tinerilor cu vârsta între 30-34 ani, absolvenți ai unei forme de învățământ terțiar, de cel puțin 26,7%;
- scăderea numărului de persoane expuse sărăciei cu 580.000.

La nivelul Statelor Membre, Strategia Europa 2020 a fost implementată prin intermediul Programelor Naționale de Reformă (PNR).

Programarea fondurilor europene nerambursabile în perioada 2021-2027. Comisia Europeană a propus un buget pragmatic și modern pentru perioada 2021-2027.

Propuneri legislative UE

În perioada 29 – 30 mai 2018, Comisia Europeană a publicat propunerea privind **pachetul legislativ privind Politica de Coeziune (PC) 2012-2027**. Acesta cuprinde:

- **Regulamentul privind prevederile comune (CPR)**
- **Regulamentul privind Fondul european de dezvoltare regională (FEDR) și Fondul de coeziune (FC)**
- **Regulamentul privind cooperarea teritorială;**
- **Regulamentul privind mecanismul de cooperare transfrontalieră;**
- **Regulamentul privind „Fondul social european plus” (FSE+).**

Regulamentul privind prevederile comune conține **un set unic de norme pentru 7 fonduri UE** implementate în gestiune partajată, respectiv: Fondul european de dezvoltare regională, Fondul de coeziune, Fondul social european+, Fondul european pentru pescuit și afaceri maritime (FEPAM), Fondul pentru azil și migrație (FAMI), Fondul pentru securitate internă (ISF) și Instrumentul pentru frontiere externe și vize (IBMF). Comparativ cu actuala perioadă de programare,

CPR nu mai acoperă Fondul european pentru agricultură și dezvoltare rurală (FEADR).

Negocierile privind politica de coeziune la nivelul Consiliului au demarat în luna septembrie 2018, sub Președinția austriacă fiind finalizate aspectele privind abordarea strategică și programarea și management și control.

Pe durata Președinției române a Consiliului UE, s-au finalizat aspectele privind condiții pentru eligibilitate și cadrul de performanță, monitorizare, evaluare, comunicare și vizibilitate, sprijin financiar din fonduri, management financiar și obiectivele, definițiile, delegarea puterilor, implementarea, prevederile tranzitorii și finale ale CPR, precum și regulamentele specifice politicii de coeziune, respectiv FEDR, FC, FSE+ și CTE).

În data de 14 ianuarie 2020, Comisia Europeană a **publicat** propunerea privind Fondul pentru tranziție echitabilă (Just Transition Fund – JTF), ca parte componentă a unui pachet mai amplu legislativ referitor la Pactul Ecologic European (European Green Deal).

Fondul pentru Tranziție Echitabilă este complementar fondurilor Politicii de Coeziune, fiind necesară modificarea în consecința a proiectului de regulament privind **dispozițiile comune ce guvernează perioada de programare 2021-2027**.

Capacitatea de absorbție a fondurilor nerambursabile

Un subiect foarte dezbătut în legătură cu fondurile europene se refera la capacitatea de absorbție. S-au făcut numeroase analize în aceasta direcție, încercându-se a se măsura capacitatea de absorbție și a se compara cu gradul de absorbție al altor state membre ale UE.

Aceste studii arată că există trei factori care influențează în mod decisiv capacitatea de absorbție:

- Situația macro-economică,
- Situația cofinanțării,
- Capacitatea administrativă

Pentru accesarea cu succes a fondurilor europene sunt necesare parcurgerea anumitor etape:

- 1. Elaborarea strategiei de dezvoltare a zonei și identificarea priorităților;*
- 2. Dezvoltarea proiectului;*
- 3. Intocmirea cererii de finanțare și depunerea ei la autoritatea contractantă;*
- 4. Evaluarea și selecția proiectului;*
- 5. Semnarea contractului de finanțare;*
- 6. Găsirea sursei de finanțare;*
- 7. Implementarea proiectului;*
- 8. Evaluare și auditarea proiectului.*

Proiectele de infrastructură implică o documentație laborioasă, astfel încât este necesar de parcurs mai mulți pași. Totodată, pentru o reușită a proiectului de investiție este de preferat să se apeleze la o firmă specializată în domeniu, selectată în urma unui proces de achiziție publică.

Comisia Europeană vrea să aloce mai mulți bani pentru agricultură și pescuit în viitorul buget al UE.

În propunerea sa privind cadrul financiar multianual 2021-2027, Comisia va majora bugetele din cadrul politicii agricole comune (PAC) cu 9 miliarde de euro (4 miliarde de euro pentru Fondul european de garantare agricolă și 5 miliarde de euro pentru Fondul european agricol pentru dezvoltare rurală), iar Fondul european pentru pescuit și afaceri maritime (FEPAM) va fi majorat cu 500 milioane de euro.

O sumă suplimentară de 15 miliarde de euro va fi pusă la dispoziție pentru dezvoltare rurală în cadrul instrumentului „UE - noua generație”, pentru a sprijini mai mult zonele rurale care au un rol vital în realizarea tranziției verzi și în îndeplinirea obiectivelor ambițioase ale Europei în materie de climă și mediu.

Comisia Europeană a propus un program de relansare economică (*după criza COVID-19*) în valoare de 750 de miliarde de euro, care să suplimenteze CFM 2021-2027, preconizat să se ridice la 1.100 de miliarde de euro.

Reteaua Europeană de Dezvoltare Rurală (REDR) este punctul central de informare privind funcționarea în practică a politicii, programelor, proiectelor și inițiativelor din domeniul dezvoltării rurale, precum și privind modalitățile îmbunătățire a acestora. Se adresează tuturor celor care doresc să susțină dezvoltarea rurală în Europa.

REDR sprijină punerea în aplicare efectivă a programelor de dezvoltare rurală ale țărilor UE prin generarea și partajarea de cunoștințe, precum și prin facilitarea schimbului de informații și a cooperării între zonele rurale din toată Europa.

Aceste activități sunt facilitate de două unități de sprijin: punctul de contact REDR și serviciul european de asistență pentru evaluare în domeniul dezvoltării rurale.

Parteneriatul european pentru inovare în domeniul agriculturii

Și Parteneriatul european pentru inovare privind productivitatea și durabilitatea agriculturii (PEI-AGRI) sprijină obiectivele dezvoltării rurale, încurajând inovarea în agricultură și în comunitățile rurale.

PEI-AGRI a fost creat pentru a reduce decalajul dintre soluțiile inovatoare create de cercetători și gradul de utilizare a noilor tehnologii de către cei care trăiesc și lucrează în zonele rurale. Prin crearea de parteneriate între beneficiarii finali ai noilor tehnologii și cei care le creează, PEI-AGRI își propune să accelereze adoptarea schimbărilor.

I.3. Corelarea cu planul de dezvoltare EUROPEANĂ 2021-2027

Viitorul dezvoltării rurale conform perspectivei europene

În perspectiva viitoarei perioade de programare 2021-2027, Comisia Europeană a prezentat în iunie 2018 *propunerile sale legislative* privind PAC după 2020.

Prin aceste propuneri, PAC ar urma să devină mai adaptabilă, în funcție de provocările actuale și viitoare precum schimbările climatice și reînnoirea generațiilor, sprijinind în același timp fermierii europeni și competitivitatea agriculturii.

Propuneri legislative

La 1 iunie 2018, Comisia Europeană a prezentat câteva propuneri legislative privind politica agricolă comună (PAC) dincolo de anul 2020. Scopul este ca PAC să devină mai ușor adaptabilă la provocări actuale și viitoare precum schimbările climatice și reînnoirea generațiilor, sprijinind în același timp fermierii europeni și competitivitatea agriculturii.

Uniunea Europeană elaborează un buget însoțit de o planificare pragmatică și modernă, pe termen lung, pentru perioada 2021-2027. Bani și eforturile trebuie să se orienteze către aspectele care contează pentru europeni.

Nouă obiective clare

Pe baza a nouă obiective clare, viitoarea PAC va continua să asigure accesul la alimente de calitate superioară și un sprijin puternic pentru modelul european de agricultură, care este unic. Cele 9 obiective ale viitoarei PAC sunt:



Fig.2 Obiectivele PAC

Principalele aspecte ale propunerilor

Sprijin mai bine direcționat, pentru mai multă echitate

Pentru a asigura stabilitatea și predictibilitatea, sprijinul pentru venit va rămâne o parte esențială a PAC. În cadrul acestuia, plățile de bază vor depinde în continuare de suprafața fermei, în hectare. Viitoarea PAC vrea însă să prioritizeze fermele mici și mijlocii și să încurajeze tinerii să devină fermieri. De aceea, Comisia propune ca:

- sprijinul pe hectar să fie mai mare **pentru fermele mici și mijlocii**
- proporția de plăți directe primite de o fermă dincolo de suma de 60 000 EUR să fie redusă, iar plățile să fie limitate la 100 000 EUR/fermă, pentru **o distribuție mai echitabilă a plăților**
- minimum 2 % din plățile directe alocate fiecărei țări din UE să fie rezervate pentru **tinerii fermieri**, fonduri care ar urma să fie însoțite de sprijin financiar din cadrul măsurilor pentru dezvoltare rurală și a celor care facilitează accesul la terenuri și transferul de terenuri
- țările UE să trebuiască să se asigure că nu primesc sprijin decât fermierii veritabili.

Ambiții mai mari pentru protecția mediului și combaterea schimbărilor climatice

Fermierii joacă un rol-cheie în combaterea schimbărilor climatice, protejarea mediului și conservarea peisajelor și a biodiversității. Propunerea Comisiei Europene stabilește ambiții mari în aceste direcții. Printre cerințele obligatorii ar urma să se numere:

- **conservarea solurilor bogate în carbon**, prin protejarea zonelor umede și a turbăriilor
- utilizarea unui instrument obligatoriu pentru gestionarea nutrienților, menit să amelioreze **calitatea apei** și să reducă nivelurile de amoniac și de protoxid de azot
- **rotația culturilor**, în locul diversificării acestora

Fermierii vor putea să acționeze și mai decisiv, urmând să fie recompensați dacă depășesc cerințele obligatorii. Statele membre vor dezvolta programe ecologice

voluntare pentru a sprijini și stimula fermierii să adopte practici agricole benefice pentru climă și mediu.

Fermierii europeni, în centrul societății

Fermierii sunt inima comunităților rurale. Ei dau întregii Europe bunuri publice vitale. Viitoarea PAC propune stimularea zonelor rurale prin măsuri care:

- să ajute **tinerii** să devină fermieri, prin îndrumare oferită de fermieri mai experimentați, prin îmbunătățirea transferului de cunoștințe de la o generație la alta și prin dezvoltarea unor planuri de succesiune
- să încurajeze statele membre **să facă mai mult la nivel național**, de exemplu prin norme mai flexibile privind impozitarea și moștenirea, pentru a îmbunătăți accesul tinerilor fermieri la terenuri
- să le impună fermierilor cerințe mai stricte de **siguranță și calitate a alimentelor**, de exemplu prin acordarea sprijinului financiar doar dacă aceștia respectă normele de reducere a utilizării pesticidelor sau antibioticelor

Un nou mod de lucru

Comisia Europeană propune un sistem mai flexibil, cu un mod de lucru mai simplu și mai modern. Politica va muta accentul de pe conformitate și reguli pe rezultate și performanță.

Țările UE vor elabora planuri strategice în care să arate cum intenționează să atingă cele 9 obiective europene utilizând instrumentele PAC și, în același timp, să satisfacă nevoile specifice ale fermierilor și comunităților lor rurale.

Noul mod de lucru va mai presupune:

- **simplificarea proceselor administrative:** țările vor trimite un singur plan strategic care să acopere plățile rurale, dezvoltarea rurală și strategiile sectoriale
- **facilitarea practicilor care protejează mediul:** plecând de la un set de standarde și obiective valabile în toată Uniunea, fiecare țară își va adapta la realitatea din teritoriu toate acțiunile menite să protejeze mediul și să combată schimbările climatice

- **simplificarea sprijinului pentru tinerii fermieri:** planul strategic unic va asigura coerența acțiunilor de sprijinire a reînnoirii generaționale, întrucât va acoperi atât plățile directe, cât și dezvoltarea rurală. În plus, tinerii fermieri vor putea obține mai ușor sprijin complementar pentru venit și pentru instalare, întrucât se vor reduce criteriile UE de eligibilitate.

Cunoștințele și inovarea sunt esențiale pentru un sector agricol inteligent, rezilient și sustenabil. Viitoarea PAC va încuraja **investițiile mai mari în cercetare și inovare** și, totodată, va ajuta fermierii și comunitățile rurale să profite de rezultate.

Este foarte important să construim **sisteme mai solide de cunoștințe și inovare în agricultură (AKIS)**, prin care să susținem inițierea și dezvoltarea proiectelor de inovare, să le difuzăm rezultatele și să le folosim cât mai mult posibil.

Includerea strategiilor naționale AKIS în planurile strategice ale PAC, așa cum prevede articolul 102 din propunerea de regulament de stabilire a unor norme de sprijin pentru planurile strategice care urmează să fie elaborate de țările UE în cadrul PAC, va stimula **structurarea și organizarea ecosistemului național de inovare**. Dacă toate țările UE ar avea sisteme AKIS care funcționează bine, s-ar evita dublarea eforturilor, s-ar reduce costurile, s-ar mări impactul finanțării europene, naționale și regionale și s-ar accelera inovarea

Strategiile AKIS de succes au patru seturi principale de acțiuni:

- 1. consolidarea fluxurilor de cunoștințe și a legăturilor dintre cercetare și practică*
- 2. consolidarea tuturor serviciilor de consiliere pentru fermieri și susținerea unei bune comunicări între acestea în cadrul AKIS*
- 3. consolidarea inovării interactive care reunește mai multe teme și mai multe țări*
- 4. sprijinirea tranziției digitale în agricultură*

Comisia Europeană a propus alocarea a 10 miliarde EUR din programul Orizont Europa pentru cercetare și inovare în domeniul alimentar, agricol, al dezvoltării rurale și al bioeconomiei.

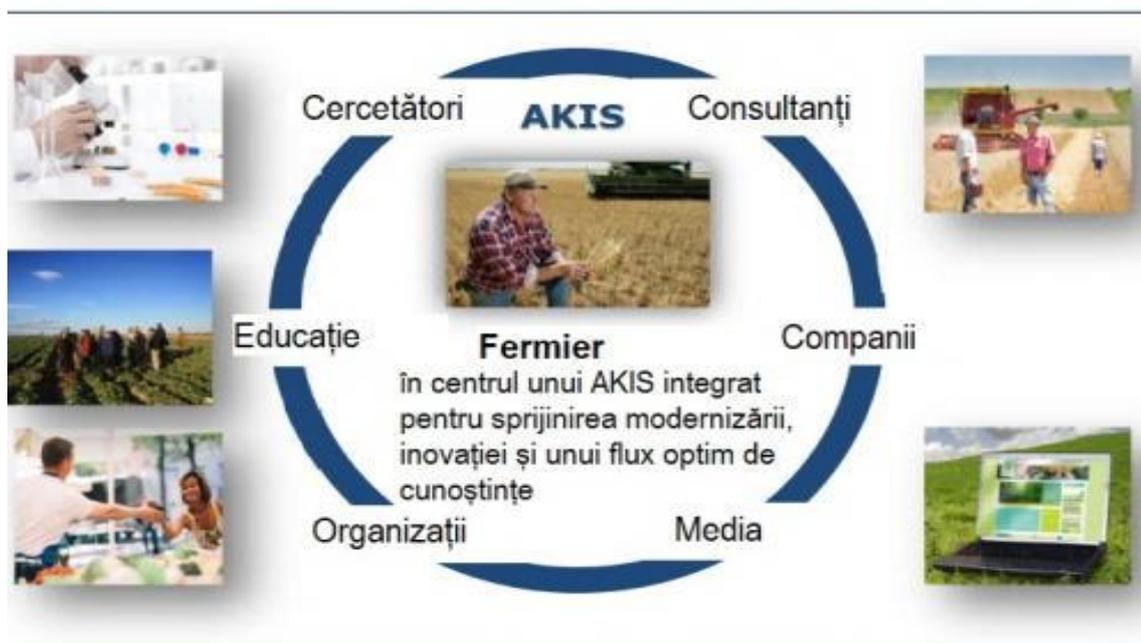


Fig.3 AKIS comunitar

Partenerialul European pentru inovare în domeniul agriculturii (PEI-AGRI) va continua să concentreze sursele de finanțare ale programului Orizont Europa și ale programelor de dezvoltare rurală pentru a stimula competitivitatea și sustenabilitatea agriculturii și silviculturii.

Temei juridic

Regulamentul UE nr. 1303/2013 – normele comune aplicabile fondurilor structurale și de investiții europene (fondurile ESI)

Regulamentul (UE) nr. 1305/2013 – sprijinul pentru dezvoltare rurală acordat prin Fondul european agricol pentru dezvoltare rurală (FEADR)

Regulamentul (UE) nr. 1306/2013 – finanțarea, gestionarea și monitorizarea politicii agricole comune

Regulamentul (UE) nr. 1310/2013 – sprijinul pentru dezvoltare rurală acordat prin Fondul european agricol pentru dezvoltare rurală (FEADR)

Regulamentul (UE) nr. 807/2014 – sprijinul pentru dezvoltare rurală acordat prin Fondul european agricol pentru dezvoltare rurală (FEADR), cu dispoziții tranzitorii

Regulamentul (UE) nr. 640/2014 – administrare, retragerea sprijinului sau condițiile de aplicare a sancțiunilor aplicabile plăților directe, sprijinul pentru dezvoltare rurală și eco condiționalitatea

Regulamentul UE nr. 809/2014 – cum trebuie aplicat Regulamentul (UE) nr. 1306/2013 privind sistemul integrat de administrare și control, măsurile de dezvoltare rurală și eco condiționalitate.

I.4. Corelarea cu planul de dezvoltare regională – REGIUNEA DE VEST

Elaborarea *Planului pentru Dezvoltare Regională (PDR) Vest 2021-2027* se bazează pe **parteneriatul regional**, între ADR Vest și toți actorii regionali. Contribuția autorităților regionale și locale, a organizațiilor societății civile, a partenerilor economici și sociali la elaborarea PDR Vest are un *rol cheie* în identificarea nevoilor reale de dezvoltare ale regiunii și stabilirea direcțiilor majore de dezvoltare.

Elaborarea Programului Operațional Regional 2021-2027 – Regiunea Vest presupune corelarea acestuia atât cu documentele de planificare existente la nivel național, cât și cu regulamentele existente la nivel european, investițiile propuse urmând să fie concentrate pe cele **5 obiective principale** de politică (OP) ale Comisiei Europene:

- **O Europă mai inteligentă** (o transformare economică inovatoare și inteligentă) – minimum 35%;
- **O Europă mai verde**, fără emisii de carbon – minimum 30%;
- **O Europă mai conectată** (mobilitate și conectivitate TIC regională);
- **O Europă mai socială** (implementarea Pilonului european al drepturilor sociale);
- **O Europă mai aproape de cetățeni** (dezvoltarea sustenabilă și integrată a zonelor urbane, rurale și de coastă prin inițiative locale) – minimum 6%.

Conform Planului de Dezvoltare Regionala (PDR) 2021-2027, capitolul DEZVOLTARE RURALĂ, Spațiul rural din Regiunea Vest, zonele predominant rurale alcătuiesc jumătate din Europa cuprinzând aproximativ 20% din populație.

Cu toate acestea, majoritatea zonelor rurale sunt, de asemenea, printre regiunile cele mai puțin favorizate din UE, cu un PIB pe cap de locuitor semnificativ sub media europeană. Comparativ cu UE, România deține o pondere mult mai ridicată a persoanelor care locuiesc în mediul rural. În Regiunea Vest, în mediul rural locuiau, în anul 2017, 737.522 persoane, adică 36,7% din totalul populației regionale.

În comparație cu celelalte regiuni din România, **Regiunea Vest are a doua cea mai mică rată a populației rurale**, după regiunea București-Ilfov (8,9%).

Conform datelor statistice, atât la nivel global, cât și la nivelul UE, populația urbană a avut o evoluție ascendentă în ultimele decenii. Tot mai mulți oameni migrează spre oraș în căutare de noi oportunități de angajare și de acces la servicii.

Cu toate acestea, la nivel regional se observă câteva particularități ce țin de migrația urban-rural. În Regiunea Vest, contrar tendinței de la nivel național de scădere a populației din rural (-0,4%, -38.310 persoane), populația din zona rurală a crescut cu +10.276 persoane (+1,4%). De asemenea, creșteri ale populației din rural au înregistrat și regiunile Nord-Vest, Centru, Nord-Est și București-Ilfov.

Îndeosebi în secolul al XX-lea, sub impactul urbanizării, spațiul rural a cunoscut modificări structurale evidente, amenajări și ameliorări pentru creșterea capacității de producție a pământului și pentru modernizarea habitatului rural.

Expansiunea spațiului urban, dezvoltarea căilor de comunicație, implantarea unor activități neagricole, introducerea unor tehnici și tehnologii, au dus la încărcarea spațiului rural cu noi elemente și noi relații, îmbogățindu-l calitativ și cantitativ.

Desigur, pentru a face o analiză cât mai exactă a ceea ce înseamnă spațiul rural, cu toate elementele sale caracteristice, nu putem să delimităm ruralul de urban. Cel mai adesea, spațiul rural interacționează cu spațiul urban.

Creșterea din zona rurală fost influențată de migrația populației dinspre urban în zonele periurbane, adică în acele zone de polarizare ale marilor centre urbane. Analizând aceste date se observă o gravitare a așezărilor rurale cu un număr mare de populație în jurul orașelor mari ale Regiunii Vest (Timișoara, Arad, Deva, Hunedoara), îndeosebi în acele zone rurale situate în proximitatea orașului, spațiul urban fiind capabil de a oferi locuri de muncă și anumite facilități pe care spațiul rural nu le deține fiind ideale pentru acest segment al populației migratoare dinspre spațiul rural spre cel urban; satele din apropierea orașelor mari tind tot

mai mult să aibă funcția de „localități-dormitor”, deoarece acestea pot adăposti populația navetistă care muncește la oraș și care a preferat să nu își schimbe mediul de reședință. De asemenea, o infrastructură de transport bine pusă la punct (drumuri, căi ferate) poate facilita accesul rapid al populației navetiste.

Pe partea de dezvoltare agricolă a mediului rural, conform Planului de Dezvoltare Regională (PDR) 2021-2027, și conform ultimelor date disponibile de la nivel regional (anul 2013), în Regiunea Vest, au fost înregistrate 247.000 exploatații agricole (ferme), adică 6,8% din totalul național de 3.629.660.

Analizând datele statistice referitoare la mărimea exploatațiilor agricole, se poate observa la nivel național o pondere superioară a exploatațiilor agricole mici (71%), de sub 2 ha, valoarea fiind mult mai mare decât cea de la nivelul Uniunii Europene (43%). Aceste date relevă lipsa asocierii respectiv fărâmișarea terenurilor din domeniul agricol în contextul în care, din punct de vedere economic, exploatațiile mici, sunt în general mai necompetitive fiind valorificate în mare parte pentru producția proprie. Comparativ cu situația de la nivel național, Regiunea Vest are o distribuție mai echilibrată a claselor de mărime a exploatațiilor agricole, distribuția fiind mai aproape de situația de la nivel european decât cea e la nivel național. Aceste date arată un grad mai mare de asociere, ceea ce poate însemna un grad mai mare de tehnologizare respectiv producție pentru scopul valorificării economice.

Regiunea Vest deține 12,7% din suprafața agricolă a României, dispunând de un important potențial de valorificare. Suprafața agricolă însumează 1.864.096 ha, aceasta fiind superioară regiunilor Sud-Vest Oltenia (1.796.634 ha) și București-Ilfov (104.505 ha).

Cultivarea plantelor reprezintă o ramură dezvoltată a agriculturii în Regiunea Vest. Cele mai reprezentative culturi sunt: porumbul boabe(1.693.995 t), grâul(1.129.037 t), legumele(426.096 t), floarea soarelui(291.214 t), cartoful(245.311 t), sfecla de zahăr(179.322 t) și rapița(163.099).

După volumul total al plantelor vegetale, Regiunea Vest se remarcă prin:

- **Locul IV la producția de grâu**(1.129.037 t),după regiunile Sud-Muntenia (2.985.541 t), Sud-Est (2.290.802 t) și Sud-Vest Oltenia (1.129.037 t)
- **Locul IV la producția de sfeclă de zahăr**(179.322 t), după regiunile Centru (407.026 t), Nord-Est (366.329 t) și Nord-Vest (196.880 t)

- **Locul III la producția de rapiță** (163.099 t), după regiunile Sud-Muntenia (733.354 t) și Sud-Est (389.764 t)

- **Locul IV la producția de soia boabe** (53.651 t), după regiunile Sud-Muntenia (103.564 t), Sud-Est (103.543 t) și Nord-Est (64.379 t).

După productivitatea medie la hectar (kg/ha), Regiunea Vest se remarcă prin:

- **Locul I la grâu** (5.274 kg/ha), fiind urmată de regiunile Sud-Muntenia (5.127 kg/ha) respectiv Sud-Est (5.060 kg/ha);

- **Locul I la secară** (3.590 kg/ha), fiind urmată de regiunile Nord-Est (3.280 kg/ha) și Sud-Muntenia (3007 kg/ha);

- **Locul IV la orz și orzoaică** (4.056 kg/ha), după regiunile Sud-Muntenia (4.762 kg/ha), Sud-Vest Oltenia (4.438 kg/ha) și Sud-Est (4.230 kg/ha);

- **Locul III la rapiță** (2.998 kg/ha), după regiunile Sud-Muntenia (3.052 kg/ha) și Sud-Vest Oltenia (2.717 kg/ha).

- **Locul III la sfecla de zahăr** (40.261 kg/ha), după regiunile Centru (44.247 kg/ha) și Nord-Est (43.481 kg/ha).

Legumele au o importanță majoră pentru dieta sănătoasă a omului. În anul 2017, producția de legume a regiunii a însumat 426.096 t. Comparativ cu anul 2011, producția a înregistrat o scădere de -2%, aceasta fiind datorată diminuării producției de legume din județele Caraș-Severin și Hunedoara. În această perioadă, cea mai mare creștere a avut-o județul Arad (+3,8%).

În anul 2017, în Regiunea Vest, producția de cartofi a fost de 245.311 t, adică 7,9% din totalul național. În perioada 2011-2017, toate regiunile au înregistrat scăderi ale producției de cartofi, scăderea de la nivel regional (-33,1%) fiind mai mare decât cea de la nivel național (-24,0%). Regiunea Vest nu reprezintă o zonă tradițională pentru producția cartofului, în termeni de productivitate, în anul 2017 s-a înregistrat o valoare de 14.210 kg/ha, acesta fiind sub media națională de 18.393 kg/ha. Valoarea producției medii a cartofului la hectar a depășit doar regiunea București-Ilfov. La nivel regional, doar județul Arad a înregistrat o producție medie mai mare decât valoarea de la nivel național.

Activitatea viticolă din Regiunea Vest are o îndelungată tradiție, acest sector de activitate având o bună dezvoltare în ultimii ani, dovadă a acestui fapt fiind

creșterea suprafeței cu vii, în perioada 2011-2014, Regiunea Vest și Nord-Est având cea mai mare creștere a suprafețelor (+3,1%). Acest fapt este datorat în mare parte fondurilor europene, cu ajutorul cărora s-au plantat noi suprafețe cu vie.

Prin favorabilitatea unor anumiți factori oferiți de cadrul natural (zone de dealuri, anumite soluri nisipoase, fertile pentru vița de vie, zone de câmpie în care durata de strălucire a soarelui este mai mare), Regiunea Vest deține un important potențial de valorificare a acestor culturi.

În anul 2017, producția medie de struguri a Regiunii Vest era de 6.437 kg/ha, fiind depășită doar de Regiunea Centru (7.447 kg/ha) și Sud-Est (6.523 kg/ha).

În anul 2017, în Regiunea Vest, producția totală de fructe a fost de 93.581 tone, aceasta fiind mai mică decât anul 2011 cu aproximativ -26,2%. Cu excepția regiunii București-Ilfov, în perioada 2011-2016, toate regiunile au înregistrat scăderi ale producției de fructe, dintre care cele mai importantă scădere a avut-o regiunea Sud-Muntenia (-42,0%), acesta fiind și regiunea care în mod tradițional produce cea mai mare cantitate de fructe din România.

Cerealele reprezintă categoria de plante cea mai cultivată din Regiune, în anul 2017 însumând 3.088.080 t, adică 11% din totalul național. După volumul total, regiunea ocupă locul IV, după regiunile Sud-Muntenia, Sud-Est și Sud-Vest Oltenia. Aceste trei regiuni se suprapun Câmpiei Române, cea mai mare câmpie a României. În perioada 2011-2017, toate regiunile înregistrează creșteri ale volumului de cereale, acest lucru fiind datorat în mare parte creșterii productivității. La nivel regional, județele Timiș respectiv Arad reprezintă principalii producători de cereale, volumul cumulată depășind regiuni precum Nord-Vest sau Centru.

Creșterea animalelor are o pondere importantă în agricultura românească, reprezentând una dintre activitățile de bază în sectorul rural. Deși efectivele de animale existente sunt exploatate în mod eficient, există un potențial de creștere a producției animale nevalorificat încă, dat de suprafața de pășuni și fânețe existentă în regiune.

Principalele animale crescute în Regiunea Vest sunt păsările (5.292.553 capete capete), ovinele (1.461.659 capete) și porcinele (919.331 capete).

În anul 2017, raportat la nivelul național, Regiunea Vest deținea 20,9% din totalul porcinelor, 14,6% din totalul ovinelor, 16, 8% din totalul iepurilor și 10,3% din totalul familiilor de albine.

În anul 2017, cele mai importante date ale producției agricole animale din Regiunea Vest sunt următoarele:

- 25,7% din totalul greutateii în viu a animalelor destinate sacrificării pentru consum –porcine
- 14,6% din totalul greutateii în viu a animalelor destinate sacrificării pentru consum –total animale
- 14,8% din totalul producției de lână
- 12,0% din totalul greutateii în viu a animalelor destinate sacrificării pentru consum –ovine și caprine
- 11,9% din totalul producției de miere extrasă
- 10,4% din producția de lapte oaie și capră

Infrastructura agricolă. Infrastructura specifică desfășurării activității agricole este dată în primul rând din parcul de tractoare și mașini agricole, acestea asigurând modernizarea și mecanizarea acestei activități, cât și depozitele de cereale și/sau punctele de colectare.

În anul 2017, Regiunea Vest deținea 14,8% din infrastructura de tractoare și mașini principale din agricultură, ocupând locul III, după regiunile Nord-Vest și Sud-Muntenia. Corelat cu suprafața agricolă a Regiunii Vest, se poate spune că infrastructura de mașini agricole este dezvoltată. Cu excepția Regiunii Sud-Est, toate regiunile au înregistrat creșteri ale numărului parcului de tractoare și mașini agricole, acest lucru fiind datorat în mare parte fondurilor europene puse la dispoziția fermierilor pentru înnoirea infrastructurii.

La nivel regional, jud. Timiș deține cel mai mare număr de tractoare și mașini agricole (29.142), urmat de județele Caraș-Severin (20.905), Arad (20.351) și Hunedoara (10.607).

Silvicultura. În Regiunea Vest, pădurile ocupă 31,9% din teritoriu, valoare fiind dată de suprafețele mari împădurite din județele Caraș-Severin și Hunedoara. Din totalul pădurilor de la nivel național, regiunea Vest ocupă locul III, deținând 16,2%. Pe primele locuri se află regiunile Centru (19,4%) și Nord-Est (18,3). În perioada 2011-2017, volumul de lemn recoltat a fost relativ constant, fiind corelat cu suprafața de pădure deținută de fiecare regiune.

Volumul de lemn recoltat, în perioada 2011-În Regiunea Vest, în anul 2017, în sectorul silviculturii activau 359 de companii (7,1% din total RO), cu un număr de angajați de 3.211 persoane (8,0% din total RO). Cifra de afaceri din acest sector era în jur de 100 de milioane de EUR. După cum se observă din tabelul de

mai jos, Regiunea nu face parte din cei mai importanți jucători de pe piața acestui sector. Datele sintetizate din tabelul de mai jos au fost extrase din aplicația Lista Firmelor, filtrându-se companiile după criterii precum și numărul angajaților să fie de minim 1 persoană iar cifra de afaceri să fie de minim 1 EUR.

Date demografice

Regiunea Vest este printre regiunile din România cu populația cea mai scăzută, având în anul 2011 la ultimul recensământ național, un număr de 1.913.831 de locuitori (8,9% din populația României, 0,4% din populația UE).

Regiunea de Vest	
Arad	455.126
Caras-Severin	320.391
Hunedoara	459.967
Timiș	678.347
Regiunea Vest	1.913.831

Fig.4. Populația Regiunii Vest, 1 ian.2011

Se constată că în județul Timiș se concentrează 35% din populația totală a Regiunii Vest, în timp ce în județul Caraș-Severin locuiesc doar 17% din locuitorii regiunii. În județele Arad și Hunedoara numărul de locuitori este aproximativ egal. Modul de distribuție a populației pe județe este în legătură directă cu nivelul de dezvoltare economică a acestora.

Reprezentanții primăriei, vor face toate demersurile necesare atingerii obiectivelor Strategiei de Dezvoltare a comunei pentru perioada 2021 – 2027.

II. DEZVOLTAREA DURABILĂ

II.1. Contextul European de dezvoltare rurală durabilă

Cunoașterea, cercetarea, ameliorarea și dezvoltarea spațiului rural sunt activități de importanță vitală pentru o țară, atât prin dimensiunea spațiului rural, exprimată prin suprafața deținută, cât și prin ponderea populației ocupate în activități productive de servicii social culturale, de habitat și de turism. În raportul asupra Cartei europene a spațiului rural, Comisia de agricultură și dezvoltare rurală a Consiliului European apreciază că spațiul rural al Europei reprezintă 85% din suprafața sa totală și afectează, direct sau indirect, mai mult de jumătate din populația europeană. Noua politică a Uniunii Europene pune un accent deosebit pe dezvoltare rurală.

Încă din 2001, la Göteborg, Consiliul European a concluzionat faptul că politica de dezvoltare rurală va accentua mai puțin aspectele legate de susținerea pe piața a agriculturii și va fi mult orientată asupra asigurării bunăstării, oamenilor, animalelor și plantelor, a conservării mediului, a grijii față de natură și asigurării unei alimentații sănătoase.

Foarte mult timp, în Uniunea Europeană politicile rurale s-au suprapus politicilor agrare și sectorului agricol. Ruralul european a fost considerat ca fiind un sector, nepunându-se accent pe dimensiunea spațială a acestuia.

Noua abordare a ruralului presupune, implicit, și o definiție spațială a acestuia. În practica Uniunii Europene a fost adoptat criteriul OECD, bazat pe densitatea populației. În acest fel, încep să devină posibile comparațiile la nivel internațional ale condițiilor și dinamicii mediului rural din Europa.

II.1.1. Concept - definiții, principii

Conceptul de *dezvoltare durabilă* (sustenabilă) s-a cristalizat în timp, pe parcursul mai multor decenii, în cadrul unor dezbateri științifice aprofundate pe plan internațional și a căpătat valențe politice precise în contextul globalizării.

Conceptul de *dezvoltare durabilă*, a luat naștere din necesitatea găsirii răspunsurilor la întrebări precum:

- Cum putem concilia progresul economic și social fără a pune în pericol echilibrul natural al planetei?
- Cum putem repartiza bogăția între țările dezvoltate și cele mai puțin dezvoltate?

- Cum putem asigura un trai decent unui număr însemnat de milioane oameni aflați în pericol, în regiunile în care planeta suferă în urma exploatărilor excesive a resurselor naturale?
- Cum putem acționa în vederea asigurării generațiilor viitoare unui biosistem sănătos?”

Dezvoltarea durabilă este practic un proces holistic, care combină aspectele sociale, economice și naturale, fiind implicată în două mari probleme ale omenirii : capacitatea de a crea și cea de a distruge.

Domeniile principale ce caracterizează dezvoltarea durabilă sunt:

- **domeniul economic** (management eficient al resurselor) care are reperatele: veniturile familiei, productivitatea afacerilor, stabilitate, echitate și eficiență
- **domeniul natural** (menținerea unei baze naturale a vieții, prin reducerea încărcărilor cu deșeuri a eco-sistemului) care are reperatele: sănătatea ecosistemului, prevenirea poluării, biodiversitate și resursele naturale
- **domeniul social** (nevoile societății) care are reperatele: participare, consultare, egalitate, mobilitate socială și dezvoltarea instituțiilor.

Conceptul de dezvoltare economică durabilă reprezintă acea formă de dezvoltare economică în cadrul căreia se urmărește ca satisfacerea cerințelor prezente, de consum, să nu compromită sau să prejudicieze pe cele ale generațiilor viitoare. Preocupările tot mai accentuate privind dezvoltarea economică durabilă sau viabilă, sunt legate de un complex de probleme cu care se confruntă, în prezent omenirea, și anume: sărăcia în mijlocul belșugului; degradarea mediului înconjurător, extinderea necontrolată a urbanizării; nesiguranța ocupării unui loc de muncă; înstrăinarea tineretului; înlăturarea valorilor tradiționale; inflația, șomajul, crize monetare, economice și geografice etc.

Conceptul de dezvoltare durabilă exprimă procesul de largire a posibilităților prin care generațiile prezente și viitoare și pot manifesta pe deplin opțiunile în orice domeniu – economic, social, cultural sau politic, omul fiind așezat în centrul acțiunii destinate dezvoltării. Dezvoltarea economică durabilă presupune

existența unor condiții economice, culturale și de mediu favorabile. Dacă din perspectiva istorică, condițiile economice au avut un rol covârșitor în evoluția speciei umane, celelalte condiții nu mai pot fi, astăzi, ignorate, componența economică reprezentând, însă factorul esențial al dezvoltării.

Elementul central al conceptului de dezvoltare durabilă este prezentat de interacțiunea dintre populație, progres economic și potențialul de resurse naturale, evidențiindu-se ca probleme esențiale: optimizarea raportului nevoi – resurse, obiective de atins, mijloace necesare, pe baza compatibilității lor reciproce în timp și spațiu. Trebuie să fie conceput și realizat un asemenea mediu economic care, prin intrările și ieșirile sale, se afla în compatibilitate dinamică cu mediul natural, dar și cu nevoile prezente și viitoare ale generațiilor care coexistă și se succed.

II.1.2.Premisele Dezvoltării rurale

Componenta de dezvoltare rurală a PAC a căpătat o atenție sporită după elaborarea de către Comisie a documentului strategic Agenda 2000, devenind astfel al doilea pilon al PAC. Sunt două rațiuni majore care justifică necesitatea unei abordări în această direcție: prima, este dată de proporția foarte mare (80%) pe care o dețin suprafețele agricole relativ la suprafața Uniunii Europene, iar a doua este cea a obiectivului primordial de coeziune economică și socială a Uniunii Europene, a cărui realizare ar deveni utopică fără acordarea atenției cuvenite dezvoltării armonioase a zonelor rurale.

Obiectivele politicii de dezvoltare rurală, definite în Regulamentul Consiliului nr.1257/17 mai 1999 referitor la sprijinul pentru dezvoltare rurală sunt :

- Ameliorarea exploatațiilor agricole;
- Garantarea siguranței și calității produselor agricole;
- Asigurarea unor niveluri stabile și echitabile ale veniturilor fermierilor;
- Protecția mediului;
- Dezvoltarea de activități complementare și alternative generatoare de locuri de muncă, pentru a contracara procesul de depopulare a zonelor Agricole și a întări substanța economică și socială a zonelor rurale;
- Îmbunătățirea condițiilor de muncă și viață în zonele rurale și promovarea șanselor egale.

Principiile care stau la baza politicii de dezvoltare rurală, definite în același regulament sunt:

- **Principiul multifuncționalității agriculturii**, în sensul unei interpretări mai largi acordate activităților agricole, în plus față de rolul tradițional de furnizor de produse agricole;
- **Principiul abordării multisectoriale și integrate a economiei rurale**, în sensul diversificării activităților, creării de surse suplimentare de venit și ocupare și prezervării patrimoniului rural;
- **Principiul flexibilității financiare** în sprijinirea dezvoltării rurale, în sensul descentralizării deciziei, subsidiarității și implicării partenerilor locali;
- **Principiul transparenței** în elaborarea problemelor de dezvoltare rurală bazat pe simplificarea legislației.

II.2. Procesul de planificare strategică

Planificarea strategică este procesul de pregătire și argumentare publică a misiunii, priorităților de îndeplinit în teritoriu, focalizarea pe problemă și implicarea unui complex de actori publici, privați, politici naționale și internaționale. Tot acest demers are ca țintă creșterea calității vieții.

Planificarea strategică urmărește să mențină o viziune clară a destinelor comunității și a teritoriului în termeni cât mai concreți și preciși. Are obiectivul de a orienta activitățile tuturor celor implicați în destinele comunității în beneficiul și în interesul comunității.

II.2.1. Metodologia de lucru

Strategiile de dezvoltare locală urmăresc integrarea pe orizontală a planificării dezvoltării economice, sociale și spațiale la nivel zonal, județean, regional, național și european, dar și integrarea pe verticală a dezvoltării pe sectoare de activitate.

Politica de dezvoltare are la bază un ansamblu de măsuri guvernamentale ce au drept scop sprijinirea creșterii economice și îmbunătățirea condițiilor de viață, prin valorificarea eficientă a potențialului regional și local, având ca obiective principale:

- **diminuarea dezechilibrelor** existente, cu accent pe stimularea dezvoltării echilibrate și pe revitalizarea zonelor defavorizate (cu dezvoltare întârziată) și prevenirea creării de noi dezechilibre;
- pregătirea **cadrelor instituționale** pentru a răspunde criteriilor de integrare a României în UE și de acces la fondurile europene;
- **integrarea politicilor** sectoriale la nivel regional și local, precum și stimularea cooperării interne și internaționale în vederea dezvoltării economice și sociale durabile.

*Aceste obiective sunt realizate în practică la nivel european prin adoptarea de măsuri și strategii, finanțarea de proiecte și prin diverse programe, toate acestea însă fiind dezvoltate pe baza unui set de **principii** ce stau la baza elaborării și aplicării lor, după cum urmează:*

- **principiul descentralizării** procesului de luare a deciziei, prin trecerea de la nivelul central/guvernamental la cel regional și local
- **principiul parteneriatului**, prin crearea și promovarea de parteneriate între toți actorii implicați
- **principiul planificării**, în vederea atingerii obiectivelor stabilite
- **principiul co-finanțării**, adică obligativitatea contribuției financiare a diferșilor actori implicați în realizarea programelor și proiectelor de dezvoltare

Documentele de programare ale politicii naționale care au fost avute în vedere pentru aderarea României la UE au ca document principal **Planul Național de Dezvoltare** (PND), ce conține prioritățile strategice de dezvoltare, regionale și sectoriale, pentru o perioadă dată. Planurile Naționale de dezvoltare sunt elaborate pe baza **Planurilor Regionale de Dezvoltare** (PDR) și reflectă Strategia Națională de Dezvoltare și Programele Operaționale (PO) regionale și sectoriale. Planurile Regionale de Dezvoltare integrează la rândul lor **planurile cu caracter strategic**, elaborate atât la nivel de regiune pe domenii specifice, dar și la nivel județean și local.

Planurile strategice sunt documente elaborate pe termen lung, care se revizuiesc periodic și care pun în relație eforturile de planificare a acțiunilor. Principalele **caracteristici** ale unei planificări strategice de dezvoltare locală:

- Vizează dezvoltarea, sprijinindu-se atât pe practicile existente, cât și introducerea de noi oportunități pentru acțiune
- Operează într-un teritoriu bine definit spațial și administrativ
- Abordează problemele la nivel macro, și nu se concentrează pe problemele izolate
- Sprijinul politic este o componentă esențială
- Aduce elemente noi în domeniul tehnic, managerial și financiar, adaptând experiențe care s-au dovedit a fi de succes
- Generează resursele, stabilind o legătură directă între planificare și implementare

Planificarea strategică este dedicată formulării **viziunii**, spre deosebire de eforturile și acțiunile dedicate rezolvării imediate a problemelor ce caracterizează planificarea de acțiune.

Principiile care vor fundamenta procesul de planificare strategică sunt: diversitatea, echitatea, deschiderea, răspunderea și transparența, toate fiind componente ale încrederii civice.

II.2.2. Etapele elaborării strategiei

Inițierea. Procesului de planificare. Procesul de planificare poate fi declanșat de o problemă importantă pentru un număr mare de locuitori, un dezastru pe care să se producă la scară mare în comunitate, o oportunitate de exploatare a unui avantaj economic. Problemele sunt de obicei descoperite prin conștientizare, în timp ce oportunitățile sunt generate de o viziune asupra situației posibile, împărtășite de mai mulți indivizi sau o singură persoană.

Inițierea procesului se concretizează în formarea echipei de lucru, care va avea în componență reprezentanți ai grupurilor de interes la nivelul zonei respective, ai administrației publice locale și consultanți de specialitate.

Construirea Parteneriatelor. Astfel, vor fi construite parteneriate cu grupurile de interes locale, acestea fiind persoane, grupuri sau organizații care dețin informații necesare, pot susține acțiunile, resursele sau rezultatele acțiunilor de planificare propuse și care sunt interesate și vor fi afectate de rezultatele planului strategic realizat.

Se vor identifica partenerii existenți și potențiali și se vor examina problemele majore în clarificarea și funcționarea unei structuri parteneriale între echipa de planificare și principalii actori implicați. Identificarea partenerilor se face având la bază cele trei motivații generale ale unei relații de parteneriat:

- colaborare deja existentă și obiective comune,
- colaborare potențială și obiective comune,
- condiționare pentru realizarea unui obiectiv sau a mai multora.

În această fază se organizează echipa responsabilă în construirea strategiei, folosind criterii legate de preferințe, diversitatea formației profesionale și distribuirea persoanelor resursă în mod echilibrat. Se stabilesc de asemenea elemente importante legate de modul de lucru al echipei cum sunt: programarea ședințelor, întocmirea ordinii de zi a fiecărei ședințe, comunicarea între membrii echipei, comunicarea cu persoane care nu fac parte din echipă (de exemplu presa), oficialii aleși, soluționarea dezacordurilor, luarea deciziilor, selectarea noilor membri.

În vederea întăririi parteneriatului la nivelul unei microregiuni, la nivelul Uniunii Europene se au în vedere următoarele principii:

- Dezvoltarea serviciilor sociale și de transport în orașele mici și zonele rurale
- Promovarea cooperării între orașe și mediul rural
- Integrarea zonelor rurale ce înconjoară orașele mari în strategii de dezvoltare spațială.

Alegerea tipului de planificare. În acest punct al procesului se vor discuta opțiunile privind angajarea fie într-un proces de planificare strategică (pe termen lung) în care se vor identifica și preciza problemele cărora li se adresează, fie eforturile vor fi îndreptate spre acțiuni dedicate rezolvării imediate a problemelor (având de a face cu planificarea de acțiune, planuri operaționale).

În funcție de tipul de planificare ales, se va proceda în cazul planificării strategice la formularea unei viziuni, iar în cazul planificării de acțiune la identificarea problemelor în funcție de obiectivele care urmează să fie atinse. Dincolo de această fază, în care se determină dacă procesul va fi unul pe termen lung și strategic, sau unul pe termen scurt și orientat pe probleme, procesul de planificare va presupune aceeași succesiune de activități, deși contextul este diferit.

Descrierea problemelor trebuie să fie clară, concisă și completă, să descrie cauze și nu efecte, teritoriile afectate, persoanele interesate și responsabile pentru rezolvarea problemei și implicațiile pe care le determină nerezolvarea problemei.

Pentru a fi eficace, procesul de planificare strategică trebuie să fie:

- **Cuprinzător** – să angajeze în proces toată gama grupurilor de interese;
- **Interactiv** – să confrunte situația prezentă cu situația potențială
- **Integrator** – să lege în concepție și acțiune toate nivelele;
- **Repetabil** - să recunoască faptul că sistemele și mediul în care acestea se manifestă sunt în continuă schimbare.

Culegerea informațiilor și analiza acestora. În acest punct se stabilește ce fel de date sunt necesare pentru a ajuta echipa să formuleze decizii care să susțină recomandările făcute și să-i convingă pe cei care vor fi responsabili de punerea în practică a acestora. Se stabilesc tipurile de date necesare, dar și metodele de colectare ce vor fi utilizate. Această etapă este dedicată formulării diagnosticului ca rezultat al analizei stadiului existenței actuale. Se utilizează diferite tipuri de analize, precum sunt analizele de potențial, ale disfuncționalităților, ale priorităților, retrospective, prospective. În continuare se definesc, enunță și clarifică problemele cheie ale dezvoltării și se formulează diagnosticul.

Primii pași parcurși sunt:

- ***Colectarea mai multor date***, informații și idei prin consultarea populației, interviuri, chestionare, combinarea interviurilor și chestionarelor, analizarea documentelor, observația directă, experiența și intuiția echipei;
- ***Compilarea și analizarea datelor***, organizarea și analizarea surselor acestora pentru o mai bună înțelegere a problemei sau oportunității;
- ***Determinarea scopurilor și obiectivelor care trebuie realizate/atinse***, astfel încât obiectivele să fie specifice, fezabile, măsurabile, posibile, controlabile și cu o dată limită de realizare;

- **Estimarea fezabilității** în ceea ce privește atingerea scopurilor și obiectivelor;
- **Dezvoltarea Analizei SWOT** (puncte tari, puncte, slabe, oportunități, amenințări).

Analiza SWOT ca fundament al strategiilor de dezvoltare locală. Analiza SWOT a fost creată inițial ca instrument de formulare a strategiilor întreprinderilor. Acest instrument face posibilă analizarea rapidă a punctelor strategice cheie, cât și identificarea alternativelor strategice. SWOT este aplicată în momentul de față în cadrul analizei teritoriului și este utilizată ca instrument pentru facilitarea planificării participative în cadrul administrației publice.

Analiza SWOT se bazează pe un cadru codificat, care obligă persoanele implicate în procesul de planificare să urmărească etape precise, începând de la analiză până la strategii, trecând printr-o evaluare completă a implicațiilor/consecințelor fiecărei alegeri efectuate.

Pe scurt, analiza SWOT reprezintă un cadru complet și consistent pe care persoanele implicate în planificare îl pot utiliza pentru a efectua alegeri mai realiste. Această metodă de lucru oferă ajutor pentru a face distincția între probleme, soluții și strategii. Din punct de vedere teoretic, analiza SWOT este orientată spre o omogenizare a preferințelor persoanelor implicate.

Planificarea desfășurării acțiunilor

În acest punct al procesului vor fi selectate:

- Obiectivele propuse pentru realizare, astfel încât numărul lor să fie realist
- Se vor determina cele mai potrivite acțiuni pentru atingerea lor
- Grupurile de interes necesare pentru implementare
- Se vor stabili atribuțiile, responsabilitățile și perioada de realizare a viziunii formulate.

Un obiectiv este un enunț al rezultatului care se dorește a fi obținut și îndeplinește următoarele criterii: enunță ce urmează să fie realizat cât mai succint posibil; enunță un rezultat final și nu o activitate; are sprijinul grupurilor de interes; este măsurabil; are o dată limită de realizare; este realizabil în timpul disponibil; este controlabil.

Implementarea acțiunilor, măsurarea impactului și punerea în aplicare a strategiei de dezvoltare locală. Această fază a procesului este în general în afara mandatului direct al echipei de planificare ca responsabilitate și intră în atribuțiile beneficiarului strategiei de dezvoltare locală.

Pentru evaluarea rezultatelor și efectelor se folosesc o serie de criterii și de indicatori ce măsoară impactul strategiei. Setul de indicatori și de criterii de măsurare a impactului vor fi stabiliți în funcție de particularitățile zonei studiate încă de la inițierea procesului de elaborare a strategiei. Criteriile de măsurare a impactului sunt: adecvarea, eficiența și consecințele aplicării planului strategic.

II.2.3. Cadrul de elaborare al Strategiei de dezvoltare locală a comunei Sânpetru Mare

Prezenta Strategie pentru Dezvoltare Durabilă Locală este realizată la solicitarea comunei Sânpetru Mare, județul Timiș.

Aceasta urmărește dezvoltarea durabilă prin valorificarea potențialului local pentru a fi în concordanță cu obiectivul general național și european. Acesta vizează **"reducerea cât mai rapidă a disparităților de dezvoltare socio-economică între România și Statele Membre ale Uniunii Europene"**.

Strategia de dezvoltare durabilă a comunei Sânpetru Mare a fost realizată respectându-se principiile dezvoltării durabile, pornind de la premiza că *"o societate durabilă este cea care își modelează sistemul economic și social astfel încât resursele naturale și sistemele de suport ale vieții să fie menținute"*, cum afirma Lester Brown.

Un aspect important referitor la necesitatea elaborării Strategiei de Dezvoltare îl reprezintă faptul că existența acesteia este o pre-condiție pentru atragerea de fonduri guvernamentale sau din comunitatea europeană, pentru proiectele edilitare ale administrației locale.

Ca parte a comunității europene, **comuna Sânpetru Mare** are nevoie de o viziune clară pentru a-și putea orienta eforturile proprii și de o strategie care să sublinieze rolul important ce revine valorificării potențialului de absorbție a fondurilor

europene. Orice comunitate trebuie să promoveze o viziune strategică în ceea ce privește dezvoltarea sa viitoare. Lipsa unei asemenea viziuni duce la o activitate administrativă haotică, în cadrul căreia se pot rata oportunități ce consumă irațional resurse prețioase.

Strategia de dezvoltare a comunei **Sânpetru Mare** are rolul de a orienta dezvoltarea în perioada 2021-2027 și de a fundamenta accesul acesteia la Fondurile Structurale și de Coeziune ale Uniunii Europene.

Principiile care au stat la baza elaborării strategiei au fost: ***asigurarea validității științifice, implicarea comunității, transparența, obiectivitatea, coerența și continuitatea demersului***. Pentru a da rezultate, strategia trebuie însoțită de promovarea, la nivelul administrației publice, a unui management strategic integrat, la toate nivelurile, capabil să identifice și să speculeze oportunitățile apărute în beneficiul comunității.

În procesul de realizare al Strategiei comunei, au fost utilizate următoarele surse de date și instrumente pentru obținerea informațiilor despre starea de fapt actuală și despre identificarea nevoilor locale:

1. Cercetarea documentelor existente. Au fost analizate documentele puse la dispoziție de Primăria Sânpetru Mare și/sau de alte instituții publice județene, pentru realizarea analizei diagnostic a comunei, care au inclus:

- date cu privire la localizarea comunei precum și caracteristicile fizico-geografice
- statistici și recensăminte realizate la nivel local, în domeniile: demografie, ocuparea forței de muncă, mediu economic, educație, cultură, protecția mediului;
- statistici specifice în domeniul mediului și agriculturii, realizate de Institutul pentru Cercetarea Calității Vieții în cadrul proiectului ”Controlul poluării în agricultură”;
- analiza de date statistice din surse organizate și realizate de consultant;
- interpretări aferente unor studii, rapoarte, cercetări, documente de politică, strategii și norme europene, naționale, regionale, județene și locale

- Planul de Urbanism General (PUG). De asemenea, strategia se corelează cu strategiile și planurile de acțiune la nivel național, regional și județean.

2. Cercetarea. Cercetarea a fost realizată prin intermediul chestionarelor și interviurilor (interviuri de profunzime cu factori decizionali și de opinie din structura domeniilor cheie analizate în cadrul studiului). Chestionarul, a fost completat de către un număr de **20** de persoane. Cercetarea a înregistrat opiniile și atitudinile populației din comuna Sânpetru Mare, jud. Timiș, cu privire la:

- Satisfacția față de viață și serviciile publice locale;
- Condiții de viață și migrație;
- Încredere în instituții și participare cetățenească;
- Percepția schimbărilor și a potențialului de dezvoltare al comunei

Aceste date au fost utilizate atât în realizarea analizei diagnostic, cât și în identificarea elementelor analizei SWOT și a direcțiilor de acțiune.

Scopul acestei Strategii este acela de a face o diagnoză a spațiului rural la nivelul comunei, în vederea identificării principalelor probleme cu care se confruntă această comunitate, precum și definirii unei strategii de dezvoltare rurală. Diagnoza acestui spațiu a fost realizată pe mai multe nivele:

- nivel statistic;
- evaluarea activității administrației publice locale.

Pentru a putea participa la realizarea obiectivelor cuprinse în Programul Național și Regional de dezvoltare, Primăria Comunei Sânpetru Mare își va desfășura activitatea în următoarele direcții:

- 1. Economie prosperă, competitivă, bazată pe inovare**
- 2. Tranziție verde**
- 3. Accesibilitate**
- 4. Educație, sănătate și Sisteme sociale performante**
- 5. Dezvoltarea turismului și a culturii**
- 6. Regenerarea rurală.**
- 7. Tradiție și diversificare**

Condiții de implementare a strategiei:

- acordul și susținerea planului de către cetățeni;

- susținerea din partea sectorului privat a strategiei dezvoltării economice a serviciilor;
- informarea permanentă a cetățenilor privind progresul implementării planului.

Metodologia va fi un instrument facil de lucru folosit și în operaționalizarea și punerea în practică a strategiei. Metodologia de implementare a strategiei va facilita și eficientiza activitatea personalului implicat în punerea în practică a obiectivelor de dezvoltare. **Obiectivul general al strategiei** este atingerea unei dezvoltări economice și sociale durabile, care să ducă pe termen lung la creșterea nivelului de trai al populației și poziționarea comunei **Sânpetru Mare** pe un loc onorabil în ceea ce privește nivelul de dezvoltare.

Prin acest obiectiv, se urmărește dezvoltarea armonioasă a comunei **Sânpetru Mare** astfel încât aceasta să devină o zonă competitivă în cadrul UE, cu o economie dinamică și diversificată, cu resurse umane superior calificate.

III. PREZENTARE GENERALĂ – COMUNA SÂNPETRU MARE

III.1. Localizare regională și județeană

Sânpetru Mare este o localitate situată în regiunea de vest, Banat, în nord-vestul județului Timiș.

Regiunea Vest este situată în partea de vest a României, la granița cu Ungaria și Serbia.

Regiunea Vest are o suprafață de 32.034 km², reprezentând 13,4% din suprafața țării



Fig.5 Așezarea geografică a Regiunii Vest

și este compusă din 42 de orașe. (din care 12 municipii) și 276 de comune (318 unități administrativ teritoriale), grupate în patru județe:

- **Arad**
- **Caraș-Severin**
- **Hunedoara**
- **Timiș**

Timiș este un județ așezat în partea de vest a României, în centrul provinciei istorice Banat. Reședința de județ este municipiul Timișoara. Din punct de vedere geografic, este cel mai vestic județ al țării.

Se învecinează cu județele :

- **Arad**
- **Caraș-Severin**

- **Hunedoara**

precum și cu *districtele*

- **Banatul de Sud, Banatul Central și Banatul de Nord din Serbia**
- și cu **judetele Csongrád din Ungaria**, cu care formează frontiere de stat.

Teritorial, este cel mai întins județ al României, cu 8.696,7 km² (3,65% din suprafața întregii țări). A fost înființat în anul 1968 prin **reorganizarea teritorială a regiunii Banat** (cu părți din raioanele Arad, Bozovici, Caransebeș, Ciacova, Făget, Gătaia, Jimbolia, Lipova, Moldova Nouă, Oravița, Orșova, Pecica, Reșița, Sânnicolau Mare și Timișoara).

Cea mai mare parte a teritoriului județului de azi a făcut parte din județul Timiș-Torontal, ținutul Timiș, regiunea Timișoara, precum și din comitatul Timiș, la care se adaugă actuala zonă metropolitană Timișoara. **În plan european, județul face parte din euroregiunea DKMT.**

III.2. Poziție geografică și limite

Comuna Sânpetru Mare se situează în zona de nord-vest a județului Timiș, pe malul stâng al Mureșului, în apropiere de limita cu județul Arad. Este străbătut de râul Aranca.

Prin Sânpetru Mare trece drumul județean DJ682, prin intermediul căruia se leagă de următoarele localități:

- **Sânnicolau Mare** - fiind cel mai apropiat oraș la 14 km
- **Municipiul Timișoara** - de reședința de județ la circa 50 km.

Se invecinează la:

- **E** – satul Periam (circa 4 km),
- **S** – satul Pesac (7 km pe drumul comunal 29),
- **V**- comuna Saravale (6 km) și orașul Sânnicolau Mare
- **N** - Igrăș (8 km pe DC29).

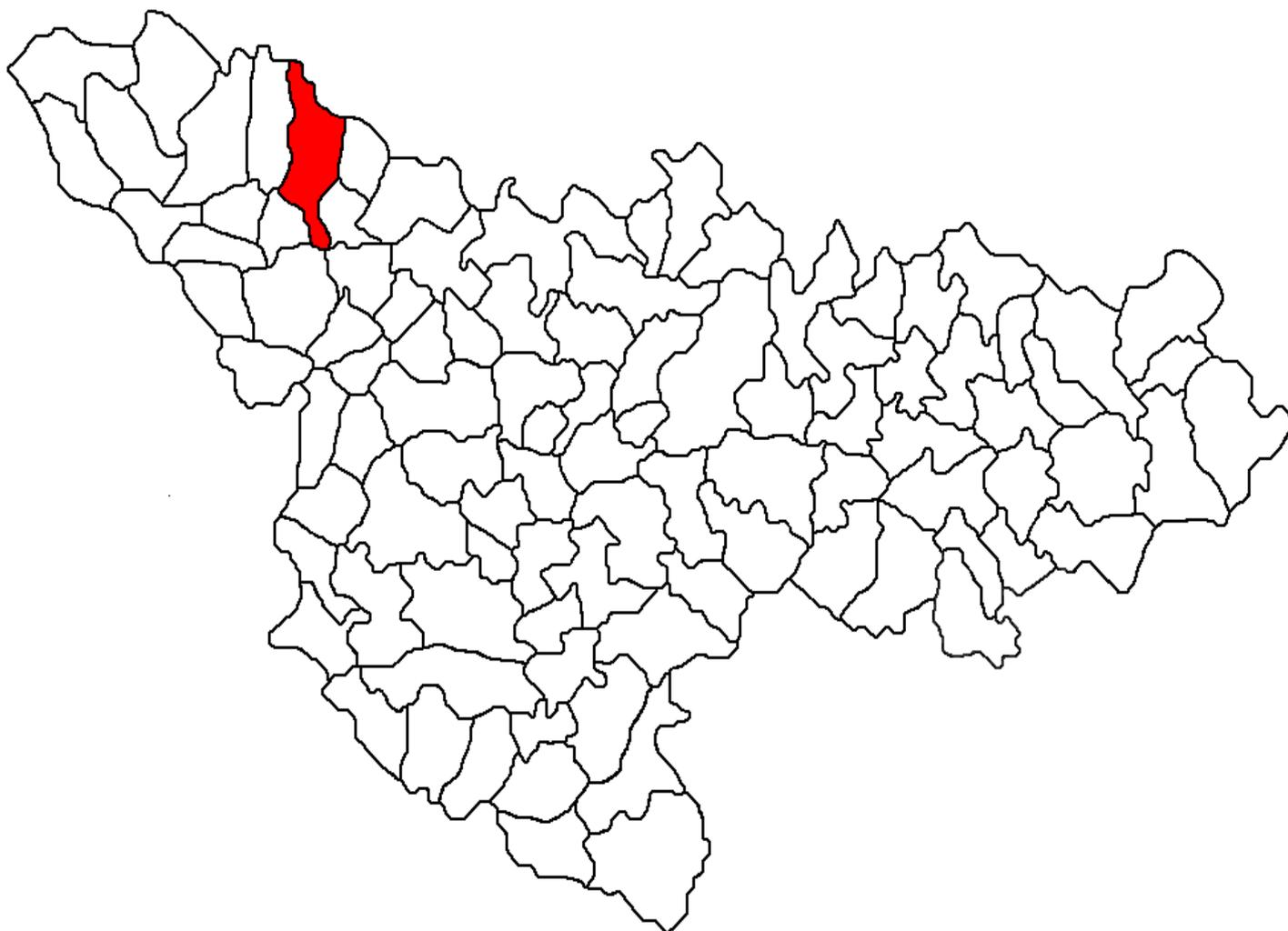


Fig.6. Așezarea geografică a comunei Sânpetru Mare

Comuna Sânpetru Mare este unitatea administrativ – teritorială de bază, care cuprinde populația rurală din 2 (două) sate: **Sânpetru Mare și Igris**. Localitatea de astăzi Sânpetru Mare, încorporează și fosta localitate **Sânpetru Nou**.

Sânpetru Mare se află la o distanță de 35 km față de punctul de trecere al frontierei **Cenad**. *Are stație CFR proprie la linia de cale ferată Timișoara - Vâlcani.*

Igris este situat în partea de nord, la o distanță de 9 km de **Sânpetru Mare**. Amplasat pe malul râului Mureș, se învecinează la nord cu orașul **Nădlac** (județul Arad), legătura între Sânpetru Mare și Nădlac realizându-se pe **DJ 682E**, prin traversarea râului Mureș cu un pod plutitor aflat în administrarea primăriei.

III.3. Scurtă incursiune în istorie

III.3.1. Etimologie, atestari documentare

Prima menționare documentară provine din anul 1333, regăsiinduse în listele *de dijmă papale* sub denumirea de *Sancto Petro*. **Prima denumire a localității se poate explica prin faptul că în 1333 românii din Sânpetru Mare aveau parohie ortodoxă și biserică închinată sfântului apostol Petru.** Schimbarea administrației de-a lungul anilor, a modificat forma și numele localității, dar scrisul roman a rămas de Sân-Petru. Succesiunea administrațiilor a metamorfozat numele localității, astfel:

- 1434 - *Zenthpeter*
- 1558 - *Velica Szent-Peter*
- 1559 - 1564 - *Nagy-Zenthpetere, Naghzenthpeter, Nagyzenpeter*
- 1618 - *Zentpetar*
- 1655 - *Szent Peter*
- 1690 - *Racczenthpeter*
- 1741 - *Ratz St.Peter*
- 1828 - *Szen Peter*
- 1913 – *Nagyszentpeter*

In anul 1421 regele Sigismund al Ungariei donează Zentpeter familiei Marczali Dosa, din al cărui act rezulta: *„Cercetind si perspicacedem de un rege harnic inclinatii maretului neam credincios devotat, iubit si respectat in Hristos domnului Doja de Marczali episcop al Cenadului....In textul de proprietate sau de fapt a posesiunilor acestei biserici avind in vedere cele posesiuni existente de iobagi in aceasta cetate a Cenadului la Curtea Episcopala luind in seama de posesiile Kowazy in Torontal, Meegh, Zenthmiclos, Zenthpeter, Latorian in Cenad.”* .

In 1434 introduce în proprietate pe Petru Mczedoniai și Francisc Harosti, fapt ce duce la întărirea dominației maghiare. Expansiunea turcilor în Balcani și înfrângerea sârbilor în luptele de la Marița - 1371 și Cosovo Polie - 1389, a deschis drumul migrațiilor răzlețe în anii 1404, 1411 și 1415. **In anul 1464 începe colonizarea maghiara a acestei zone. In anul 1514 locuitorii din Zentpeter (romani, sârbi și maghiari) participa la răscoala condusa de Gheorghe Doja.** După cucerirea Banatului de către turci în anul 1552 nu au avut loc colonizări,

până în 1718 când, prin pacea de la Passarowitz, austriecii au luat în stăpânire Banatul. Astfel în 1724 este colonizat satul Periam iar în 1748 este întemeiată colonia germană cu familii venite din Periam care până în 1868 a aparținut de Sanpetru Mare, apoi a fost sat independent proprietatea contelui Szapary de la care trece în proprietatea bisericii ortodoxe din Arad.

În anul 1796 se întemeiază sat independent, cu administrație proprie, ajungând în anul 1808 la 479 locuitori. Sârbii, fiind privilegiații curții de la Viena, au sub jurisdicție școlile și bisericile din Banat și se continuă colonizarea sârba. Având privilegiile și garanții speciale și fiind element preponderent, procesul de sârbizare al romanilor a fost destul de puternic. În această situație, în anul 1768 o mare parte a romanilor din Sanpetru Mare părăsesc satul și întemeiază satul Pesac (în limba sârba-nisip), așa cum rezulta din documente: „*Insemnare. Pentru ca să știe când s-au așezat Pesacul pe acest loc comunitatea Pesac a venit din San Petru-Sarbec pentru rautatea apei. A ieșit în luna lui octombrie 16 la anul 1768*”. În același an împăratul Iosif al II-lea a dat porunca să se atribuie romanilor din Sanpetru Mare pământ bun pentru întemeierea satului. **Astfel, ia naștere vatra satului românesc, care se va dezvolta în anii 1930 – 1940 prin stabilirea unor familii din Igris și Seitin**, apoi în primăvara anului 1945 a numeroase familii din Ardeal și Dobrogea. Părăsirea teritoriului de către familiile de etnie germană, a dus la înlocuirea acestora cu familii din toate zonele geografice ale țării.

Despre satul Igris (germana Egresch, maghiara Egres, franceza Hégerieux) avem date sigure din anul **1179 când a fost ctitorită mănăstirea Igris de către Ana de Chatillon, prima soție a regelui Bela al III-lea (1172 – 1196)**. Mănăstirea a fost întemeiată ca abație – filială a mănăstirii călugărilor cistercieni Pontigny - Franța, când au fost aduși 12 călugări catolici din Ordinul Cisterciților și zidari pentru construcția mănăstirii, amplasată pe malul stâng al Mureșului și a fost, inițial, locuită de călugării veniți din Franța. Mănăstirea Pontigny se afla în localitatea cu același nume din Burgundia, fiind cea mai renumită mănăstire a cisterciților, una dintre cele patru abații primare înființate de abația de la Cîteaux, mănăstire distrusă de furia revoluției franceze.

Denumirea localității provine de la cuvântul „Egresch”, care în maghiară are două înțelesuri: „coacăză” și „locul zânelor”. Aici s-a aflat nucleul primei biblioteci propriu-zise de pe teritoriul României având atelier autohton de copiere, lista trimiterilor de la Pontigny în Ungaria (deci la Igris) nu conține titluri liturgice – muzicale și avea ca model de copiere codice aduse din Franța. **În anul**

1202 călugării de la Igrîș au înființat propria lor abație-filială, abația cisterciană Cârța, în apropiere de Sibiu. În timpul regenței regelui Andrei al II-lea (1205 – 1235), mănăstirea a fost renovată și transformată, înconjurată cu un zid de cetate și fortificații puternice care se vad și azi. Andrei al II-lea (*1176/77- † 1235), din dinastia arpadiană, fiul lui Béla al III-lea (1172-1196) și al Anei de Chatillon. Rege al Ungariei între 1205 -1235. Frate cu regele Emeric (Imre) al Ungariei (1196-1204) și cu Margareta, împărăteasa Bizanțului, soția lui Isaac al II-lea Angelos (1185-1195 și 1203-1204).

Atât pe plan intern cât și extern, Andrei al II-lea a dus o politică ambițioasă dar incoerentă. Sub influența primei soții Gertrud, contesa de Merania, și, poate, a fiicei sale Elisabeta, devenită ulterior contesă de Turingia, Andrei al II-lea a așezat în anul 1211 în Țara Bârsei Ordinul cavalerilor teutoni, pe care apoi l-a alungat în anul 1225, după confruntări armate.

Politica de apropiere față de Imperiul Romano-German și numirea în importante demnități laice și clericale ale Regatului Ungariei a unor rude apropiate ale primei sale soții, cum este cazul episcopului Berthold de Kalocsa, numit în funcția de voievod al Transilvaniei, au determinat în anul 1213 o revolta a marii nobilimi, soldată cu uciderea Gertrudei. În anul 1215 s-a căsătorit cu Iolanda, contesa de Courtenay, fiica viitorului împărat latin, Petru de Courtenay. Câțiva ani mai târziu, între 1217 și 1218, a participat la Cruciada a V-a, fără a obține însă roadele politice scontate, respectiv râvnita coroană a Imperiului Latin de Constantinopol. **Constrâns de opoziția crescândă față de politica sa internă, Andrei a fost nevoit să accepte în anul 1223 ratificarea "Bulei de Aur" (Bulla aurea), cea mai veche constituție a Ungariei, prin care au fost consolidate drepturile marilor magnați.**

În anul 1224 a sancționat prin așa-numitul "Andreanum" drepturile și privilegiile coloniștilor germani (sași) din sudul Transilvaniei. **În mănăstirea din Igrîș a fost înmormântată Iolanda, soția regelui Andrei în 1232 și regele Andrei al II-lea în 1235.** Marea invazie mongolă, pustiește părți însemnate din Europa estică. Izvoarele scrise și arheologice atestă mari distrugerii materiale și uciderea a zeci mii de oameni, astfel că în 1241 cetatea - mănăstire a fost jefuită și distrusă de tătari, populația fiind alungată la unguri iar călugărilor li s-a dat voie să se retragă.

După moartea hanului, care a dus la retragerea tătarilor, călugării s-au reîntors și au reconstruit mănăstirea sub domnia regelui Laszlo al II-lea, aici fiind păstrate tezaurul și coroana regala, fiind date în păstrare lui Andrei

Blenyfo - păzitorul tezaurului regal. Cetatea era dens populata, o mare parte a locuitorilor fiind înrolați ca soldați în armata ungară. Astfel ei au luptat contra tătarilor în anul 1280, sub comanda regelui Laszlo al IV-lea. **Locuitorii Igrisului au luptat contra turcilor sub comanda lui Paul Chinezul, conform epistolei acestuia din 2 iulie 1494, când au învins armatele turcești călăuzite de domnul muntean Basarab al II-lea Tepelus, pe câmpul Pinii.**

În anul 1500, Laszlo al II-lea a dat cetatea episcopului Nicolae Chiachi din Cenad, cu învoirea Parlamentului și Papei, motiv pentru care călugării au părăsit pentru totdeauna mănăstirea. **În anul 1514 locuitorii cetății participă activ la răscoala condusă de Gheorghe Doja, lupta de la Igris fiind câștigată de țărani, dar participarea la răscoala a dus la depopularea cetății datorită persecuțiilor, după înfrângerea răscoalei sub zidurile Cetății Timișoarei de Ioan Zapolya.** *În 1526 cetatea a fost cucerită de turci, după ce sultanul Suliman al II-lea a câștigat lupta de la Mohaci, și stăpânita de armata turcă până în 1541 când a fost cucerită de prefectul Timișoarei - Petra Petrovici și lăsată în paza unei gărzii recrutate din romani sârbi. În decursul frământărilor și schimbărilor este stăpânită de Toma Varkos, care stăpânește și Cenadul.*

La 1551 cetatea a fost cucerită de begul Mehmed, care a distrus toată fortificația existentă, locuitorii părăsind în cea mai mare parte aceste ținuturi.

Repopularea Igrisului a avut loc în perioada 1561- 1647, când au venit și mulți sârbi, iar din 1654 a fost trecută în proprietatea contelui Toma Palffy-episcop de Cenad, iar în 1655 altor credincioși ai regelui Ungariei. Locul sârbilor a început să fie luat de către romani în anii 1780-1790. Sub Iosif al II-lea, proprietatea a fost vândută, împreună cu comuna Satu-Mare, contelui Szapary, moment în care populația sârba a început să fie înlocuită cu romani.

Urmările unirii au avut efect și asupra locuitorilor Igrisului, astfel la 1844 episcopul Erdely de Oradea vizităză Igrisul. Vizita episcopului a dus la înființarea în 1845 a unei parohii catolice, care prin unire cu alte localități: Jebel, Recas, au trecut în anul 1855 la episcopia catolică. Acest lucru a dus în sec. XIX la stabilirea familiilor de șvabi și evrei. Din anul 1930 populația a fost în descreștere.

III.4. Potențialul natural

III.4.1. Relieful

Arealul teritoriului administrativ este amplasat în **Câmpia Mureș – Aranca**, aceasta reprezentând extremitatea *nord-vestica a câmpiei joase din cadrul Câmpiei Banatului*, cu o energie de relief mică având altitudini absolute cuprinse între 82 – 95 m (crescânde de la nord-vest către sud-vest). Teritoriul comunei este străbătut de *râul Aranca de la est spre vest*, care desparte câmpia joasa de subsidență și divagare în două trepte de relief. *Treapta înalta este amplasata la sud* (mal sting) și reprezintă **un șes aluvial remaniat și modelat eolian**, iar treapta joasa din nordul Arancai **este un șes aluvial tipic**. Treapta joasa din nordul Arancai se separa în două sectoare : *cel neinundabil* (între cursul Aranca și digul de apărare) și *cel inundabil* (între dig și cursul râului Mureș).

Complexul teritorial se află și astăzi sub influența cotelor mari ale râului Mureș, conexiunea realizându-se hidraulic pe cale subterana, la care se adaugă o vastă rețea de canale de desecare și irigație, de canale colectoare a căror execuție a început din secolul XIX, dar, care, din cauza unei defectuoase exploatare și neexecutării lucrărilor de întreținere au creat în primăvara anului 2005 inundații în teritoriu, în special canalul Aranca.

III.4.1.1. Formele de relief

Formele de relief rezultate în urma proceselor genetice sunt constituite din **câmpii joase, aluviale holocene de divagare** (de subsidență), *cu aspect de albie majoră, a cărui factor genetic principal au fost apele curgătoare*. Apele curgătoare din comuna Sânpetru Mare cuprind apele permanente (*Mureșul și Aranca*) și apele temporare în areale în care apar foste albie, microdepresiuni.

În această zonă, *apa constituie agentul principal de modelare al scoarței*, deoarece existând o pătură superficială de sol și vegetație care protejează rocile, numai firul văilor pe care se scurge apa, rămâne dezvelit, eroziunea fiind mai puternică. **Formele de relief specifice acestui agent de eroziune sunt valea și interfluviul.**

III.4.1.2. Procese geomorfologice actuale

La ora actuală, încă se mai desfășoară procese geomorfologice. Acestea sunt încadrate în *procesele de dezagregare, gravitaționale, fluviatile, eoliene și biogene*.

Procesele de dezagregare.

Alternanța umezire-uscare duce la slăbirea coeziunii solurilor, în perioadele umede mineralele argiloase smectice își măresc volumul datorită avidității față de apă, în timp ce în perioadele de secetă își micșorează volumul, determinând apariția crăpăturilor de secetă care pot avea lungimi de 1-1,2 m și chiar mai mult, lățimi de până la 5,5 cm și adâncimi de până la 20 cm, formându-se adesea o rețea poligonală. Pe suprafețele sărăturate apare și o crustă de săruri, de culoare alb-cenușie, frecvent supusă acțiunii de defilație.

Procese gravitaționale.

Creep-ul reprezintă suma unei infinități de mișcări foarte scurte separate prin staționări prelungite, pe care le execută fiecare particulă a solului. Cauzele producerii creep-ului sunt oscilațiile termice, hidratarea, gerul, capilaritatea, dizolvarea, creșterea rădăcinilor, mișcarea animalelor.

Tasarea este o mișcare lentă pe verticală efectuată în interiorul rocilor afânate sub forma unei compresiuni impuse de greutatea proprie sau de altă suprasarcină. În această categorie se încadrează și procesul de pluviodenudare, care se manifestă mai ales pe pantele ușor mai mari ale microdepresiunilor de tasare, pe malurile Arancăi, Mureșului și a canalelor.

Surpările sunt prezente în lungul canalelor care au apă. Acest proces are o intensitate și frecvență redusă.

Procesele fluviatile.

Modelarea fluvială de desfășoară în principal *în cadrul albiei majore*, în timpul inundațiilor, modificând continuu topografia fundului malurilor.

Procesele eoliene.

Aici se remarcă *deflația, prin care materialul de la suprafața solului este transportat la diferite distanțe*, în funcție de intensitatea vântului. Se manifestă

mai ales pe suprafețe ocupate de sărături, unde particulele lipsite de coeziune sunt ușor preluate de vânt și transportate.

Procese biogene.

Se manifestă în lungul râurilor și canalelor prin procesul de ***colmatare biogenă***, datorită prezenței vegetației acvatică, formate mai ales din trestie și papură.

III.4.2. Clima

Teritoriul comunei se afla situat în zona stepei danubiene, la interferența subzonei antestepei cu cea de silvostepa, ceea ce face să beneficieze de un climat temperat continental, cu slabe influențe mediteraneene, manifestat prin ierni blânde și veri nu prea călduroase temperatura medie anuală fiind de 10,8 gr.C, iar valoarea medie multianuală a precipitațiilor fiind de 536,3 mm (stația Sinnicolau Mare).

III.4.2.1 Temperatura

Temperatura aerului înregistrează variații în timp și spațiu, datorită oscilațiilor radiației solare, care constituie sursa de încălzire a acestuia. Mai întâi se constată o variație diurnă a temperaturii aerului, datorită mersului diurn al radiației solare. Această variație diurnă se manifestă printr-o creștere a temperaturii aerului după răsăritul soarelui până la ora 13, când se atinge maxima, după care temperatura începe să scadă treptat în cursul nopții, când se înregistrează valorile minime. Aceste trăsături generale se păstrează în tot timpul anului, pe întregul cuprins al câmpiei. În comuna Sânpetru Mare, temperatura aerului are o repartiție uniformă pe suprafață.

Pe baza datelor obținute la stația meteorologică Sânnicolau Mare (90 m altitudine), s-a calculat temperatura medie multianuală pentru intervalul 2003-2019. Această valoare este de 10,9°C. În comuna Sânpetru Mare, iernile durează trei luni pe an, fiind în general blânde și mai scurte decât în restul țării, datorită influențelor oceanice. Toate lunile de iarnă, se caracterizează prin temperaturi multianuale scăzute, dar fără a fi negative, cu excepția lunii ianuarie, care are o temperatură medie de -0,5°C, în timp ce în luna decembrie, temperatura medie multianuală este de 0,2°C, iar în luna februarie ajunge la 1,1°C.

Primăvara, odată cu intensitatea radiației solare, a frecvenței maselor de aer mai cald din vestul continentului, se înregistrează o creștere a temperaturilor. În prima

parte a primăverii valorile temperaturii sunt mai reduse, 4,9°C în luna martie, în timp ce spre sfârșitul acesteia, temperatura ajunge la 16,4 °C în luna mai. Creșterea bruscă de temperatură între lunile martie (4,9°C) și aprilie (10,8°C) este o trăsătură caracteristică a regimului termic de câmpie.

Verile sunt calde și lungi datorită creșterii valorilor radiației solare, a predominării timpului senin, astfel că temperatura aerului înregistrează cele mai mari valori. Aceasta are o repartiție relativ uniformă. Diferențele de valori nu sunt mari, doar de cca. 2°C.

Toamna pe măsură ce intensitatea fluxului de energie solară se reduce și numărul de zile cu cer acoperit crește, temperatura aerului începe să scadă, valorile sunt apropiate de cele înregistrate primăvara. ***Temperatura medie calculată pentru anotimpul de primăvară este de 10,7 °C, în timp ce toamna, valoarea este de 9,9°C. Diferența dintre cele două anotimpuri este de 0,8°C.***

- Temperatura minimă absolută a înregistrat cea mai mica valoare (-22,5°C) în data de 25 decembrie 2003.
- Temperatura maxima absolută (41,6°C) a fost înregistrată în data de 16 august 2017.
- Numărul anual de nopți geroase (sub -10°C) oscilează între 2 și 17.
- Numărul anual de zile cu îngheț este cuprins între 75-120 de zile.
- Numărul de zile de iarnă (sub 0°C) oscilează între 5 -29 pe an.
- Numărul de zile de vară (25°C sau peste) oscilează între 77-129 pe an.
- Numărul de zile tropicale (peste 30°C) este între 15-67 de zile pe an.

III.4.2.2. Umiditatea

Regimul umezelii aerului și al precipitațiilor sunt foarte importante, deoarece influențează procesele fizico-geografice, și de asemenea, au un rol important în dezvoltarea plantelor și animalelor.

Aerul poate înmagazina doar o anumită cantitate de apă și aceasta depinde de temperatura aerului. Cu cât aerul este mai cald, cu atât cantitatea de vapori de apă este mai mare.

Umezeala relativă a aerului este dată de raportul dintre cantitatea de vapori de apă din aer și cantitatea maximă de vapori pe care ar putea-o înmagazina aerul la temperatura pe care o are. Astfel cu cât temperatura aerului este mai ridicată, cu atât valoarea umezelii relative este mai scăzută.

Valorile medii ale umezelii aerului variază în zona comunei Sânpetru Mare între 69-86%.

Valorile medii lunare multianuale variază. **Perioada rece a anului** se caracterizează prin **valori medii lunare ale umezelii relative mai ridicate**. Există o strânsă legătură între evoluția umezelii relative și cea a temperaturii medii lunare multianuale. Astfel în luna ianuarie, media multianuală a umezelii relative este ridicată (90%), în timp ce temperatura medie multianuală a acestei luni este scăzută (-0,5°C). Cele mai mici valori caracterizează lunile iulie și august, cu 70% respectiv 68%, luni în care temperatura medie multianuală este de 21,8°C respectiv 22,4°C.

III.4.2.3. Nebulozitatea

Norii prin forma și dimensiunile lor, prin durata și constituția lor produc modificări importante în evoluția celorlalte elemente climatice. Ei constituie sursa principală a precipitațiilor. De asemenea se produc modificări ale fluxului de radiație solară, în timpul zilei.

În comuna Sânpetru Mare, nebulozitatea a înregistrat valori cuprinse între 4,8 și 5,9 zecimi. Majoritatea valorilor depășesc 5 zecimi.

*Maximul de nebulozitate se produce în perioada de iarnă în luna decembrie, atingând 7,2 zecimi. În perioada caldă valorile nebulozității scad, ajungând la 3,7 zecimi, în august, luna cu cea mai mică valoare. **Gradul de acoperire cu nori este variabil și diferă destul de mult de la o zi la alta.** Numărul anual de zile senine în comună variază între 44 și 97. Numărul anual de zile acoperite este direct proporțional cu valoarea nebulozității. În cursul anului prezintă un maxim de iarnă și un minim de vară.*

III.4.2.4. Durata de strălucire a soarelui

Durata de strălucire a soarelui are o valoare ridicată, de peste 2250 ore. În perioada caldă aceasta are cel mai mare aport. Cele mai mari valori îi revin lunii

iulie, 304,1 ore, când și nebulozitatea este redusă. Cea mai mică valoare se produce în luna decembrie, cumulând doar 54,6 ore.

III.4.2.5 Precipitații atmosferice

Precipitațiile atmosferice constituie unul dintre cele mai importante elemente ale climei. Ele variază mult de la un an la altul, datorită activității ciclonale și invaziilor de aer umed dinspre V, N-V și S-E.

Media multianuală a precipitațiilor atmosferice în perioada 1993-2003 este de 518,9 mm (Vuicin, 2006), suma anuală variind între 267,7 mm în 2002 la 699,1 în anul 2000.

În general în prima jumătate a anului, precipitațiile sunt mai abundante decât în a doua jumătate a anului, existând și excepții. Cele mai mici cantități medii lunare multianuale cad în februarie (15,8 mm) deoarece în acest timp predomină ciclonul siberian.

Ploile abundente de la începutul primăverii și sfârșitul iernii se datorează intensificării ciclonilor din NV, invaziilor de mase de aer umed care vin dinspre Oceanul Atlantic, precum și convecției termice.

Numărul de zile cu precipitații lichide variază între 79-119 zile, iar numărul de zile cu precipitații solide variază între 12 și 40 de zile.

Grosimea stratului de zăpadă are valori cuprinse între 0-17 cm.

Fenomenul de secetă are o importanță deosebită. Tipul de secetă din arealul comunei Sânpetru Mare este de tip panonic. La stația Sânnicolaul Mare perioada de uscăciune este de peste 420 de zile în luna martie, cu o frecvență de 30%, iar în luna august, perioadele de 10 zile au o frecvență maximă. Perioada de uscăciune de la Sânnicolau Mare este mai lungă decât la Timișoara sau Lugoj.

III.4.2.6 Vântul

Din analiza frecvenței vântului pe cele 8 direcții cardinale, arată că direcțiile predominante ale vântului sunt: 16,4% din S, 11,4% din N și 10% din SE. Viteza medie anuală a vântului nu prezintă variații prea mari. În intervalul 1993-2003, cea mai mare valoare (2,8 m/s) a fost înregistrată în anul 2002, iar cea mai mică valoare corespunde anului 1997, respectiv 2,2 m/s. Viteza vântului

crește în cursul zilei, cu atât mai mult cu cât încălzirea provocată de radiația solară este mai intensă, deoarece curenții de convecție termică antrenează și mișcările orizontale ale aerului.

Calmul atmosferic are o frecvență medie anuală în culoarul Mureșului cca. 40-50%. *Acest aspect este deosebit de important în ceea ce privește așezările umane din această zonă atât acum cât și din cele mai vechi timpuri.* În timpul anului calmul are o frecvență redusă în lunile de vară și la sfârșitul toamnei.

Pe lângă vânturile predominante, pe teritoriul Sânpetrului se produc și vânturi locale. Vântul local cel mai important este austrul, ce bate dinspre sud-vest. Se mai poate semnala briza locală de-a lungul culoarului Mureșului.

III.4.3. Solurile

Cunoașterea și cercetarea solurilor are ca scopuri principale determinarea fertilității și a condițiilor geotehnice de construibilitate. ***Solurile reprezintă pătura ce acoperă depozitele cuaternare.***

III.4.3.1. Pedologie

Geneza și evoluția tipurilor de sol sunt strâns legate de următorii factori: *relieful, clima, roca, apa, vegetația și fauna, activitatea antropică și timpul.* Pe baza datelor extrase și prelucrate din arhiva O.S.P.A. Timișoara, respectiv din Studiul pedologic al UAT Sânpetru mare, executat în anul 1991, au fost identificate, din suprafața agricolă de 18.836 ha (la acea dată făcând parte și Saravale din comuna Sânpetru Mare), ***următoarele tipuri de sol*** (înrudite sau total diferite):

- ***Aluviosoluri***, (*eutrice, gleice, molice, molice-sărăturate*), 1-23, 2335,66 ha, 12,4
- ***Cernoziomuri***, (*tipice, cambice, cambice alcalizate, vertice sărăturate*), 24-54, 7553,24 ha, 40,01%
- ***Vertosoluri***, (*gleice, alcalizate, gleice alcalizate*), 55-77, 4407,62 ha, 23,40%
- ***Gleiosoluri***, (*molice, salsodice, vertice*), 78-81, 94,18 ha, 0,50%
- ***Solonețuri***, (*gleice – sărăturate*), 82-92, 659,26 ha, 3,50%
- ***Asociații de aluviosoluri***, (*cernoziomuri, vertosoluri, solonețuri*) , 700-712, 3786,04 ha, 20,10%

Solurile aluviale (frecvent gleizate) sunt cantonate în partea de N a teritoriului administrativ, până în dreptul localității Sânpetru Mare, la S de aceasta cantonându-se cernoziomurile dezvoltate pe suporturi cuaternare de loess (gleizate, dar și levigate nisipoase), acestea, mai ales cele gleizate fiind cele mai productive. În albia majoră a Mureșului se întâlnesc aluviunile.

Referitor la încadrarea în clase de calitate (fertilitate), pentru de categoria de folosință “arabil”, situația se prezintă astfel :

- **cls.I-a** 3128 ha (20,13%);
- **cls.a-II-a** 4635 ha (29,83%);
- **cls.a- III-a** 5218 ha (33,58%);
- **cls.a-IV-a** 1474 ha (9,49%);
- **cls.a V-a** 1084 ha 6,97%),
- conform principalelor caracteristici ecopedologice și capacitatea de producție exprimată prin note de bonitare.

Principalii factori limitativi care influențează calitatea învelișului de sol sunt reprezentați de: excesul de umiditate freatic (moderat 20%, puternic-excesiv 9%), excesul de umiditate pluvial (slab 37%, moderat 6%, puternic-excesiv 2%), compactitate (redușă 27%, moderată 10%), sărăturare (slabă 48%, moderată 7%, puternică -excesivă 14%), portanța redusă (8,36%), rezerva de humus redusă (12%) și reacția solului (slab acidă 60%, moderat acidă 28%).

Ameliorarea și valorificarea potențialului productiv al terenurilor agricole din această zonă se pot realiza în condițiile abordării integrate a măsurilor hidroameliorative cu cele agropedoameliorative și culturale curente, care vor viza asigurarea unui regim aerohidric în sol, în parametrii optimi de funcționalitate.

III.4.3.2. Geotehnie

În ceea ce privește geotehnia solurilor de pe teritoriul administrativ Sânpetru Mare, se pot preciza informațiile găsite în Atlasul RSR – harta alcătuirii granulometrice a solurilor.

Astfel, cea mai mare parte a localității Sânpetru Mare, precum și tot nordul teritoriului administrativ, este încadrat în categoria solurilor de luncă, cu nisip și argilă în stratul 0-150 cm.

Sudul teritoriului administrativ, este încadrat în categoria **solurilor semiumedede formate în orizontul de sol de 0-150 cm din luturi medii și grele, mult mai bune pentru fundare, decât nisipurile și argilele de la N.**

III.4.4. Flora și vegetația

Existența stepei sau silvostepii în NV Câmpiei banatului este o problemă mult discutată în literatura de specialitate. Se pare că în trecut vegetația stepică apărea insular pe terenuri mai ridicate și mai uscate, cea mai mare parte a NV Banatului fiind ocupată de mlaștini întinse care însoțeau cursurile râurilor. Călinescu (1969) încadrează NV Banatului zonei de silvostepă puternic modificată. În mod obișnuit silvostepa este o alternanță de suprafețe mari sau mici de stepă și de pădure. Însă în unele regiuni vegetația de silvostepă poate avea un alt aspect.

Silvostepa din zona comunei Sânpetru Mare este lipsită de vegetație lemnoasă, pe care o întâlnim numai în lunca Mureșului și pe marginile drumurilor.

În prezent, *pe întreaga comună sunt caracteristice terenurile agricole și pajiștile secundare, cu Festuca sulcata, Festuca valesiaca, Festuca, pseudovina, Artemisia austriaca.*

Comuna Sânpetru Mare este situată în regiunea macaronezo-mediteraneeană (subregiunea submediteraneană), provincia panono-ilirică, districtul Câmpia Banatului și Crișanei. Din cauza modificărilor realizate de om, suprafețele acoperite cu arbori au dispărut, ele menținându-se doar în lunca Mureșului, terenurile arabile și pajiștile ocupând suprafețe mari.

III.4.4.1. Flora și vegetația terestră

Având în vedere clasificarea elementelor floristice, putem spune că pe teritoriul comunei Sânpetru Mare se găsesc elemente europene, euroasiatice și pontice. Elementul euroasiatic are ca reprezentări specii de arbori ca: ***plopul negru (Populus nigra), plopul alb (Populus alba), arinul negru (Alnus glutinosa) precum și diferite specii de salcie (Salix alba, Salix reticulata).*** Din familia graminee se întâlnesc numeroase specii ale ganurilor Bromus, Poa și Calamangrotis, iar din genul Festuca se întâlnesc speciile Festuca valesiaca, Festuca ovina, ce formează ***pajiști stepizate.*** ***Elementul pontic cuprinde***

îndeosebi specii xerofite și termofile. Sunt mai numeroase speciile ierboase din familia *Gramineae* (*Stipa Joannis ssp. sabuloasa*), *Liliacee*, *Compositae*.

În ceea ce privește **vegetația ierboasă** principalele specii componente sunt **păiușurile** (*Festuca valesiaca*, *Festuca pseudovina*), **firuța cu bulbi** (*Poa Bulbosa*), **bărbos** (*Botriochloa ischemum*), **pirul gros** (*Cynodon dactylom*), **laptele câinelui** (*Euphorbia cyparissias*), **coada șoricelului** (*Achilea secatecea*) și diferite plante ruderurale.

Vegetația de sărătură se formează pe soluri saline și are caracter intrazonal. Are o desfășurare discontinuă, fiind adaptată la regimul de săruri și umiditate cu totul deosebită din aceste terenuri.

Dintre comunitățile de sărătură nu apare decât asociația de *Camphorosma ovata*. Pe solonețurile umede se dezvoltă comunitățile cu *Statice gmelini*, *Aster tripolium*, *Artemisia maritima*, în aceste terenuri apare o comunitate dominantă de *Hordeum Hystrix*. Solonețurile mai slab sărăturate sunt acoperite în locurile mai umede de o vegetație formată din *Juncus gerardi*, *Pholiurus pannonicus*, *Festuca pseudovina*.

În prezent vegetația halofilă este foarte rar întâlnită pentru că arealele sărăturate au fost introduse în circuitul agricol alături de celelalte terenuri. Cu toate acestea **pe terenurile sărăturate nu se dezvoltă nici culturile agricole.**

Vegetația segetală și ruderurală se datorează în principal omului. Vegetația segetală se întâlnește alături de culturile agricole, iar cea ruderurală lângă așezările omenești și drumuri.

În cadrul **vegetației segetale** se remarcă două comunități în funcție de plantele de cultură pe care le însoțesc. În culturile de păioase se întâlnesc: **nemțisor de câmp** (*Consolida regalis ssp. regalis*), **negrușca** (*Nigella arvensis*), **macul roșu** (*Papaver rhoes*), **ciocul berzei** (*Geranium protense*), etc. În culturile de prășitoare sunt întâlnite: **Chenopodium album**, **Amaratus retroflescus**, **pir** (*Cynodon dactylon*), **volbura** (*Convolvulus arvensis*), **Setaria viridis**, etc. Pe marginile drumurilor de țară, a cărărilor sunt caracteristice asociațiile formate din: *Pozgonum aviculare*, *Sclerochioa dura*, *Matricia matricoroides*; alte specii întâlnite sunt: **orzul șoricesc** (*Hordeum murinum*), **raigras** (*Lolium perenne*), **pătlagina** (*Platago major*).

III.4.4.2. Flora și vegetația acvatică

Vegetația acvatică apare în lungul râurilor (Mureș, Aranca), bălților și în lungul canalelor construite de om. Este reprezentată de plante cu adaptări speciale: plante care plutesc pe suprafața apei fără rădăcini: **lintița** (*Lemna minor*, *Lemna trisulca*), **peștișoara** (*Salvinia natans*), **iarba broaștelor** (*Hydrocharis morsus ranae*); plante fixate în mătul de pe fundul apei: **broscărița** (*Rotomageton natans*); plante cu frunze și flori plutitoare: **Myriophyllum verticillatum**, **Myriophyllum spicatum**, **Vallisneria spiralis**, etc; plante ambibii sau emerse, a căror bază se află în apă: **limbărița** (*Alisma plantago*), **stânjenelul de baltă** (*Trispseudocorus*).

Vegetația palustră se dezvoltă pe terenurile acoperite cu un strat puțin adânc de apă sau în arealele unde apa freatică se află la adâncimi mici. Se întâlnește în lungul râurilor și în lungul canalelor.

Cea mai des întâlnită este **trestia** (*Phragmites communis*), care suportă oscilații mari ale nivelului freatic și condiții edafice mai puțin favorabile. Alături de acestea este **papura** (*Typha latifolia*, *Typha angustifolia*), **rogozul** (*Carex pseudocyperus*), etc.

III.4.5 Fauna

III.4.5.1. Fauna terestră

Repartiția animalelor în teritoriul comunei Sânpetru Mare este strâns legată de atributele factorilor naturali care pot asigura condiții optime de viață.

Fauna din această regiune se încadrează în regiunea paleoartctică, subregiunea panonică. Provincia prezintă o *faună central-europeană*, dar cu multe *elemente de origine pontică*. Dintre animalele caracteristice enumerăm: **orbetele** (*Spalx leucodon transsilvanicus*), **bacterieni** (*Rana alvalis woltersdorfi*), **lepidoptere** (*Eudia spini*), **Lihobius parietum**.

În această zonă o pondere însemnată o au rozătoarele, care uneori produc pagube însemnate agriculturii: **popândăul** (*Citellus cittelus*), **hârciogul** (*Cricetus cricetus*), **cățelul pământului** (*Sphalax leucodon*), **șoarecele comun** (*Mircotus arvalis*), **șobolanul de câmp** (*Apodemus argarius*), **iepurele** (*Lepus europeus*).

Frecvent se întâlnesc și mamifere carnivore ca: **vulpea** (*Vulpes vulpes*), **dihorul** (*Mustele putorius*), **nevăstuica** (*Putorius vulgaris*).

Păsările sunt reprezentate de **prepeliță** (*Conturnis conturnis*), **potârniche** (*Pedrix pedrix*), **graurul** (*Sturnus vulgaris*), **fazanul** (*Phasianus colchicus*), **cioara de semănătură** (*Corvus fugilegus*), etc. Păsările răpitoare de zi sunt reprezentate de **șorecarul mare** (*Buteo buho*), **șorecarul încălțat** (*Buteo laopus*), **coțofana** (*Pica Pica*), iar cele de noapte sunt reprezentate de: bufniță (*Buho buho*), ciuf (*Asio flammeus*). Majoritatea păsărilor migrează în perioada de iarnă.

Reptilele sunt reprezentate de **șopârta cenușie** (*Lacetra agilis*), destul de comună, iar amfibienii de **broasca râioasă comună** (*Bufo bufo*), în locurile cu pământ moale trăind **broasca de pământ** (*Paleobates syriacus*).

Lumea nevertebratelor are ca reprezentanți orthopterele, din care fac parte speciile: *Tettigonia virridissima*, *Acrida biocolor*, *Ephipiger ephipiger*, etc.

III.4.5.2. Fauna acvatică

Fauna apelor este cel mai bine dezvoltată în râul Mureș și Aranca și este mai săracă în canale, pâraie, lacuri și bălți naturale. În componența faunei acestor biotopuri intră un număr mare de nevertebrate cât și o serie de vertebrate.

Dintre nevertebrate în acest mediu își duc viața următoarele grupe. Efemeroptere, trichoptere, lamelibranhiate, gasteropode odonate hirudinee, isopode, coleoptere, etc. **Vertebratele caracteristice acestor ape sunt peștii și alți amfibieni.** Ihtiofauna este bogată, formată dintr-un număr mare de specii, cât și din numeroși indivizi. Peștele dominant și caracteristic acestor ape este **crapul** (*Cyprinus carpio*) fiind adaptat temperaturilor ridicate din timpul verii. Este o specie omnivoră, găsindu-și hrană pe fundul apelor. Alți pești frecvenți sunt **plătica** (*Abramis brama*), **carasul** (*Carassius carassius*), **bibanul** (*Perca fluviatilis*), **știuca** (*Esox lucius*), **babușca** (*Rutilus rutilus*), iar pe fundurile măloase, bogate în larve, viermișori și moluște se întâlnesc **țiparul** (*Isgurnus fossilis*), **linul** (*Tinca tinca*) și **somnul** (*Silurus glanis*).

În bune condiții se dezvoltă și o serie de amfibieni, dintre care menționăm: *Rana ridibunda*, *Bombina bombina*, *Rana esculanta*, ș.a.

Fauna bălților permanente este bogată și variată fiind alcătuită din **nevertebrate** (*spongieri, celenterate, lamelibranhiate, gasteropode, copepode, decapode, ș.a.*) și **vertebrate** (*pești, amfibieni și șerpi*).

III.4.6. Hidrografia

Apele prezente pe teritoriul administrativ Sânpetru Mare sunt reprezentate de apele **subterane și apele de suprafață**.

În ceea ce privește condițiile fizico - geografice ale formării resurselor de apă se precizează cele ce urmează.

Scurgerea superficială și cea subterană este *influențată în principal de condițiile climatice*, la care se adaugă factorii secundari: *structura geologică, relieful, solul, vegetația și activitatea umană*.

În ceea ce privește condițiile climatice un *rol important îl au precipitațiile care asigură completarea cu apă a resurselor de apă*, și potențialul evapotranspirației, care este responsabil pentru pierderile de apă. Ujvari (1972) încadrează zona noastră în zona cu umiditate deficitară. Potențialul evapotranspirației depășește 700 mm/an fiind mai mare cu 20% până la 100% decât cantitatea de precipitații.

În circa 30—60 ani din 100 se resimt efectele dăunătoare ale secetei asupra producțiilor agricole, când apele sunt foarte scăzute.

Structura geologică și litologia au favorizat cantonarea apelor subterane la diferite adâncimi. Panta medie redusă nu favorizează scurgerea superficială.

Solurile de tipul cernoziomunilor au capacitatea ridicată de infiltrație în perioada caldă, secetoasă și capacitate mare de reținere a apei, iar din acest motiv, iarna și primăvara ele devin slab impermeabile.

Influența factorului uman a fost puternică, mai ales după cooperativizarea agriculturii, prin introducerea agrotehnicii moderne, prin construirea unui sistem de canale de desecare ce aveau ca scop reducerea excesului de umiditate, aceste canale fiind foarte răspândite în extravilanul comunei Sânpetru Mare.

Conform literaturii de specialitate, *apele subterane se divizează*, după natura lor hidrolică, în **ape descendente și ape ascendente**.

Apele descendente se află în primele orizonturi ale scoarței terestre și au un schimb intens de resurse de apă cu atmosfera și hidrosfera.

Apele cu caracter ascendent sunt închise în orizonturi acvifere izolate, prin orizonturi impermeabile fiind considerate captive. *Apele subterane descendente iau naștere în urma circuitului actual, iar cele de adâncime pot avea un ciclu de reînnoire multianual, multiseclar.*

III.4.6.1. Apele subterane

Conform clasificării realizate de Ujvari și Marosi (1969) *apele freatice din comuna Sânpetru Mare se încadrează în macroregiunea apelor freatice din depresiunile și bazinele intercarpatice*. Macroregiunea include, alături de alte regiuni, regiunea Câmpiei de Vest, aflată sub influența climatului oceanic, climat care contribuie la o umezire relativ bogată. Astfel, stratul freatic este alimentat îndeosebi prin topirile de iarnă, iar adâncimea la care se află apele freatice este foarte mică, aproape de suprafața terenului (1,5-2 m) și au o scurgere foarte lentă, chiar stagnantă. Regimul lor este puternic influențat de lucrări de îndiguiri, desecări, de formarea apelor interioare. În aceste condiții apar frecvent soluri sărăturate, igrasia la clădiri, în special la cele mai vechi, calitatea slabă a apelor (mineralizare ridicată, conținut organic abundent, infestări cu îngrășăminte chimice, etc.).

Comuna Sânpetru Mare se caracterizează prin existența unui strat freatic cantonat la 2-5 m adâncime, iar în zonele mai joase urcă chiar la suprafața solului. Freaticul nepotabil prezintă nivele fluctuante (1,5 - 2,0 m) dependente de volumul și durata precipitațiilor și la diferite adâncimi în funcție de altitudinea locală. Debitele specifice orizontului freatic prezintă importanță din punct de vedere practic. Potențialul orizontului freatic depinde de permeabilitatea și grosimea depozitelor acvifere și de sursele de alimentare ale acestora, debitele cele mai mari fiind de 2-4 l/s/m.

Mineralizarea apei freatice se referă la cantitatea de minerale conținută într-un litru de apă. Cea mai mare valoare este de 1500 mg/l. Durețea totală (exprimată în grade hidrometrice) se referă la conținutul de săruri de calciu și magneziu. Ea prezintă diferențieri în funcție de capacitatea de dizolvare a apei, în zonă predomină valori de 15—25°. Sub aspect chimic apa freatică deține

cantități de ioni de clor și au valori de peste 1500 mg/I, iar ionii de sodiu ating valori de 200 mg/I (Ujvari, Marosi, 1969).

Conform zonării hidrochimice realizate de Ujvari, apele de adâncime din zona noastră se încadrează în zona A cu ape dulci, bicarbonate. Hidroizohipsele primului strat acvifer de adâncime ajung la 90-80 m, fiind în concordanță cu suprafața topografică (în acest areal se încadrează și curba de nivel de 80 m), iar adâncimea la care se află acoperișul primului strat acvifer de adâncime este de aproximativ 50 m (Ujvari, 1972).

III.4.6.2. Râurile

Rețeaua hidrografică este reprezentată de râuri, lacuri, precum și un sistem de canale care împânzesc teritoriul comunei.

Principala arteră hidrografică a comunei o constituie râul Mureș. pe lângă acesta, mai există la Sânpetru Mare și pârâul Aranca.

În această zonă, cursurile de apă prezentau frecvente meandre, despletiri, divagări, fiind însoțite de întinse zone inundabile. Toate acestea au făcut ca omul să intervină de timpuriu, pentru a înlătura efectele negative legate de rețeaua hidrografică și de excesul de apă, construind o serie de diguri, canale de scurgere sau corectări de cursuri.

Imediat la nordul localității Igrîș, curge unul dintre cele mai mari râuri ale României - Mureșul. El formează granița naturală a comunei Sânpetru Mare cu județul Arad.

Digul din dreapta începe de la Mândruloc (la est de Arad), iar cel din stânga de la Felnac, cu segmente și la Arad. Până la construcția digului în anul 1910, Mureșul a inundat de nenumărate ori localitatea Sânpetru Mare. Anii în care apele Mureșului s-au revărsat asupra localității Sânpetru Mare (dar și Igrîș), se regăsesc în literatura istorică, după cum urmează: 1818, 1824, 1830, 1864 (este inundat tot satul Sânpetru Mare), 12.05.1877 (apa a ajuns până la biserica sârbească din Sânpetru Mare, locul care este socotit cel mai înalt din localitate). Și în timpul inundațiilor din anul 1970, în 19 mai, debitul Mureșului a atins valoarea de 2230 m³/sec.



Fig.7. Mureșul, cea mai importantă arteră hidrografică, la Igris

Debitul mediu al său la Nădlac este de $191 \text{ m}^3/\text{sec}$. În anii secetoși, debitul minim a fost de $14,0 \text{ m}^3/\text{sec}$, la 29.01.1964. Aluviunile cărate în suspensie se ridică la media de 95 kg/s . Apa sa este folosită la irigații (Posea, Gr., 1998).

Mureșul este cel mai lung râu de pe teritoriul României și formează în parcul natural un ecosistem specific de luncă, cu zone inundate periodic, cu ape curgătoare și stătătoare, păduri aluviale și impresionante galerii de sălcii și plopi.

Prin localitatea Sânpetru Mare curge **râul Aranca**. Aranca (*sârbă Zlatica, cu alfabetul chirilic: Зламуга, maghiară Aranka*) este un râu lung de 117 km, din care 76 km în regiunea Banat din România și 41 km pe teritoriul Serbiei. Afluent al Tisei, Aranca izvorăște la sud-vest de municipiul Arad, după care își începe parcursul spre vest, prin județul Timiș, pe lângă localitățile Sânpetru Mare, Saravale, orașul Sânnicolau Mare, apoi intră în comunele Dudeștii Vechi și Vâlcani, unde iese din România, după ce a parcurs 76 km pe teritoriul acesteia. Restul de 41 km până la vărsarea în Tisa, Aranca străbate teritoriul Serbiei, unde este numită *Zlatica*. ***Pe o porțiune de 1,4 km râul marchează frontiera româno-sârbească.***



Fig.8. Locul în care Aranca se varsă în Tisa

Odată intrată în Serbia, cursul Arancăi face o cotitură spre sud-vest, primește din dreapta apele canalului Kikinda, prin care se conectează la canalul Dunăre-Tisa-Dunăre, la sud. Mai departe trece pe lângă localitatea Padej și se varsă în Tisa la Ada, un oraș pe malul drept al Tisei.

Instalat pe fostele alpii ale Mureșului, râul Aranca are rol principal de desecare a sistemelor de drenaj ce acoperă peste 900 km².

În perioadele foarte ploioase nu poate evacua toată apa, din cauza stăvilarelor foarte înguste de la frontieră, provocând inundații pe câmpurile laterale. În **bazinul său s-au realizat și sisteme de irigare în apropiere de Mureș** la Periam, Sânpetru Mare, Igrăș și Cenad (cu apa din Mureș, având prize de captare la Periam Port și Cenad). *Are ca afluent de stânga pe Galațca, din Câmpia Jimboliei, un curs și mai vechi al Mureșului (Posea, Gr., 1998).* Apele Arancăi sunt alimentate din precipitații, ele drenează în general apa freatică, având un regim torențial sezonier care produce inundații limitrofe cu băltiri temporare locale ulterioare. Apele ei sunt folosite pentru irigații de către cultivatorii de legume din Sânpetru Mare. În timpul verilor foarte secetoase, Aranca seacă, albia sa fiind îmburuienată (de ex. în anii 2003, 2004). În toamna anului 2005 și primăvara anului 2006 albia Arancăi a fost dragată (curațată) de aluviuni, după o perioadă de peste 30 de ani.

III.5. Potențial socio-uman

III.5.1. Populația

Populația reprezintă elementul de bază al potențialului economic al unui teritoriu, astfel cunoașterea aspectelor privind numărul, structura și evoluția acesteia în timp reprezintă punctul de pornire al tuturor analizelor. Populația rurală reprezintă cea mai dinamică componentă a spațiului rural și o resursă potențială deosebit de importantă pentru dezvoltarea satelor, cu rol hotărâtor în definitivarea politicilor de dezvoltare rurală.

Populația comunei *Sânpetru Mare*, reprezentată prin totalitatea oamenilor ce locuiesc pe teritoriul acestui spațiu geografic, diferă ca număr în decursul zecilor și sutelor de ani. Evoluția demografică a comunei *Sânpetru Mare*, așa cum rezultă din statisticile vremii, reflectă atât dezvoltarea în timp a localității, cât și procesul istoric de formare a satelor acesteia. Numărul exact de locuitori, la o anumită dată, se poate afla numai în urma recensămintelor. Este cunoscut faptul că spațiul comunei *Sânpetru Mare* a fost locuit încă din cele mai vechi timpuri, dar datele despre populația așezată aici nu sunt precise.

Cele mai recente date referitoare la situația demografică din comuna Sânpetru Mare sunt din anul 2020. Pe baza informațiilor oferite de INS, la 1 iulie 2020, populația comunei Sânpetru Mare se ridică la 3598 de locuitori.

Conform recensământului efectuat în 2011, populația stabilă a comunei Sânpetru Mare era de **3332 locuitori**. Față de această cifră, a mai fost calculată și populația stabilă la 1 iulie 2012, dar care nu are un caracter definitiv. La 1 iulie 2012, comuna număra 3297 de locuitori stabili.

III. 5.1.1 Evoluția populației

La nivelul anilor 2011-2012 nu există date care să prezinte defalcarea pe localități a numărului de locuitori. Aceste date defalcate nu există decât la nivelul anului 2002, când populația stabilă număra 3304 locuitori. *Atunci Sânpetru Mare avea 2102 locuitori iar Igrăș 1202 locuitori.*

Evoluția numerică a populației din comuna Sânpetru Mare este surprinsă pentru perioada 2002-2011.

Anul	Locuitori
2002	3304
2003	5681*
2004	3247
2005	3300
2006	3339
2007	3337
2008	3340
2009	3387
2010	3336
2011	3332

Fig.9. Evoluția demografică 2002-2011

La nivelul anului 2003, datele arată situația comunei încă nedespărțite, cuprinzând și satele Saravale și Folea.

Se observă clar că în perioada analizată a avut loc **o foarte ușoară creștere**, neconstantă, a populației, cu 0,85 % față de 2002. Anul 2009 a surprins cea mai mare populație din ultimii 10 ani, după care urmează un ușor trend de descreștere a populației. Această ușoară creștere a fost surprinsă și în studiul preliminar pentru actualizarea PATJ Timiș. Acest aspect a dus la previziunea de *ușoară creștere viitoare* și pe următoarea decadă la Sânpetru Mare, în varianta medie de prognozare

Anul	Locuitori
2012	3521
2013	3516
2014	3556
2015	3574
2016	3601
2017	3587
2018	3581
2019	3598
2020	3598

Fig.10. Evoluția demografică în perioada 2012 - 2020

Depopularea satelor, rămâne în continuare o provocare pentru administrația locală, fiind o realitate întâlnită în majoritatea zonelor rurale din România. Tinerii sunt din ce în ce mai puțin atrași să se reîntoarcă în sat. Majoritatea tinerilor pleacă în străinătate sau în orașele apropiate pentru căutarea unui loc de muncă mai bun, pentru condiții de trai mai moderne și pentru serviciile mai diversificate comparativ cu cele pe care le oferă mediul rural.

III.5.1.2. Mișcarea naturală și mobilitatea teritorială

Sporul natural este indicele demografic care caracterizează creșterea sau scăderea numărului unei populații. Acesta reprezintă diferența dintre valorile natalității, respectiv a numărului născuților vii și valorile mortalității, respectiv a numărului persoanelor decedate, în cursul unui an.

Mișcarea naturală, exprimată prin rata sporului natural (sporul natural la 1000 de locuitori), rezultă în solduri negative pentru seria de timp analizată. Cu o evoluție descendentă a ratei natalității, și un trend oscilant dar crescător al mortalității (dar superior valoric natalității), sporul natural înregistrează valori negative doar în anul 2014.

Natalitatea a înregistrat, în intervalul analizat o evoluție oscilatorie în perioada 2012-2019, cu valoarea maximă în anul 2017 de 54 născuți vii. Scăderea natalității și creșterea mortalității constituie, în primul rând, efectul negativ al transferului masiv de populație rurală spre oraș.

Anul	Populația legală la 01.01	Născuți vii	Decese	Spor natural
2012	3521	46	28	18*
2013	3516	48	17	31*
2014	3556	31	39	-8
2015	3574	43	28	15
2016	3601	42	25	17*
2017	3587	54	32	22*
2018	3581	41	37	4
2019	3598	48	32	16*

Fig.11. Sporul natural 2012-2019

Datele privind mișcarea naturală și mobilitatea teritorială sunt preluate de la Direcția Regională de Statistică Timiș.

Evoluția mișcării naturale a populației, pentru perioada 2002-2011 este cuprinsă în tabelul de mai jos:

Anul	Populația legală la 01.01	Născuți vii	Decese	Spor natural
2002	3304	-	-	3*

2003	5681*	-	-	31*
2004	3247	-	-	18
2005	3300	-	-	15
2006	3339	-	-	-1
2007	3337	-	-	-5
2008	3340	-	-	2
2009	3387	-	-	1
2010	3336	-	-	-25
2011	3332	-	-	-28

Fig.12. Sporul natural 2002-2011

Sporul natural poate fi luat în calcul conform datelor avute la dispoziție începând cu 2004. În perioada 2004 -2011, **sporul natural are o direcție descendentă**, formată dintr-o creștere a sporului în perioada 2004-2005, urmată de o scădere moderată până la accentuare în ultimii ani.

Sporul migrator - se poate afirma că migrația, privită ca mișcare în spațiu a unei populații, reprezintă o componentă principală a acesteia, alături de natalitate și mortalitate. Totuși, importanța mișcării migratorii este mai redusă, dacă avem în vedere procesul reproducerii populației, deoarece, prin intermediul acesteia se realizează numai o deplasare a unor efective de populație dintr-o colectivitate în alta. Evoluția în timp a numărului și structurii populației este și rezultatul mișcării migratorii.

Mișcarea migratorie desemnează forma de mobilitate geografică, care constă în schimbarea statului rezidențial. Datorită existenței și permanentizării fluxurilor de populație urban- rural s-a înregistrat, în ultimul deceniu, o creștere numerică și procentuală evidentă a numărului de locuitori prezenți în comună.

Sporul migrator pentru perioada 2004-2010, relevantă pentru actuala comună este unul **clar pozitiv, crescător**. Acesta se pare că este răspunzător pentru sporul general ușor pozitiv din ultima perioadă. Acest spor migratoriu este de cca 2,41% față de anul 2004.

Din punct de vedere al sosirilor și plecărilor, la nivelul comunei Sânpetru Mare, pentru perioada 2012-2019 se constată o ușoară superioritate a celor care pleacă cu reședința din comuna, comparativ cu cei care se stabilesc cu reședința pe aceste meleaguri. În anul 2019 se înregistrează un număr de 9 plecări cu domiciliu din localitate și 0 stabiliri de domiciliu, rezultând astfel un spor migratoriu negativ.

III.5.1.3. Repartiția teritorială

Repartiția teritorială a populației rezumă informații referitoare la densitățile generale teritoriale ale populației.

La nivelul anului 2011, densitatea totală a comunei Sânpetru Mare era de **30,70 loc/km²** (sau 0,30 loc/ha). Această densitate este mult mai mică decât media pe țară care atinge valoarea de 93,66 loc/km².

Densitatea agricolă a comunei este de 0,328 loc/ha.

Densitatea intravilanelor comunei Sânpetru era de 5,51 loc/ha, raportat la anul 2011, ceea ce reprezintă o locuire aerisită cu caracteristici rurale.

III.5.2. Structura populației

III.5.2.1. Structura pe sexe și grupe de vârstă

Conform datelor de la INS, structura pe sexe de ultimă oră este prezentată în tabelul de mai jos:

Sursa: date INS, interogare februarie 2021

<i>Anul</i>	<i>Total</i>	<i>Masculin</i>	<i>Feminin</i>
2020	3598	1804	1794

Fig.13. Structura populației pe sexe în anul 2020

Conform piramidei vârstelor, realizată pe baza datelor statistice oferite de INS observăm faptul că repartiția populației între cele două sexe este în favoarea populației masculine, având o proporție de 1,005:1, ponderea celor două sexe fiind totuși echilibrată. Evoluția structurii pe sexe a populației pe perioada ultimilor 18 ani, 2002-2020 este prezentată în tabelul de mai jos.

Sursa: date INS, interogare februarie 2021

ANUL	MASCULIN	FEMININ
2002	2802*	2911*
2003	2780*	2901*
2004	1578	1669
2005	1616	1684
2006	1636	1703
2007	1644	1693
2008	1654	1686
2009	1688	1699
2010	1671	1665
2011	1682	1650
2012	1757	1764
2013	1755	1761
2014	1779	1777
2015	1787	1798
2016	1803	1798
2017	1794	1793
2018	1800	1782
2019	1806	1792
2020	1804	1794

Fig.14. Evolutia structurii pe sexe 2002-2020

*datele se referă la comuna nedivizată de până în 2004

În ceea ce privește vârsta medie a populației și evoluția sa, datele sunt disponibile pe perioada 2004-2011, situația prezentându-se astfel:

Sursa: date INS, interogare februarie 2021

Anul	Total	Vârsta medie
2004	3247	34,84
2005	3300	33,87
2006	3339	34,52
2007	3337	34,66
2008	3340	34,71
2009	3387	34,88
2010	3336	35,13
2011	3332	35,20
Evoluția	28	0,36

Fig.15. Evoluția vârstei medii a populației în perioada 2004-2011

În general populația este una mai **degrabă tânără** decât bătrână. Totuși se observă **o îmbătrânire a populației** cu mai puțin de $\frac{1}{2}$ an în perioada studiată, care a început din 2006, având un ritm lent. Având în vedere evoluția de mai sus, este foarte posibil ca în următoarea decadă, **populația să îmbătrânească** în continuare.

Structura generală a populației pe grupe mari de vârstă și gen înregistrate la data de 1 ianuarie 2011 în comuna Sânpetru Mare este prezentată în tabelul de mai jos:

Sursa: date INS, interogare februarie 2021

Populația Stabilă 2020	Masculin	Feminin	Comuna Sânpetru Mare
0-14 ani	312	308	620
15-64 ani	1214	1150	2364
65 ani /peste	278	336	614
Total	1804	1794	3598

Fig.16. Structura populației pe grupe mari de vârstă și sexe în 2020

Se observă că 65,7 % din populație aparține grupei de 15-64 de ani (populația teoretic în vârstă de muncă), pe când 34,29% reprezintă bătrânii și copiii. Bătrâni sunt mai puțini decât copii, raportul acestora fiind de 1:1,1. De asemenea se observă că bărbații sunt preponderenți până la vârsta de 64 de ani, dar în situația bătrânilor, predomină femeile. Structura detaliată a populației pe grupe de vârstă și gen înregistrate la data de 1 iulie 2020 în comuna Sânpetru Mare este prezentată în tabelul de mai jos:

Sursa: date INS, interogare februarie 2021

Populația stabilă.	Masculin	Feminin	Sânpetru Mare
0-4 ani	101	118	219
5-9 ani	99	86	185
10-14 ani	112	134	246
15-19 ani	142	113	255

20-24 ani	118	98	216
25-29 ani	132	117	249
30-34 ani	163	151	314
35-39 ani	142	113	255
40-44 ani	135	136	271
45-49 ani	142	112	254
50-54 ani	130	134	264
55-59 ani	108	80	188
60-64 ani	90	75	165
65-69 ani	59	100	159
70-74 ani	58	70	128
75-79 ani	36	65	101
80-84 ani	16	52	68
85 ani /peste	21	49	70
Total	1804	1794	3598

Fig.17. Structura populației pe grupe mari de vârstă și sexe în 2020

Se poate observa că până la 49 de ani, majoritari sunt bărbații, iar de la 65 de ani și peste, majoritare sunt femeile.

Evoluția detaliată a populației pe grupe de vârstă în perioada 2002-2011 este surprinsă pe întreaga comună în tabelul de mai jos.

Analizând datele din tabelul de mai jos se observă o scădere a populației tinere (0 -19 ani) și a celei între 65 -85 de ani și peste, și o creștere a populației între 20-64 de ani, toate în contextul unei evoluții demografice pozitive, dar și de ușoară îmbătrânire a populației.

Sursa: date INS, interogare februarie 2021

Ani	2002	2003	2004	2005	2006	2007	2008	2009	2010	2011
0-4	413*	416*	263	282	300	289	286	257	217	193
5-9	390*	396*	232	241	234	235	235	259	280	290
10-14	517*	497*	255	246	240	222	224	232	229	232
15-19	447*	450*	276	296	291	292	283	260	246	231
20-24	431*	436*	236	231	239	254	262	282	288	276
25-29	433*	427*	247	247	249	249	251	242	225	247
30-34	513*	452*	256	254	254	246	245	262	252	252
35-39	300*	355*	220	249	270	284	258	255	252	263
40-44	319*	320*	175	175	163	173	198	228	248	266
45-49	287*	282*	171	169	179	178	189	183	185	173
50-54	302*	298*	169	163	171	172	168	177	180	187
55-59	265*	261*	152	150	152	160	164	177	173	172
60-64	257*	249*	137	147	156	141	140	147	141	143
65-69	271*	271*	144	133	117	124	123	123	132	141
70-74	256*	247*	129	131	133	126	126	121	110	98
75-79	189*	190*	108	107	110	108	101	96	93	87
80-84	77*	97*	49	53	58	62	66	70	62	64
85+	46*	34*	28	26	23	22	21	16	23	17
Total	5713*	5618*	3247	3300	3339	3337	3340	3387	3336	3332

Fig.18. Evoluția populației pe grupe de vârstă în perioada 2002-2011

*datele se referă la comuna nedivizată de până în 2004

Conform datelor de la INS prezentate în tabelul de mai jos, în perioada 2012-2020 se observă un trend crescător al populației tinere (0-19 ani) și a populației cu vârste cuprinse între 20-64 de ani, în timp ce populația cu vârsta peste 65 de ani, întregistreză o scădere ușoară.

Ani	2012	2013	2014	2015	2016	2017	2018	2019	2020
0-4	209	204	190	196	206	204	202	208	219
5-9	261	245	229	215	218	221	211	193	185
10-14	209	237	268	274	286	261	257	237	216
15-19	213	198	210	219	212	220	244	271	276
20-24	301	298	262	242	222	216	204	206	216
25-29	266	266	301	319	321	307	289	268	249
30-34	265	268	255	259	260	272	280	304	314
35-39	256	267	281	268	272	266	266	262	255
40-44	307	269	258	264	262	255	274	280	271
45-49	175	212	240	263	300	307	262	247	254
50-54	209	201	199	195	176	171	208	237	264
55-59	179	178	181	173	177	202	203	198	188
60-64	161	163	161	174	178	167	162	167	165
65-69	133	139	139	141	130	148	154	150	159
70-74	118	114	121	119	139	123	122	125	128
75-79	122	119	109	98	88	99	99	105	101
80-84	82	73	87	90	84	84	84	69	68
85+	55	65	65	65	70	64	60	71	70
Total	3521	3516	3556	3574	3601	3587	3581	3598	3598

Fig.19. Evoluția populației pe grupe de vârstă în perioada 2012-2020

III.5.2.2. Structura pe naționalități

Cele mai recente date privind structura etnică a populației sunt doar cele ale recensământului anului 2011.

Conform recensământului efectuat în 2011, populația comunei Sânpetru Mare se ridică la 3.145 de locuitori, în scădere față de recensământul anterior din 2002, când se înregistraseră 3.304 locuitori.

Majoritatea locuitorilor sunt **români (67,34%)**. Principalele minorități sunt cele de **romi (13,48%)** și **sârbi (12,72%)**. Pentru **4,74% din populație, apartenența etnică nu este cunoscută**.

O concluzie evidentă, oarecum conformă cu evoluția istorică a localităților este *majoritatea populației române în localitățile comunei (peste 2/3), dar și o pondere mare a populației sârbe la Sânpetru Mare (1/4) și rromi la Igrăș (1/5)*.

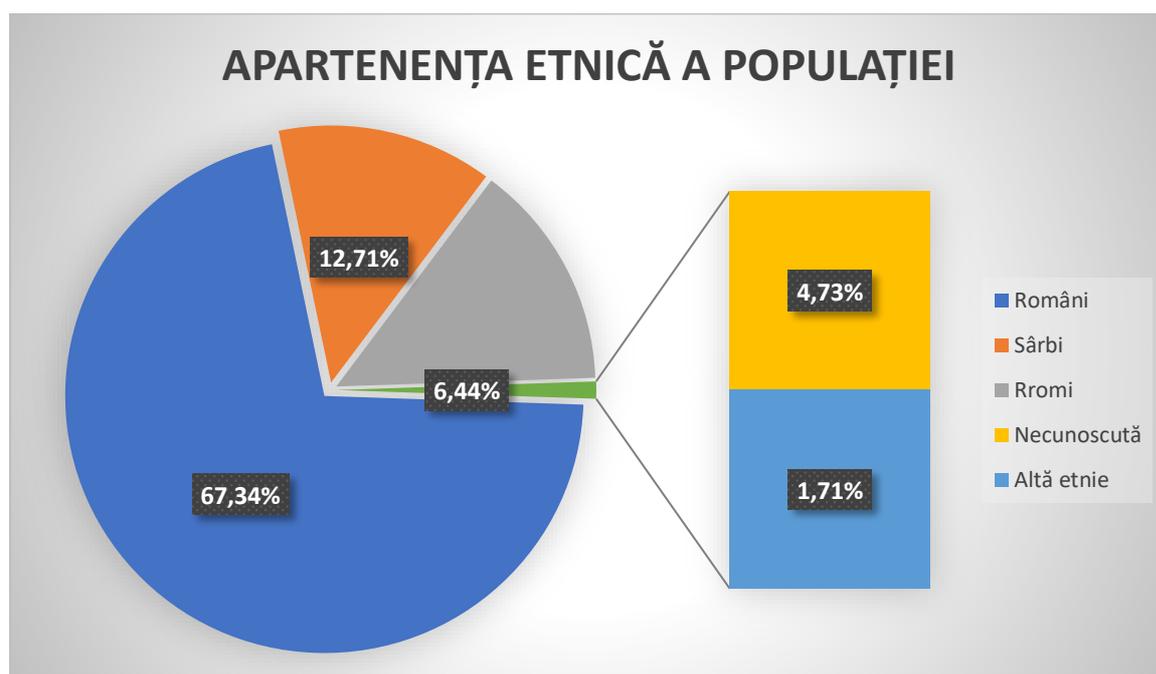


Fig.20. Apartenența etnică a populației

Per global se poate spune că mai bine de *două treimi din populația comunei este de naționalitate română, mai bine de un sfert sârbi și rromi (cu preponderență a sârbilor)*, iar restul în proporții mici sau ne semnificative. Este interesant că populația germană, care are o tradiție istorică în localitatea Sânpetru Mare este totuși foarte slab reprezentată în localitate și comună (explicația fiind migrarea acestora, mai ales în perioada postsocialistă).

Prezența a cca. 12% din populație de etnie rromă, necesită o atenție mai mare asupra condițiilor de trai și educație necesare acestora, ei constituind alături de restul populației un potențial uman pentru comună. Aceste valori definesc etnografic comuna care este astfel una majoritar **româno-sârbo-rromă**.

III.5.2.3. Structura confesională

Structura confesională a populației prezintă situația anului de recensământ 2011, referindu-se la întreaga comună și se prezintă astfel: majoritatea locuitorilor sunt **ortodocși** (79,71%), dar există și minorități de **ortodocși sârbi** (11,92%) și **romano-catolici** (1,34%). Pentru **4,74% din populație, nu este cunoscută apartenența confesională**.

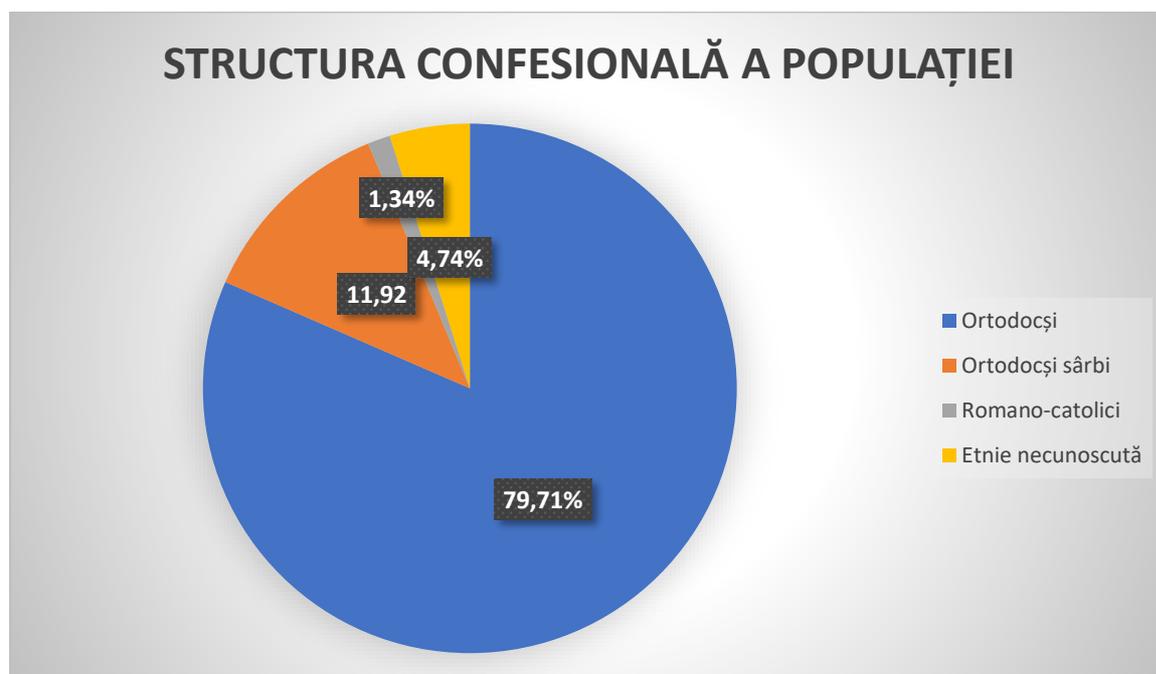


Fig.21. Structura confesională a populației

III.5.3. Resursele de muncă

Resursele de muncă ale populației sunt strict dependente de categoriile de vârstă ale populației, la nivel cantitativ și de gradul de școlarizare sau profesionalizare la nivel calitativ.

III.5.3.1. Populația în vârstă de muncă

Populația în vârstă de muncă reprezintă populația cuprinsă între 15-64 de ani. În cazul comunei Sânpetru Mare, la nivelul anului 2020, aceasta este reprezentată din totalul de 3598 de locuitori: **65,70% adică 2364 persoane**. Rezulta că restul adică 34,3% sunt copii și bătrâni, care trebuie „susținuți” financiar. Din populația cuprinsă între 15-64 de ani (în vârstă de muncă), la nivelul anului 2020, 51,3% sunt bărbați și 48,6 % sunt femei.

III.5.3.2. Populația activă

Nu există date decât indirecte referitoare la gradul de ocupare a populației din comuna Sânpetru Mare. În ceea ce privește evoluția numărului de șomeri din comuna Sânpetru Mare, conform INS în perioada 2012-2020, situația este următoarea:

ANUL	Nr. șomeri
2012	38
2013	23
2014	41
2015	27
2016	23
2017	25
2018	15
2019	17
2020	28

Fig.22. Evoluția numărului de șomeri 2012-2020

III.5.4. Elemente sociale

III.5.4.1. Dezvoltarea socio-culturală

Studiul nivelului socio-cultural vizează problematica ridicării nivelului de trai al populației. Mai întâi de toate trebuie accentuat faptul că localitatea cuprinsă în teritoriul administrativ teritorial studiat *este o comună rurală*.

Dezvoltarea învățământului, a unităților de cultură și artă, asigurarea asistenței medicale gratuite și creșterea continuă a nivelului de trai material și social-cultural sunt aspecte definitorii pentru surprinderea nivelului general de trai al populației. Ele vor fi analizate în cele ce urmează.

III.5.4.1.1. Nivelul de instruire

Instruirea populației este strâns legată de dezvoltarea *învățământului, științei, culturii și artei*. Situația școlarizării poate fi surprinsă prin două aspecte complementare: situația învățământului actual și situația generală a nivelului de școală absolvită de către populație.

Învățământul actual la Sânpetru Mare este reprezentat la nivelul anului 2019-2020, de patru unități de învățământ acoperind de la învățământul preșcolar la cel gimnazial, toate de stat, deci gratuite. Dintre acestea, la Sânpetru Mare există o grădiniță cu program normal (45 copii) și o școală primară și gimnazială (156 copii) iar la Igrăș există o grădiniță cu program normal (30 copii) și o școală primară și gimnazială (84 copii) . Tabelul de mai jos surprinde numeric situația învățământului din comuna Sânpetru Mare la nivelul anului 2019-2020.

Sursa: Primăria comunei Sânpetru Mare

	<i>Învățământul în 2019-2020</i>	
<i>Unități de învățământ – total</i>		4
Grădinițe de copii		2
Școli primare și gimnaziale		2

Total copii înscriși în învățământul local		315
Copii înscriși la grădiniță		75
Elevi înscriși – total		240
Elevi înscriși în învățământul primar		102
Elevi înscriși în învățământul gimnazial		106
Elevi înscriși în clasele pregătitoare		32
Personal didactic – total		22
Personal didactic în învățământul preșcolar		4
Personal didactic în învățământul primar și gimnazial		18
Săli de clasă grădiniță		4
Săli de clasă și cabinete școlare		19

Fig.23. Situația învățământului din comuna Sânpetru Mare 2019-2020

Numărul total de copii cuprinși între 4 și 15 ani la nivelul anului 2019 era de 438 de copii. Numărul total de copii înscriși în învățământ era de 315. Diferența de 123 de copii sunt fie din domeniul preșcolar (mai mici de 4 ani), fie neșcolarizați (posibil din etnia rromă).

Concluzia generală este că nivelul de încadrare a copiilor în învățământul local este de aproape $\frac{3}{4}$ din totalul copiilor. O altă concluzie este faptul că 315 copii împart 23 de săli și cabinete școlare adică cca.13,69 copii/sală, ceea ce înseamnă asigurarea suficientă, în condiții normale a activității de învățământ.

Referitor la nivelul de școală absolvită, ne stau la dispoziție datele de la Direcția Județeană de Statistică Timiș, atât pe întreaga comună cât și pe fiecare localitate în parte, însă la nivelul anului 2011 și doar la nivelul școlilor postgimnaziale:

Sursa: date INS, interogare februarie 2021

<i>Populație stabilă - total</i>	3332	2102	1202
Învățământ superior de lungă durată	61	43	18
Învățământ superior de scurtă durată	6	4	2
Învățământ postliceal și maiștrii	19	15	4
Învățământ liceal	349	211	77
Învățământ profesional și de ucenici	415	238	177
<i>TOTAL absolvenți de școli postgimnaziale</i>	<i>850</i>	<i>511</i>	<i>278</i>

Fig.24. Școlaritate la nivelul comunei Sânpetru Mare în 2011

Se observă că un cuantum de 25% din populația celor două localități de la acea dată a absolvit o școală postgimnazială (adică probabil în afara comunei).

Situația privind cultura și arta poate fi surprinsă și din situația bibliotecilor și muzeelor existente în comună la nivelul anului 2011. Astfel:

Biblioteci publice	1
Volume existente în biblioteci	14909
Cititori activi la biblioteci	323
Volume eliberate	1149
Personalul angajat în biblioteci	1
<i>Muzee - total</i>	<i>1</i>

Fig.25. Biblioteci și muzee la nivelul comunei Sânpetru Mare în 2017

Se observă că există totuși interes pentru muzee. *Muzeul Igrış păstrează pietre provenite de la mănăstirea cisterciană Igrış*. Din punct de vedere al cultelor în comună există opt biserici creștine, de confesiune ortodoxă, romano-catolică,

greco-catolică, reformată, baptistă și penticostală, care susțin viața spirituală a populației. Rugile și hramurile ortodoxe românești sunt sărbătorite, la Sânpetru Mare pe 23 aprilie de Sf. Mucenic Gheorghe iar la Igrîș pe 8 noiembrie, de Sf. Arhangheli Mihail și Gavril; ruga și hramul ortodox sârb sunt sărbătorite la Sânpetru Mare pe 22 mai.

III.5.4.1.2. Ocrotirea sănătății

Un rol important în desfășurarea în bune condiții a vieții populației îl are asigurarea asistenței medicale tuturor oamenilor. Tabelul de mai jos redă situația din domeniul ocrotirii sănătății la nivelul anului 2020.

Sursa: date INS, interogare februarie 2021

Medici – sector privat – persoane	2
din care medici de familie – sector privat – persoane	2
Stomatologi – sector public – persoane	-
Stomatologi – sector privat – persoane	1
<i>Total medici</i>	3
Farmacisti – sector public – persoane	-
Farmacisti – sector privat – persoane	3
Cabinete medicale individuale (de familie) – sector public	-
Cabinete medicale de familie – sector privat	2
Cabinete stomatologice individuale – sector public	-
Cabinete stomatologice individuale – sector privat	1
<i>Total cabinete</i>	3

Fig.26. Situație asistență medicală

Raportat la numărul de locuitori din 2020 care era de 3598 locuitori, tabelul de mai sus redă situația ocrotirii sănătății astfel: în comună există un medic la 1799 de locuitori. Media în perioada socialistă era de un medic la 511 locuitori, de unde rezultă că *nivelul de ocrotire a sănătății față de acum 20 de ani a scăzut simțitor..*

III.6. Educația, cultura, sănătatea și asistența socială

III.6.1. Educație și sport

Învățământul actual în comuna Sânpetru Mare este reprezentat de patru unități de învățământ de stat, acoperind atât învățământul preșcolar cât și cel gimnazial. Dintre acestea la Sânpetru Mare există o grădiniță cu program normal și o școală primară și gimnazială iar la Igrăș există o grădiniță cu program normal și o școală primară.



Fig.27. Școala cu clasele I – VIII, Sânpetru Mare

Școala cu clasele I – VIII Milivoi Trifunșchi din Sânpetru Mare, este compusă din două corpuri de clădire având anul construirii: 1984 și 1890 (sala destinată activităților sportive și corpul alipit școlii noi), compusă din 11 săli de clasă, 2 laboratoare, bibliotecă școlară dotată cu 4462 volume.

În procesul de educație sunt cuprinși 201 elevi pentru care sunt prevăzute 11 cadre didactice calificate.

Școala cu clasele I – VIII din Igrăș este compusă din 8 săli de clasă și o bibliotecă dotată cu 2702 volume, care sunt amplasate în două corpuri de clădire unite, având anul de construcție 1952 și 1963. În procesul de educare sunt cuprinși 114 elevi, programa școlară fiind asigurată de 7 cadre didactice.

SPORT

Asociația „Plavi Delia” Sânpetru Mare coordonează activitatea sportivă a Echipei de fotbal „Plavi Delia”, echipă ce activează în Campionatul Județean de Fotbal. Activitatea se desfășoară pe terenul de sport aparținând comunei Sânpetru Mare, fiind dotat cu vestiare. Atât terenul cât și vestiarele necesită ample lucrări de modernizare și dotare.

Asociația Sportivă „Mureșul” Igrăș coordonează activitatea echipei de fotbal „Mureșul” Igrăș, echipă ce activează în Campionatul județean de fotbal, în anul 2020 activitatea fiind suspendată datorită stării de pandemie.

Activitatea se desfășoară pe terenul de sport aparținând comunei Sânpetru Mare, fiind dotat cu vestiare în stare avansată de degradare, cu instalații nefuncționale. Atât terenul cât și vestiarele necesită ample lucrări de modernizare și dotare. În anul 2020 au fost efectuate doar lucrări de întreținere a suprafeței de joc, fără a fi efectuate lucrări de rehabilitare și modernizare.



Fig.28 Echipa de fotbal Mureșul Igrăș

III.6.2. Cultura

III.6.2.1 Instituții de cultură

În localitatea **Sânpetru Mare** funcționează un Camin cultural și o Bibliotecă publică. **Caminul cultural** are suprafața construită de 317 mp, din care numai sala de spectacole are 231 mp în care este *asigurat spațiul pentru 450 de spectatori*.

Biblioteca datează din anul 1954 - anul construcției - și este amplasată într-o clădire din aceeași curte, spațiul destinat fiind de 50 mp. Biblioteca a fost dotată cu peste 3000 de volume editate înainte de 1989.

Din februarie 2006 s-a reluat activitatea bibliotecii comunale, unde la ora actuală există *5428 de volume de carte și 148 utilizatori activi cu legitimație*, majoritatea fiind elevii Școlii cu clasele I-VIII, intelectuali, funcționari, muncitori și agricultori. Fondul de carte este îmbogățit prin achiziționare de carte de către Primăria comunei, donație de la Biblioteca Județeană Timiș și donații de la localnicii comunei:

- **64 de volume de către domnul Jivanov Velia.**
- **4 volume "Monografia localității Sânpetru Mare" de către dl. prof. Vuicin.**
- **15 volume, de către doamna Stoianov Maria Elena.**

Activitatea Bibliotecii comunale Sânpetru Mare s-a concretizat în:

- ❖ Oferte pentru utilizatorii de bibliotecă prin intermediul Centrului de Informare Biblionet:
 - *Acces gratuit la Internet;*
 - *Pachet educațional Intuitext de lecții intercativ pentru disciplinele matematice;*
 - *Comunicare gratuită audio – video și scris;*
 - *Redactare și printare documente Word, Excel, etc.;*
 - *Inscripționare pe suport magnetic a informațiilor și scanare documente.*
- ❖ Împrumut de carte și sală de lectură;
- ❖ Situația activității Bibliotecii Comunale Sânpetru Mare, poate fi concretizată astfel:

Sursa: Primăria comunei Sânpetru Mare

<i>Număr utilizatori activi cu legitimație vizată 2020</i>	148
<i>Număr utilizatori nou înscriși</i>	7
<i>Număr total de vizite</i>	3248
<i>Număr total de vizite pe Internet</i>	1764
<i>Număr total de vizite pentru utilizare tehnică de calcul</i>	621
<i>Număr documente eliberate</i>	567

Fig.29. Situația activității Bibliotecii Comunale Sânpetru Mare

În conformitate cu Protocolul de colaborare încheiat cu Școala Gimnazială „Milivoi Trifunșchi” din Sânpetru Mare și Biblioteca Comunală, următoarele activități:

- **„24 Ianuarie 2012 – Unirea Principatelor Române”**
- **„Cartea va fi prietena mea”**
- **„Maratonul poveștilor”**
- **„Martie – Luna Mărțișorului”**
- **„Prevenirea cancerului la sân”**
- **„Săptămâna Familiei”**

Caminul cultural din Igris a fost construit între anii 1934 – 1936 de către locuitorii satului. Avea denumirea de Casa Națională și a fost proiectat de arhitectul timișorean Victor Vlad. Are suprafața construită de 310 mp, din care sala de spectacole 244 mp în care pot participa la **activități 450 de spectatori**.

Biblioteca de la Igris a fost prima bibliotecă atestată documentar pe teritoriul actual al României. Biblioteca a aparținut mănăstirii cisterciene de la Igrîș, localitate din Banat, situată pe malul stâng al râului Mureș. Abația a fost întemeiată de călugari de la Pontigny, Franța, în anul 1179. În bibliotecă se găseau lucrări ale unor clasici precum Cicero, Seneca și Suetonius, dar și cărți ale unor autori medievali ca Grigore de Nazianz, Anselm de Canterbury, Yves de Chartres.

Mânăstirea a devenit locul de înmormântare al soției regelui Andrei al II-lea al Ungariei și fiică a împăratului latin al Constantinopolului, Pierre d'Auxerre, Yolanda de Courtenay. Așezământul, care a fost distrus în urma mării invazii mongole din 1241, a fost reconstruit la scurt timp după aceasta, dar a fost din nou ruinat în timpul răscoalei cumanilor din 1279 - 1283.

III.6.2.2. Datini, obiceiuri, folclor

Portul popular este folosit numai de formațiile artistice cu ocazia reprezentațiilor ce au loc la unele manifestări artistice organizate la Căminul Cultural. Populația de naționalitate germană organiza anual un "chirvai", la care erau invitați să participe toți conlocuitorii. Odată cu plecarea populației de naționalitate germană a dispărut și folclorul și datinile acestei etnii.

Celelalte etnii își păstrează obiceiurile specifice care se manifestă cu ocazia diferitelor sărbători religioase sau activități artistice.

III.6.2.3. Formații artistice:

Comuna Sânpetru Mare se mandrește cu **3 formații de dansuri :**

- Formația de dansuri populare "**Sorocul**"
- Formația de dansuri sarbesti "**Plavi Delia**"
- Formația de dansuri tiganesti "**Șatra**"

Grupul vocal al Școlii cu clasele I - VIII Sânpetru Mare, a fost înființat în anul 2004 de către d-na Cernescu Maria - Elena (director școală) și are în componența sa 20 de membrii.

Formația de dansuri populare romanesti "Sorocul", a Școlii cu clasele I - VIII Sânpetru Mare, a fost înființată în anul 2004 de către d-na Păcurar Rodica și are în componența sa 8 perechi de copii (16 elevi).

Aceștia au participat la numeroase evenimente locale și județene, printre care amintim:

- **Concursul Tinere Talente - Sînnicolau Mare - faza zonală și județeană;**

- **Concursul folcloric "Lada cu zestre a neamului"** - *faza zonală și județeană;*
- **Concursul de folclor "Vetre străbune"** - *faza zonală și județeană*
- **Zilele Nădlacului** - Nădlac, județul Arad;
- **Festivalul de folclor Pro-Mureș - Igrăș;**
- **Zilele Buziașului;**
- **Zilele Periamului;**
- **Zilele Jaku Roncov - Duestii Vechi;**
- **Serbări școlare;**



Fig.30. Formația de dansuri populare "Sorocul"

Formația de dansuri sârbești "Plavi Delia" din Sanpetru Mare, a fost înființată în ianuarie 2004, de către d-l Iovanov Radovan, care are în componența actuală 52 membrii (dansatori), 2 acordeonisti, 1 organist și 1 solist vocal.

Aceștia au participat la numeroase evenimente locale și județene, printre care amintim:

- **Concursul "Tinere Talente"** - *Sînnicolau Mare - faza zonală și județeană;*

- **Concursul folcloric "Lada cu zestre a neamului"** - faza zonală și județeană;
- **Concursul de folclor "Vetre strabune"** - faza zonală și județeană;
- **Maratonul cântecului și dansului sârbesc** - *Timișoara*;
- **Festivalul Sfântul Sava** - *Sînnicolau Mare*;
- **Zilele Nădlacului** - *Nădlac, județul Arad*;
- **Festivalul de folclor Pro-Mureș - Igrăș**;
- **Zilele Buziașului**;
- **Zilele Periamului**;
- **Festivalul minorităților** - *Eforie Nord*;
- **Festivalul minorităților** - *Sighișoara*;
- **Interferențe culturale** - *Gudurita și Vrset - Serbia*;
- **Serbări școlare**;



Fig.30. Formația de dansuri sârbești "Plavi Delia"

Formația de dansuri țigănești "Șatra" a Școlii cu cls. I - VIII Sânpetru Mare, a fost înființată în anul 2005 de către d-na Cernescu Maria - Elena (director școala) și are în componența sa 18 membrii.

Participari la:

- **Concursul folcloric "Lada cu zestre a neamului"** - faza zonală și județeană;
- **Concursul de folclor "Vetre strabune"** - faza zonală și județeană;
- **Zilele Nădlacului** - Nădlac, județul Arad;
- **Festivalul de folclor Pro-Mureș - Igrăș;**
- **Zilele Buziașului;**
- **Zilele Periamului;**
- **Festivalul rromilor** - Timișoara;
- **Festivalul rromilor** - Maguri;
- **Festivalul minorităților** - Sighișoara;
- **Interferențe culturale** - Gudurita și Vrset - Serbia;
- **Serbări școlare;**



Fig.31. Formația de dansuri țigănești "Satra".

III.6.2.4. Biserici, mănăstiri și alte monumente:

- **Biserici ortodoxe române:** *Sânpetru Mare (1940) și Igrăș (1819);*
- **Biserica ortodoxă sârbă :** *Sânpetru Mare (1779);*
- **Biserica romano-catolică:** *Sânpetru Mare (1889) ;*
- **Biserica greco-catolică:** *Igrăș;*
- **Biserici pentecostale:** *Sânpetru Mare (2004) și Igrăș (1992);*
- **Biserica baptistă:** *Igrăș.*



Fig.32. Biserica ortodoxă sârba Sânpetru Mare

Biserica ortodoxă din Sânpetru Mare este cea mai veche biserică actuală din comună și aparține comunității sârbe. Este o biserică uninavată, din cărămidă tencuită, cu turn clopotniță-intrare (cu ceas) la vest, în axul navei.

Biserica are elemente compozite neoclasice cu baroce târzii, fiind pictată în frescă pe interior. Biserica se află în stare bună de conservare, fiind utilizată.



Fig.33. Biserica ortodoxă Igrăș

Biserica comunității ortodoxe românești din Igrăș, a fost construită în jurul anului 1819, conținând și pietre din mănăstirea cisterciană de la Igrăș (după sursele scrise).

Biserica este uninavată, cu turn clopotniță-intrare la V, într-un stil compozit, neoclasic cu elemente de baroc târziu, fiind pictată în frescă în întregime pe interior. Are iconostas din lemn, baroc, bogat decorat. Biserica se află într-o stare foarte bună de conservare.



Biserica Romano-catolică din Sânpetru Mare, este biserica fostei comunități germane, astăzi aparținând întregii comunități romano-catolice din localitate. Este o biserică uninavată, din cărămidă tencuită, cu turn clopotniță-intrare (cu ceas) la vest, în axul navei.

Fig.34. Biserica romano catolică Sânpetru Mare

Biserica are elemente neogotice bine conturate, are orgă și toacă, precum și statui interioare valoroase. Biserica se află în stare bună de conservare, fiind utilizată.



Monumente ale eroilor și opere comemorative ridicate în memoria ostașilor români și străini:

- Monumentul eroilor din Primul Război Mondial: Igrăș.

Fig.35. Monumentul eroilor din Primul Război Mondial: Igrăș.

Rugi și alte manifestări cultural-religioase:

- **Ruga și hramul bisericii ortodoxe-române:** Sânpetru Mare (23 aprilie - Sf. Gheorghe) și Igrăș (8 noiembrie - Sf. Arhangheli Mihail și Gavril);
- **Ruga și hramul bisericii ortodoxe-sârbe Sânpetru Mare** (22 mai).
- **Festivalul Rakijada-23 august**
- **Zilele Igrășului-prima sâmbătă și duminică din septembrie**
- **Ruga și hramul bisericii ortodoxe Române: Igrăș-8 noiembrie**
- **Ziua Europei – 9 mai**
- **Ziua Eroilor**
- **Festivalul de Folclor „Pro Mureș – Igrăș”**
- **„Iată! – Vin colindătorii” – Spectacol de colinde - decembrie**

III.7. Infrastructura

III.7.1. Cai de acces

În prezent rețeaua de drumuri din teritoriu administrativ este alcătuită din următoarele drumuri clasificate:

- **DJ 682 Făget (intersecție cu DN 68A) – Birchiș – Bata – Dorgos – Lipova – Zăbrani – Fântânele – Arad – Zădăreni – Felnac – Secusigiu – Gelu – Variaș – Periam – Sânpetru Mare – Saravale – Sânnicolau Mare – Dudeștii Vechi – Beba Veche (granița cu Ungaria)** traversează teritoriul administrativ al comunei Sânpetru Mare, între km 137+200 – km 143+700, pe o lungime de 6,5 km. Drumul județean DJ 682 traversează centrul localității Sânpetru Mare și reprezintă principala legătură rutieră a comunei cu rețelele rutiere majore din regiune. Drumul este modernizat pe întreaga lungime și a fost reabilitat în perioada 2011-2012.
- **DJ 682E Sânpetru Mare – Igrîș – DJ 709D** traversează teritoriul administrativ al comunei Sânpetru Mare, între km 0+000 – km 9+250, pe o lungime de 9,25 km. Drumul județean DJ 682E își are originea în centrul localității Sânpetru Mare, la intersecția cu DJ 682 și traversează centrul localității Igrîș, reprezentând principala legătură rutieră dintre cele două localități precum și cu orașul Nădlac prin trecerea cu bacul a râului Mureș. Drumul este modernizat pe întreaga lungime pe teritoriul comunei Sânpetru Mare cu îmbrăcămintea rutieră modernizată cu îmbrăcămintă asfaltică în interiorul localităților și din beton rutier între cele două localități. Pe sectorul din județul Arad, drumul este nemodernizat.
- **DC 25 Tomnatic - Sânpetru Mare.** Drumul comunal DC 25 își are originea în localitatea Tomnatic fiind modernizat până la intersecția cu DN 6, pentru ca apoi drumul să fie din pământ și traseul său devine incert pe teren. Pe teritoriul administrativ al comunei Sânpetru Mare, traseul drumului comunal DC 25 din hărți nu corespunde cu situația din teren iar drumurile de exploatare din zonă care asigură accesul la terenurile agricole sunt din

pământ și cu lățimea cadastrală de 4,0 m, fiind prea înguste pentru profilul necesar unui drum comunal. Conform hărților drumul se termină la intersecția cu drumul județean DJ 682, km 12+700 în vestul localității Sânpetru Mare.

- **DC 28 Sânpetru Mare - Pesac** traversează teritoriul administrativ al comunei Sânpetru Mare, între km 0+000 – km 4+800, pe o lungime de 4,8 km. Drumul comunal DC 28 își are originea în sud-vestul localității Sânpetru Mare, la intersecția cu drumul județean DJ 682 și traversează localitatea spre sud, făcând legătura cu localitatea Pesac. Drumul este pietruit doar în interiorul localității Sânpetru Mare, sectorul de la ieșirea din Sânpetru Mare până în localitatea Pesac fiind din pământ și datorită lipsei îmbrăcăminților rutiere, este folosit doar pentru circulația utilajelor agricole.

- **DC 29 Sânnicolau Mare – Igrîș**, traversează teritoriul administrativ al comunei Sânpetru Mare, între km 7+300 – km 11+600, pe o lungime de 4,3 km. Drumul comunal își are originea în estul orașului Sânnicolau Mare la intersecția cu DJ 682 și se termină în centrul localității Igrîș la intersecția cu DJ 682E, drumul fiind din pământ cu excepția sectorului din intravilanul localității Igrîș și a sectorului din intravilanul orașului Sânnicolau Mare, care sunt pietruite.

Pe lângă circulația pe drumurile clasificate, la nivel intercomunal, mai este des folosit un drum de exploatare, ce face legătura între Sânpetru Mare și Lovrin, pe direcția NNE-SSV, neclasificat. Drumul are încadrarea cadastrală de DC 2015, cu gabaritul de 8 m, transformându-se ulterior în De 2038 de 4m, pe ultima porțiune de pe teritoriul administrativ. ***Interesul pentru acest drum este mai mare decât față de toate celelalte trei DC-uri existente, scurtcircuitând legătura dintre centrul de comună și DN 6 Timișoara-Cenad cu aproximativ 380 m.*** Transportul în comun se realizează doar pe drumurile județene DJ 682 și DJ 682 E, cu stații în ambele localități (Igrîș fiind stație terminus), și se asigură legăturile cu Sânnicolau Mare și Timișoara, dar și cu Periam, Variaș, etc pe direcția E.

III.7.1.1. Transportul feroviar

Circulația feroviară se desfășoară în comuna Sânpetru Mare pe linia ferată CF 222 Sânanđrei-Valcani (linia publică 216 Sânicolaul Mare-Arad), linie simplă secundară, neelectrificată, structură publică, neinteroperabilă, închiriată de către S.C.RC -CF TRANS SRL Brașov, ce are o haltă în centrul de comună, la S de localitate. Linia are pe teritoriul administrativ Sânpetru Mare o lungime de 6800 mp, între km 37+867 și 44+667, halta CF Sânpetru Mare aflându-se la km 40+689.

Această linie asigură transportul de călători pe direcțiile amintite, dar și marfă, halta dispunând și de platforme de depozitare. Nu sunt prevăzute lucrări de ameliorare ale infrastructurii feroviare. Fiind o linie secundară, toate intersecțiile cu drumurile publice sunt realizate la nivel și fără barieră sau semnale luminoase-sonore.

III.7.2. Căi de circulație locale în teritoriu

III.7.2.1. Circulația rutieră și transportul în comun

Circulația rutieră se desfășoară la ora actuală pe tramele stradale a localităților. Transportul în comun se desfășoară pe drumurile județene cu stații în localitățile Sânpetru Mare și Igrish (acesta fiind stație terminus).

Rețeaua stradală a localității Sânpetru Mare are ca axe principale partea stradală a DJ 682 și DJ 682E.

Trama majoră a localității Sânpetru Mare este de tip ortogonal fiind alcătuită din străzi colectoare perpendiculare și paralele între ele. Lățimea frontului stradal existent este destul de generoasă, ea variind între 8 și 40 m. Circulația rutieră din localitate este alcătuită din:

- *circulație locală;*
- *circulație de tranzit;*
- *circulație de penetrație.*

Circulația de tranzit reprezintă valorile cele mai mari de trafic și se desfășoară în principal pe partea stradală a DJ 682 și mai puțin pe DJ 682E, drumuri cu îmbrăcăminti moderne din asfalt, aceste drumuri fiind singurele trasee de drum modernizate spre localitățile învecinate.

Circulația de penetrație și locală se desfășoară de asemenea pe partea stradală a DJ 682 și DJ 682E, străzile respective fiind singurele din localitate prevăzute cu îmbrăcăminti moderne din asfalt.

În ceea ce privește clasificarea pe categorii de străzi a tramei stradale în intravilanul localității Sânpetru Mare există următoarele categorii de artere:

- drumurile clasificate DJ 682, DJ 682E și DC 28 care își păstrează categoria funcțională în intravilan;
- restul străzilor sunt în categoria a III-a, colectoare cu 2 benzi și de categoria a IV-a, de folosință locală cu 1-2 benzi.

Rețeaua stradală de deservire din perimetrul constructibil al localității Sânpetru Mare, se caracterizează prin:

- rețeaua stradală este dispusă pe direcția nord-sud și est-vest (paralel și perpendicular pe traseul drumurilor județene DJ 682 și DJ 682E), având intersecții de tip „cruce” cu unghiuri de 90°;
- Prospectele stradale au lățimi de 12 , 40 m, fiind dispuse în aliniament și palier.
- În afara de partea stradală a DJ 682 și DJ 682E care au o îmbrăcămintă asfaltică pe toată lungimea lor, restul străzilor sunt nemodernizate, având o împietruire (balastare) pe o lățime de 3,0 , 5,5 m.
- Starea tehnică a acestora este mediocră, lipsind în general dispozitivele de colectarea și evacuarea apelor meteorice de suprafață;
- Trotuarele pietonale sunt degradate sau lipsesc, pietele pentru cicliști lipsesc

Rețeaua stradală a localității Igrăș are ca axă principală partea stradală a DJ682E. Trama majoră a localității Igrăș este de tip ortogonal și este alcătuită din străzi colectoare perpendiculare și paralele între ele. Lățimea frontului stradal existentă este destul de generoasă, ea variind între 8 și 28 m.

Circulația rutieră din localitate este alcătuită din:

- circulație locală;
- circulație de tranzit;
- circulație de penetrație.

Circulația locală reprezintă valorile cele mai mari de trafic și se desfășoară în principal pe partea stradală a DJ 682E, drum cu îmbrăcăminte modernă din asfalt. Circulația de tranzit este posibilă doar când se poate trece cu bacul peste râul Mureș înspre orașul Nădlac din județul Arad.

În ceea ce privește clasificarea pe categorii de străzi a tramei stradale în intravilanul localității Igrăș există următoarele categorii de artere:

- drumurile clasificate DJ 682E și DC 29 care își păstrează categoria funcțională în intravilan;
- restul străzilor sunt în categoria a III-a, colectoare cu 2 benzi și de categoria a IV-a, de folosință locală cu 1-2 benzi.

Rețeaua stradală de deservire din perimetrul constructibil al localității Igrăș, se caracterizează prin:

- Rețeaua stradală este dispusă pe direcția nord-sud și est-vest (paralel și perpendicular pe traseul drumului județean DJ 682E), având intersecții de tip „cruce” cu unghiuri de 90°;
- Prospectele stradale au lățimi de 12 , 26 m, fiind dispuse în aliniament și palier.
- În afara de partea stradală a DJ 682 E care are o îmbrăcăminte asfaltică pe toată lungimea în intravilan, restul străzilor sunt nemodernizate, având o împietruire (balastare) pe o lățime de 3,0 , 5,5 m.
- Starea tehnică a acestora este mediocră, lipsind în general dispozitivele de colectarea și evacuarea apelor meteorice de suprafață;
- Trotuarele pietonale sunt degradate sau lipsesc, pietele pentru cicliști lipsesc.

Transportul în comun rutier are ca trasee legătura Sânnicolau Mare – Saravale – Sânpetru Mare – Igrăș printr-o cursă tur-retur și legătura Sânnicolau Mare – Saravale - Sânpetru Mare – Periam printr-o cursă tur-retur, efectuat de societatea N. M. Gabriela Periam S.R.L. .

III.7.2.2. Drumuri industriale

În categoria drumurilor de circulație internă a UAT, se încadrează cele de acces la obiectivele economice (industriale, agricole), drumurile de exploatare agricole și drumurile și traseele turistice și de agrement.

În categoria drumurilor industriale, neclasificate, sunt incluse drumurile intracomunale de acces la obiectivele economice, fie ele industriale sau agricole. Din această categorie fac parte drumul De 1129-14m apoi 7m, ce asigură accesul la trupurile agricole din N localității Sânpetru Mare. Acest traseu este pietruit fiind accesibil și pe timp ploios.

Tot din această categorie fac parte drumurile De 832/2 continuat cu De 826/4, De 1195/2, De 1204 continuat cu De 1220, apoi cu De 1221, toate drumuri de exploatare agricole, din pământ, cu un gabarit cadastral de 4m, folosite ca acces pentru fermele de suine Smithfield aflate între Sânpetru Mare și Igrîș, cu acces din DJ 682 E.

III.7.2.3. Drumuri Agricole

Drumurile agricole de pe teritoriul UAT sunt destinate în special exploatării terenului agricol, și în majoritatea cazurilor acestea reprezintă drumuri din pământ, cu gabarit de 4 m. Rețeaua acestor drumuri este uniform distribuită în teritoriu, asigurând accesul la toate terenurile agricole din comună.

O disfuncționalitate în teritoriu o constituie intersecția neamenajată a acestor drumuri cu cele clasificate, în sensul aducerii de noroi de pe drumurile de exploatare, în sezoanele ploioase, pe carosabilul drumurilor clasificate.

Doar drumurile de exploatare prin care se face accesul la fermele Smithfield sunt modernizate și prevăzute cu îmbrăcămînți rutiere.

III.7.2.4. Drumuri și trasee turistice și de agrement

În categoria drumurilor și traseelor turistice și de agrement, pot fi incluse drumurile de acces în Parcul Natural Lunca Mureșului, cât și drumurile din interiorul parcului, în care atenția la dotări minimale (pucele, bănci, etc), trebuie luată în considerare, în special în zona de dezvoltare durabilă de agrement, cuprinsă în cadrul parcului.

Un alt drum de importanță turistică îl constituie drumul de exploatare De 2047 – 4m care asigură accesul dintre drumul Sânpetru Mare-Lovrin și movila Sisitak, arie naturală protejată.

III.7.3. Dotari tehnico edilitare

- Post Politie comunal
- Serviciul de salubritate și administrare a domeniului public
- Oficiu Poștal comunal
- Post de Poliție

Alimentare cu apă

În prezent localitatea Sânpetru Mare este alimentată cu apă parțial din conducta de aducțiune a localității Sânnicolau Mare cu Dn 300 mm.

Localitatea Sânnicolau Mare este alimentată din frontul de captare de 9 foraje aflate pe teritoriul localității Sânpetru Mare, de unde prin intermediul a două conducte de aducțiune de 600 mm și 300 mm este pompată la stația de tratare de deferizare-demanganizare a apei de pe teritoriul localității Sânnicolau Mare.

Localitatea Sânpetru este alimentată cu apă parțial doar pe strada Principală de la conducta de aducțiune cu Dn 300 mm și pe o stradă perpendicular cu De 90 mm pe o lungime de 500 m.

În prezent localitatea Igrîș are 4 foraje existente care asigură debitele pentru 4 fântâni publice.

Canalizare

În prezent nu există un sistem centralizat de canalizare menajeră pentru localitățile Sânpetru Mare și Igrîș.

Canalizarea pluvială este rezolvată în prezent, în ambele localități prin rigole deschise, care deversează direct apele de ploaie în canalul Aranca, în canalele de desecare din zonă precum și în bălțile aflate la periferia localităților.

Alimentare cu energie electrică

Localitățile Sânpetru Mare și Igrîș ale comunei Sânpetru Mare, jud.Timiș sunt alimentate de la linii electrice aeriene 20KV și 4KV construite pentru zone cu circulație redusă. Pentru trecerea la zone cu circulație frecventă trebuie comandată reglementarea acestor rețele și trebuie respectat culoarul de protecție al acestora.

Telecomunicații

Telefonizarea celor două localități este asigurată printr-o extensie a centralei telefonice automată digitală tip ALCATEL (Sânicolaul Mare), amplasată în loc. Sânpetru Mare, asigurându-se accesul la sistemul automat interurban și internațional (atât servicii de voce cât și date, telefoane publice). Rețelele sunt pozate atât subteran, în canalizație și săpătură cât și aerian pe stâlpi de lemn și EE de joasă tensiune.

Pentru telefonia mobilă GSM s-au executat relee în zona asigurând recepția tuturor furnizorilor de telefonie mobilă.

În cele două localități sunt distribuitori de televiziune în cablu CATV asigurată cu cablu aerian, montat pe suspensii de oțel pe stâlpii rețelelor electrice și telefonice ; televiziunea prin satelit DOLCE este asigurată de TELEKOM. Există stații de amplificare și transmisie, de asemenea pe traseul rețelelor sunt montate la distanțe necesare, amplificatoare de semnal pentru o recepție la parametrii optimi. Există acoperire integrală a recepțiilor a posturilor naționale radio.

Internet

Cele două localități sunt deservite cu servicii de internet și date de către furnizorii de cablu CATV precum și în serviciile Telekom.

De asemenea se extind pachetele de servicii (TV, INTERNET ,Telefonie și Telefonie mobilă) oferite de toate societățile din zonă.

Alimentare cu căldură

Alimentarea cu căldură se realizează în localitățile comunei Sânpetru Mare în cea mai mare parte cu sobe cu combustibil solid, foarte rar cu centrale termice proprii cu combustibil solid. Există și gospodării, puține, care utilizează alte tipuri de surse de energie termică (regenerabilă, cu butelii mari pe gaz, etc).

Alimentare cu gaze naturale

Nu există rețele publice de alimentare cu gaze naturale în comună.

Surse de energii regenerabile

Chiar dacă există un potențial consistent al energiilor regenerabile în comună, acesta este încă puțin folosit, la nivel de gospodărie proprie.

Gospodărie comunală

În ceea ce privește gospodăria comunală, evacuarea deșeurilor și cimitirele intră în această categorie.

Colectarea deșeurilor menajere în comună este asigurată de către operatorul **S.C. PEPE EXPRES S.R.L.**, fiind colectate și transportate **441,57t** deșeuri reziduale și **14,77t** deșeuri reciclabile la depozitul de deșeuri nepericuloase de la Ghizela. Există în localitatea Sânpetru Mare și platforme urbane pentru deșeuri reciclabile. Deșeurile industriale sunt în responsabilitatea producătorilor.

Cimitirele din comuna Sânpetru Mare sunt satisfăcătoare pentru următoarea perioadă de 7 ani. Există la Sânpetru Mare două cimitire ocupate în proporție de 75% și 25% iar la Igrish există un cimitir activ ocupat în proporție de 50%.

Servicii publice

Localitățile nu au delimitată o zonă centrală, printr-o documentație de urbanism, astfel că serviciile existente sunt unele grupate în centrul localităților altele de-a lungul arterelor principale rutiere județene

La Sânpetru Mare aproape toate serviciile publice sunt amplasate pe DJ 682 și DJ 682 E. Aici se găsesc sediile primăriei, ale poliției, școala primară și gimnazială, grădinița, poșta, căminul cultural, dispensarul uman și cel veterinar, bisericile romano-catolică, ortodoxă-română și ortodoxă-sârbă, comerț și prestări servicii. Singură biserica penticostală este amplasată la S de DJ 682, în prelungirea DJ 682 E. Zona totalizează în localitate 6,77 ha.

La Igrish toate serviciile sunt amplasate la DJ 682 E, astfel aici întâlnim grădinița și școala primară, căminul cultural, muzeul, poșta, dispensarul uman, bisericile

ortodoxă, greco-catolică, penticostală, baptistă, comerț și prestări servicii. Zona totalizează în localitate 4,91 ha.

Localitățile sunt bine dotate cu servicii, având majoritatea tipurilor principale de instituții și servicii necesare desfășurării vieții curente.

Sănătate

Un rol important în desfășurarea în bune condiții a vieții populației îl are asigurarea asistenței medicale tuturor oamenilor.

În ceea ce privește infrastructura sanitară din comuna Sânpetru Mare, aici funcționează două cabinete individuale care asigură asistența medicală a populației. Se găsesc două cabinete unul în Sânpetru Mare și unul în Igrîș.

Deasemenea, la nivel de comună există și un cabinet stomatologic, trei puncte farmaceutice și un cabinet veterinar.

III.8. Potențial economic

Conform portalului www.listafirme.ro, la sfârșitul anului 2019 erau înscrși un număr de **59 agenți economici**, dintre care *36 agenți în localitatea Sânpetru Mare și 23 agenți în localitatea Igrîș.*

În funcție de cifra de afaceri, *activitatea economică este dominată de comerț, urmată de agricultură, care se desfășoară în special, în gospodăriile individuale ale populației și servicii.*

Expansiunea economică a zonei Sînnicolau Mare a condus la ocuparea forței de muncă a comunei prin angajarea lor la agenții economici din orașul Sînnicolau Mare, comuna Periam și alți agenți economici mai îndepărtați, pentru care sunt asigurate mijloace de transport în comun.

Peste 600 de locuitori ai comunei sunt angajați ai agenților economici din alte localități, numărul lor fiind în continuă creștere datorită angajărilor masive care se fac în prezent.

III.8.1. Potențialul cadrului natural

Principalul element care constituie un potențial al cadrului natural este terenul agricol, din care cel de la Sânpetru Mare are și cea mai bună clasă de fertilitate, fiind de tip cernoziom, dezvoltat pe suportul de loess cuaternar (cel mai bun suport pentru terenurile agricole).

Comuna face parte dintre puținele UAT-uri din județul Timiș cu *acces la râul Mureș* (alături de Periam, Saravale, Sânicolau Mare și Cenad). Acest potențial poate fi folosit atât ca agrement și turism, cât și ca aport de materii prime (la Igrăș existând și o balastieră).

Existența unor arii naturale protejate în N-ul comunei, în special *Lunca Mureșului*, face ca potențialul turistic și de agrement al comunei să fie și mai mare.

Comuna are cel mai mare potențial geotermal din județul Timiș (alături de Periam). Comuna are un potențial mare de biomasă și energie solară. Toate aceste potențiale energetice pot fi folosite în favoarea comunei, care și pe viitor va fi un consumator de energie.

III.8.2. Potențialul paleocadrului uman

Potențialul paleocadrului uman se referă în special la potențialul arheologic, care ar putea oferi oportunități de dezvoltare economică și culturală a comunei. Din acest punct de vedere, cercetările de teren efectuate de studentul Ionescu Alexandru din Igrăș, au scos la iveală o intensă și veche locuire a luncii Mureșului, acoperind întreaga paletă de epoci, din paleolitic până în epoca modernă. Astfel reconstruirea unor tipuri de locuințe atribuite diferitelor epoci pre și istorice, și cumularea lor în cadrul unui muzeu de istorie locală ar putea atrage vizitatori în comună și automat ar putea promova comuna pe traseele turistice din județ sau regiune.

Vestigiiile mănăstirilor medievale Igrăș și Kemeche, reprezintă, chiar dacă fizic aceste au devenit foarte puține sau au rămas sub pământ, un potențial imens al comunei, având în vedere faptul că mănăstirea cisterciană de la Igrăș a fost prima de acest fel din țară, construită în 1179, pe lângă aceasta mai existând doar cea de

la Cârța-Sibiu (filială a primei). Astfel pe acest unicat se poate construi o manifestare cultural-economică (festival târg medieval) care să promoveze comuna din nou pe traseul turistic-cultural al județului și regiunii (cu posibil interes chiar național).

Trebuie menționat că cea mai mare parte a pietrelor din mănăstirea Igriș nu mai există, însă o parte este în cadrul muzeelor, a muzeului local Igriș, pe stăzi sau în gospodăriile oamenilor, sau chiar zidite în actuala biserică ortodoxă Igriș sau în casele oamenilor. Pentru acesata este nevoie de muncă de documentare susținută.

III.8.3. Potențialul cadrului economic

Potențialul cadrului economic se referă la geografia economică a regiunii, care poate fi adusă în favoarea comunei.

Din acest punct de vedere, situarea comunei în apropierea orașului polarizator Sânicolau Mare poate constitui un aport de potențial în dezvoltarea activităților economice, în oferirea de servicii de agrement și pentru locuitorii orașului.

În același timp, apropierea comunei de orașul Nădlac, și de coborârea de pe autostradă de la Nădlac, facilitează mult accesul comunei la Autostradă (legătura cu Europa), ceea ce face ca podul peste Mureș de la Igriș să capete o importanță județeană și interjudețeană (fiind menționat ca atare și în PATJ Timiș). Din nou, acest potențial al geografiei umane poate fi adus în favoarea comunei în primul rând prin promovarea proiectului podului peste Mureș și oferirea de terenuri destinate activităților productive.

III.8.4. Profilul economic al localităților

Principalele funcțiuni economice din cadrul comunei se situează în primul rând în sectorul terțiar și apoi cel primar, cel secundar fiind aproape absent.

Sectorul primar (agricultura) - ocupă în cadrul comunei o pondere însemnată. Fondul funciar cuprinde **10.288 ha**, din care **89,95 %** teren agricol și **10,05 %** teren neagricol. Ponderea categoriilor de folosință este prezentată în tabelul următor:

Fond funciar							
Agricol				Neagricol			
Nr. crt.	Categoria de folosință	Ha	%	Nr. crt.	Categoria de folosință	Ha	%
1.	Arabil	8241	89,02	1.	Păduri	120	11,62
2.	Pășuni	948	10,24	2.	Ape, bălți	377	36,49
3.	Fânețe	58	0,62	3.	Drumuri și CF	184	17,81
4.	Vii	2	0,02	4.	Curți, construcții	214	20,71
5.	Livezi	10	0,10	5.	Neproductiv	138	13,37
Total:		9255		Total:		1033	
Total general:							

Fig.36. Situația fondului funciar

Clasa medie de fertilitate a terenurilor, este **a 3 - a**, fiind constituite din A; APJ; PJ, F, Vii, Livezi.

- Mărimea proprietăților agricole:
- peste 1000 - **0** proprietăți;
- între 100 și 1000 ha: **9** proprietăți;
- între 10 și 50 ha: **285** proprietăți;
- între 1 și 10 ha: **787** proprietăți;
- sub 1 ha: **156** proprietăți.

În anul 2020 **Compartimentul Agricol** din cadrul Primăriei Comunei Sânpetru Mare, a eliberat un număr de 81 atestate de producător individual.

Mașini și echipamente agricole:

Sursa: Primăria Comunei Sânpetru Mare

Denumire	2019 Cantitate (buc.)	2020 Cantitate (buc.)
Tractoare U445	38	38
Tractoare U650	70	70
Tractoare > 650 cp	14	14
Pluguri	122	122
SPC 6	48	48
SUP 29	46	46
Combine	31	31
Prese paie	18	18
Remorci	102	102
MET	17	17
MA 3,5	3	3

Fig.37. Situația mașinilor și echipamentelor agricole

În sectorul primar, sunt prezenți un număr de **19 agenți economici** cu sediul în comună și **5 doar cu punct de lucru în comună** (printre care și SC Smithfield Ferme S.R.L și Agromec Periam SA), totalizând **24 de agenți economici** pe acest sector. Acești agenți economici sunt înregistrați în activități de cultivare a cerealelor, legumelor, rădăcinoaselor și tuberculilor, activități auxiliare pentru producția vegetală, ferme mixte, cultivarea plantelor pentru înmulțire, creșterea ovinelor și caprinelor, a suinelor, a vacilor pentru lapte și a cailor.

La nivelul anului 2020, producția agricolă în comuna Sânpetru Mare (consemnată în Registrul Agricol Sânpetru Mare) este surprinsă în tabelul de mai jos:

Cultura	Producția tone	Suprafața teren, ha
Grâu	10065	1780
Orz	806	192
Porumb	7722	1266
Floarea soarelui	1230	690
Sfeclă de zahăr	300	20
Furaje	3004	939

Fig.38. Producția agricolă 2020

Tot la nivelul aceluiași an, producția zootehnică este surprinsă în tabelul de mai jos:

		<i>Producția zootehnică 2020</i>				
Animale	Efectiv	Producție	Producție	Producție	Producție	Producție
	capete	carne – t	lapte - hl	lână - kg	miere – kg	ouă – buc
		greut. vie				
Bovine	1863		8780			
Suine	1624					
<u>Ovine, caprine</u>	8737	175,95	2610	16800		
Păsări	2950					2700
Cabaline	49					
Albine	111 fam.				2200	

Fig.39. Producția zootehnică 2020

Sectorul secundar – În sectorul secundar, sunt înregistrați pe teritoriul comunei un număr de 3 agenți economici cu sediul în comună și 2 agenți economici, ce sunt înregistrați în domeniile fabricării construcțiilor metalice, producției de rezervoare, cisterne și containere metalice, fabricarea produselor de morărit, panificație și patiserie.

Sectorul terțiar - Sectorul terțiar este cel mai bine reprezentat la nivelul comunei Sânpetru Mare, aici găsindu-se un număr de 38 de agenți economici cu sediul în comună și 11 ce au doar punctul de lucru în comună. Aceștia sunt înregistrați în următoarele domenii: comerț cu amănuntul și cu ridicata, lucrări de construcții rezidențiale și nerezidențiale, coafură și înfrumusețare, activități veterinare, baruri și cafenele, restaurante, facilități de cazare pentru vacanțe și perioade de scurtă durată, promovare imobiliară, transporturi rutiere de mărfuri, consultanță pentru afaceri și management, reparații, lucrări de ipsoserie, lucrări de pregătire a lemnului, prelucrarea informatică a datelor, farmacii, tâmplărie și dulgherie, benzinărie.

Conform bazei de date termene.ro, la 01.01.2021, comuna Sânpetru Mare dispune de un număr de 46 de societăți comerciale, cu sediul în comună.

Comuna are un caracter pronunțat agricol și de servicii-comerț, din punct de vedere al activităților economice existente în comună, dar și unul turistic și de agrement bazat pe potențialul natural și paleouman. Acest caracter trebuie păstrat și întărit pe viitor, la acesta adăugându-se și un profil mic industrial crescând, legat de apropierea de orașul Sânnicolaul Mare.

Sânpetru Mare are un caracter axat pe agricultură-industrie-servicii, pe când Igrăș are un caracter bazat pe agricultură-servicii-turism.

III.9. Turismul

III.9.1. Zone naturale protejate

Cea mai importantă zonă naturală protejată de pe teritoriul administrativ Sânpetru Mare este **Parcul Natural Lunca Mureșului – Lunca Mureșului Inferior**.

HG 2151 din 30 noiembrie 2004 declară **Parcul Natural Lunca Mureșului** ca arie naturală protejată de interes național. Limita acestei arii o reprezintă albia majoră a Mureșului, delimitată de digurile de protecție împotriva inundațiilor.

Parcul Natural Lunca Mureșului se află în grija Administrației Parcului Natural Lunca Mureșului, reprezentând o zonă de conservare specială.



Fig.40. Parcul Natural Lunca Mureșului

Prin HG 1586 din 8 noiembrie 2006, Parcul Natural Lunca Mureșului a fost declarat zonă umedă de importanță internațională, inclusă pe lista Ramsar, având codul 3R0004.

Prin HG 1284 din 24 octombrie 2004 o parte din parcul natural, respectiv „*Lunca Mureșului Inferior*”, este inclusă în categoria *ariilor de protecție avifaunistică ca parte integrantă a rețelei ecologice europene Natura 2000 în România*, având codul ROSPA0069.

Prin Ordinul nr. 1964 din 13 decembrie 2007, al Ministrului Mediului și Dezvoltării Durabile, se instituie pentru Lunca Mureșului Inferior regimul de *arie naturală protejată ca sit de importanță comunitară și ca parte integrantă a rețelei ecologice europene Natura 2000 în România*, având codul ROSCI0108.

Parcul Natural Lunca Mureșului are o suprafață de 17.166 ha pe teritoriul județelor Timiș și Arad. Limitele zonelor protejate de unitatea administrativ teritorială a primăriei Sânpetru Mare sunt următoarele:

- **Nord:** râul Mureș;
- **Est:** limita administrativă a comunei Periam;
- **Vest:** limita administrativă Sînnicolau Mare;
- **Sud:** dig.

Suprafața cuprinsă între limitele prezentate este de 1007,68 ha, proprietarii de teren fiind:

- **Proprietari privați** – 463,67 ha arabil;
- **Primăria Sânpetru Mare:** 201,25 ha, din care 87,32 ha pădure;
- **Compania Națională Apele Române** – 340,77 ha, din care luciu apă râu Mureș 182,68 ha;
- **Ministerul Apărării Naționale** – 2,19 ha.

Se poate observa suprafețele foarte reduse de pădure – 8,66 % fapt ce a condus la dispariția unor specii în ultimii ani, motiv pentru care zonele de conservare specială ale parcului cuprind parcele și subparcele forestiere cum ar fi Pdt 955 și Pdt 956.

Datorită acestui fapt, Primăria comunei a demarat în toamna anului 2004 o acțiune de împădurire a anumitor parcele, realizându-se plantarea pe o suprafață de aproximativ 0,5 ha în două subparcele cu puiet de frasin. Acțiunea va continua fiind cuprinsă în Planul de refacere a zonelor împădurite și a perdelelor de protecție. La solicitarea Agenției de Protecție a Mediului Bihor, care împreună cu Asociația „Grupul Milvus” și alți 6 parteneri din Ungaria finalizează documentația unui proiect LIFE Nature destinat conservării vânturelului de seară – pasăre răpitoare periclitată, Primăria comunei a comunicat acceptul pentru plantarea unor pâlcuri de arbori cu scopul de a oferi acestor păsări loc de cuibărit în viitor.

Colaborarea cu **Direcția Silvică Arad – Parcul Natural Lunca Mureșului** conduce, în 2006, la reabilitarea drumului care asigură traversarea râului Mureș spre Nădlac și realizarea unui punct de popas în luncă, propuneri realizate prin programul de naturalizare a luncii râului Mureș.

Ordinul nr. 1964 din 13 decembrie 2007, al Ministrului Mediului și Dezvoltării Durabile, instituie situl ***Pajiștea Cenad arie naturală protejată ca sit de importanță comunitară și ca parte integrantă a rețelei ecologice europene Natura 2000 în România, având codul ROSCI0345.***



Fig.41. Parcul Natural Lunca Mureșului

Porțiunea de E a sitului care începe de pe teritoriul comunei Cenad, ajunge și pe teritoriul comunei Sânpetru Mare, la V de Igrîș și la NV de Sânpetru Mare.

Situl este important, conform fișei, pentru stepe și mlaștini sărate (*Artemisio-Festucetum pseudovinae* association also), apărând și porțiuni valoroase de pajiști Pannonice steppice pe loess.

Vulnerabilitatea acestui sit constă în transformarea în teren arabil, desecări, abandonarea pășunatului sau suprapășunat, dezvoltarea de infrastructuri, chimizare excesivă.

La nivel național sunt instituite prin Legea 5/2000, două arii naturale protejate: **Insula Igrîș și Movila Șișitak**, aflate pe teritoriul administrativ Sânpetru Mare.



Fig.42. Insula Igrîș

Insula Igrîș este o arie protejată de interes național ce corespunde categoriei a IV-a IUCN (rezervație naturală de tip avifaunistic și floristic).

Aria naturală cu o suprafață de 3 hectare se află în extremitatea nord-vestică a județului Timiș la limita teritorială cu județul

Arad și foarte aproape de granița cu Ungaria, în lunca dreaptă a râului Mureș, în partea nord-estică a satului Sânpetru Mare și *este inclusă în Parcul Natural Lunca Mureșului.*

Rezervația naturală a fost declarată arie protejată prin Legea Nr.5 din 6 martie 2000 (privind aprobarea Planului de amenajare a teritoriului național - Secțiunea a III-a - zone protejate) și reprezintă o arie naturală - lăcuț de apă, lunci aluvionare, nisipuri și pietrișuri suprapuse grindurilor de argile lacustre - cu vegetație ierboasă și arboricolă (cu specii de salcie și plop) și fauna (mamifere, pasări, pești, reptile, insecte) specifică zonelor umede.

Movila Șișitak – rezervație naturală ocupă 0,50 ha, circa 12 - 15 m înălțime și se află pe teritoriul administrativ al comunei Sânpetru Mare. Aici, pe un tumul milenar se conservă vestigii ale vegetației tipice de stepă, în mijlocul unui areal dominant de cultura plantelor agricole. Protejează vegetația de stepă: colilia (*Stipa capillata*) și pirul crestat (*Agropyron cristatum*). Fiind de dimensiuni critice, învecinată de agrobiocenoză se constată o invadare masivă de buruieni ruderales precum și a salcâmului (*Robinia pseudacacia*) care este prezentă printr-un lăstăriș dens. ***Rezervația naturală a fost declarată arie protejată prin Legea Nr.5 din 6 martie 2000 (privind aprobarea Planului de amenajare a teritoriului național - Secțiunea a III-a - zone protejate.***

Se află în extremitatea nord-vestică a județului Timiș (aproape de limita teritorială cu județul Arad), în partea sudică a satului Sânpetru Mare, aproape de drumul național (DN6) care leagă orașul Sânnicolau Mare de localitatea Lovrin.

III.9.2. Zone de recreere, odihnă, agrement, popasuri turistice, tratament

În cadrul zonelor de recreere, odihnă, agrement, se poate menționa aria de ***dezvoltare durabilă-agrement Igrăș situată în zona inundabilă, la NE de Igrăș, cuprinsă ca atare în Planul de management al Parcului Natural Lunca Mureșului, în care sunt permise activități de agrement, odihnă,*** etc. Aria are o suprafață de cca. 45 de ha.

La ora actuală există în această zonă un **teren de sport**, precum și o **terasă de vară** cu amenajări minime (grătare pentru picnic) – Terasa Țânțarul, aflată chiar pe malul Mureșului, precum și zona de DJ și acces spre podul plutitor de la Igrăș. Zona are un real potențial de agrement. Zona nu are dotări tehnico-sanitare.

III.10. Administrația publică

Conducerea Primăriei comunei Sânpetru Mare este reprezentată de către domnul **Primar Viorel Popovici**, împreună cu Domnul **Viceprimar Paia Stoianov** și **Secretar Birău Floare**.

Primăria Sânpetru Mare este organizată și funcționează potrivit prevederilor Legii nr. 215/2001 privind administrația publică locală, cu modificările și completările ulterioare și în conformitate cu hotărârile Consiliului Local Sânpetru Mare privind aprobarea organigramei, a numărului de posturi și a statutului de funcții ale aparatului propriu de specialitate.

Primarul, viceprimarul, secretarul, împreună cu aparatul propriu de specialitate constituie o structură funcțională cu activitate permanentă, denumită Primăria Sânpetru Mare care aduce la îndeplinire hotărârile Consiliului Local și dispozițiile primarului, soluționând problemele curente ale colectivității locale.

Consiliul Local Sânpetru Mare, prin primăria comunei realizează atribuțiile conferite de Legea administrației publice locale nr. 215/2001 cu modificările și completările ulterioare.

Serviciile furnizate de Primăria comunei Sânpetru Mare cetățenilor sunt:

- asistență socială;
- stare civilă
- dep. Administrație
- registru agricol, cadastru;
- compartiment financiar contabil; – bibliotecă;
- SVSU;
- Cultură/sport
- Poliție

Serviciile de urbanism și achiziții, sunt externalizate, Primăria având contracte de colaborare cu firme specializate în aceste domenii.

Consiliul Local Sânpetru Mare este format din 13 consilieri locali. În urma alegerilor desfășurate în anul 2020, componența Consiliului Local Sânpetru Mare arată astfel:

- 5 consilieri **PSD**
- 4 consilieri **PNL**;
- 1 consilier **USR PLUS**
- 1 consilier **PRO ROMÂNIA**
- 1 consilier **PMP**
- 1 consilier **UNIUNEA SARBILOR DIN ROMÂNIA**
(conform datelor prelucrate de pe site-ul
<https://www.primariasanpetrumare.ro/consiliul-local-1/consiliul-local>)

Marea problemă a primarului și a Administrației Publice locale a fost și va fi bugetul local. Primarul, prin implicarea sa directă și printr-o bună colaborare cu Consiliul Județean Timiș și cu Direcția Generală a Finanțelor Publice Timiș, a încercat să găsească toate sursele financiare posibile pentru atingerea obiectivelor de dezvoltare propuse. Obiectivele realizate sunt de importanță majoră pentru strategiile de dezvoltare propuse.

Important este că primarul acestei comune a realizat aceste lucruri cu muncă asiduă și cu responsabilitate, cu sprijinul Consiliului Local Sânpetru Mare și al angajaților primăriei.

Potrivit legii, primăria comunei Sânpetru Mare îndeplinește următoarele categorii principale de atribuții:

- *atribuții privind organizarea și funcționarea aparatului de specialitate al consiliului local, instituțiilor și serviciilor publice de interes local și societăților comerciale;*
- *atribuții privind dezvoltarea economico-socială a comunei;*
- *atribuții privind gestionarea patrimoniului comunei;*
- *atribuții privind gestionarea serviciilor publice din subordine;*
- *atribuții privind cooperarea inter-instituțională;*
- *alte atribuții prevăzute de lege.*

Toate informațiile de interes public utile pentru cetățenii comunei sunt prezentate și actualizate la avizierul din holul primăriei. De asemenea, pe site-ul primăriei sunt aduse la cunoștința celor interesați diferite informații de interes public: hotărâri ale Consiliului local, declarații de avere, organigrama, programul de funcționare al serviciilor publice, datele de contact ale instituției și ale reprezentantului legal.

IV. ANALIZA S.W.O.T.

IV.1. Analiza SWOT – caracteristici generale



Fig.43. Analiza SWOT

Analiza SWOT constituie cea mai importantă tehnică managerială utilizată atât pentru înțelegerea poziției strategice a unei întreprinderi/organizații, cât și pentru analiza socio- economică a unei localități.

Denumirea SWOT însăși este un acronim provenind de la inițialele a patru cuvinte din limba engleză:

1. Strengths (*punctele forte*): deci capacitățile, resursele și avantajele pe care ea le posedă, competențele distinctive, și alți factori de succes ai localității, nu neapărat doar factori „tangibili”, fizici, ci și elemente „intangibile” (ex. nivelul de pregătire al populației). Punctele forte definesc valorile pozitive și condiționările interne care pot constitui surse pentru succesul organizației în atingerea obiectivului viitor. Punctele forte sunt definite atât ca valori, cât și drept factori interni care creează valorile.

2. Weaknesses (*punctele de slăbiciune ale organizației*): ariile sale de vulnerabilitate, zonele de resurse sărace, și alte „valori negative” sau ”condiționări negative”. Un punct de slăbiciune reprezintă un element identificat în organizație, element ce poate împiedica atingerea obiectivelor manageriale ale organizației. Punctele de slăbiciune se pot împărți în două categorii:

- factori interni care distrug valorile;
- condiții interne insuficient de bine focalizate pentru a putea să creeze valori competitive în condițiile globalizării.

3. Opportunities (*Oportunitățile*) ori căile pe care pot fi avansate interesele organizației, căi pe care pot fi exploatate liniile sale de forță, și eliminat balastul punctelor vulnerabile, reprezintă valori pozitive și condiționări externe. Oportunitățile sunt tendințe generale prezente în mediul extern, ori șanse oferite de întâmplare în afara câmpului de influențare a lor prin management.

4. Threats (*amenințările*) la adresa intereselor creșterii organizației, aspecte negative ce apar din supraexploatarea resurselor, ori limitările care se impun organizației din partea unui mediu extern. Amenințările reprezintă „valori” negative și condiționări externe aflate dincolo de câmpul de acțiune managerială; ele pot fi atât riscuri tranzitorii, cât și permanente.

IV.2 Metodologia de realizare a analizei SWOT

Strategia de dezvoltare durabilă are la bază o analiză amplă a specificului localității, a situației existente, a problemelor existente și propune soluții pentru progres. Caracteristica principală a unei analize SWOT este că studiază atât factorii interni cât și cei externi, prevede interdependențele dintre aceștia, maximizează punctele tari, ameliorează pe cât posibil punctele slabe, intuiește oportunitățile și minimizează efectele negative ale amenințărilor

Obiectivul analizei SWOT este acela de a recomanda strategiile care asigură cea mai bună aliniere între mediul extern și mediul intern. Prin alegerea strategiei corecte a unei organizații, se poate influența impactul acestor forțe în avantajul organizației. Întrebări cheie care pot îndruma analiza strategic:

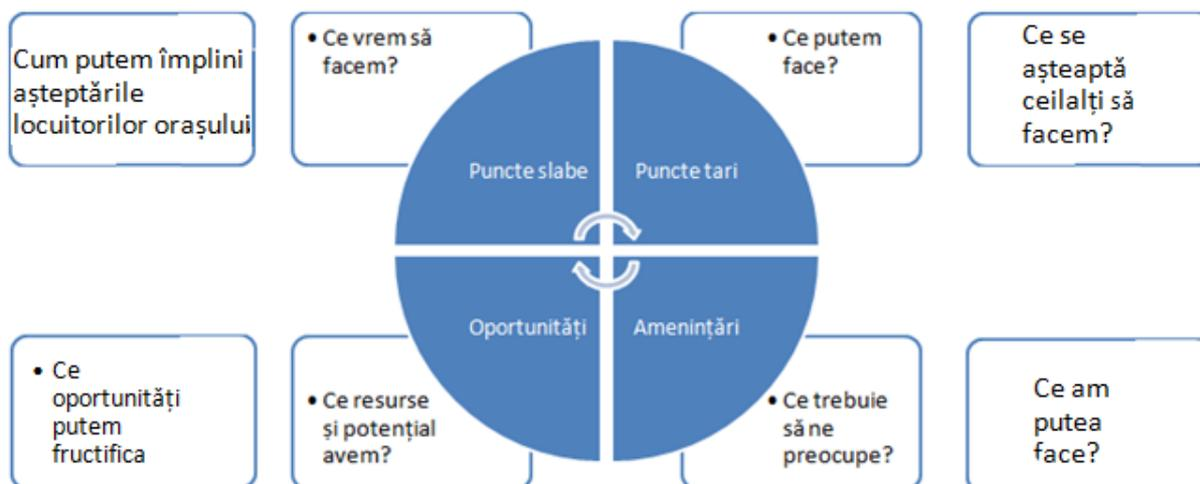


Fig.44. Întrebări cheie

Pentru o mai bună și amplă caracterizare a comunei Sânpetru Mare vom elabora în următoarele pagini atât analize SWOT pe fiecare dintre axele principale de interes: economie, infrastructură, mediu, dezvoltare socială, educație, cultură, sport

Analiza SWOT se realizează din două perspective:

- a) O perspectivă strategică* care urmărește viziunea cu privire la orientările viitoare, motivația (acceptarea, atitudinea politică, valorile sociale și culturale) și obiectivele (siguranța locurilor de munca, îmbunătățirea condițiilor locale, etc.)
- b) O perspectivă calitativă* care descrie punctele forte, slăbiciunile, oportunitățile și amenințările.

Pentru a avea certitudinea că politicile și programele existente corespund necesităților de dezvoltare a comunei în cadrul limitărilor impuse de resursele locale disponibile și pentru accesarea fondurilor prin care Uniunea Europeană susține dezvoltarea regională se impune elaborarea strategiei de dezvoltare pentru perioada următoare, respectiv 2021-2027.

Analiza SWOT permite identificarea punctelor cheie și a zonelor în care trebuie aduse îmbunătățiri, în ce măsură și în ce condiții se poate îndeplini programul propus. Oportunitățile și amenințările rezultă în urma identificării punctelor tari și a punctelor slabe la nivelul comunei.

Punctele tari reprezintă acei factori care îi dau comunei un avantaj competitiv și îi conferă atractivitate. Sunt acele valori sau competențe distinctive cu

caracteristici legate de localizarea comunei, pe care aceasta le posedă la un nivel superior în comparație cu alte zone, ceea ce îi asigură un anumit avantaj. Punctele tari reprezintă acei factori care îi dau comunei un avantaj competitiv și îi conferă atractivitate față de alte localități.

Punctele slabe sunt reprezentate de acei factori care creează obstacole în calea dezvoltării economico-sociale și pot lua forme sociale, financiare, de infrastructură sau legislative.

Oportunitățile reprezintă factori de mediu externi pozitivi pentru procesul de dezvoltare vizat, altfel spus șanse oferite de mediul extern a căror anticipare permite stabilirea strategiei în scopul exploataării profitabile a oportunităților apărute. Oportunități există, dar acestea trebuie identificate pentru a se stabili la timp strategia necesară fructificării lor.

Amenințările includ factorii din afara sistemului analizat care ar putea să pună strategia de dezvoltare într-o poziție de risc. Aceștia sunt factori externi care nu pot fi controlați dar care pot fi anticipați și permit elaborarea unor planuride urgență pentru prevenirea și rezolvarea acestor probleme.

Dorim ca în urma analizei să avem rezultatele scontate în baza cărora să putem stabili liniile directoare ale unei dezvoltări durabile. Pornim de la întrebările „Unde suntem?” și „Unde vrem să ajungem?” pentru că punându-ne întrebarea „Cum putem să ajungem?” să stabilim pașii de urmat, rezultatul concretizându-se în finalizarea proiectelor propuse și ridicarea nivelului de confort și de trai a populației din zonă.

Analiza SWOT se face pe următoarele domenii:

1. *Infrastructură, servicii și utilități publice*
2. *Infrastructura social-culturală*
3. *Economie*
4. *Turism și mediu*
5. *Întărirea capacității administrative*

IV.3. Analiza S.W.O.T. pe domenii de acțiune strategică

IV.3.1. INFRASTRUCTURĂ, SERVICII ȘI UTILITĂȚI PUBLICE

INFRASTRUCTURĂ, SERVICII ȘI UTILITĂȚI PUBLICE	
 PUNCTE TARI	 PUNCTE SLABE
<ul style="list-style-type: none"> • Aparține unui județ puternic, cu un grad ridicat de absorbție a fondurilor europene în anul 2020 (1.7 mld lei) • Se află la 30 km distanță de autostrada A1 ce face legătura cu Europa prin punctul de trecere al frontierei Nadlac • Cai de acces : DN 69 (E671),DN6, DN59A,DN57 • Localizare în apropierea localităților : Sânicolau Mare – 14 km, Timisoara – 50 km, Arad – 46 km • Poziție avantajoasă vis-a-vis de granițele țării, având în imediata vecinătate 4 puncte importante de trecere a frontierei: Ungaria – vama Cenad (26 km), vama Nădlac (53 km) și Serbia – vama Jimbolia (40 km), vama Moravița (117 km) • Aeroport internațional „ Traian Vuia” la o distanță de 50 km; • Accesibilitatea facilă a comunei din punct de vedere rutier, feroviar și aerian • Existența unor suprafețe întinse de pădure pe teritoriul comunei • Alimentare cu apă potabilă • Rețeaua de electricitate de care dispun toate gospodăriile • Rețea de telefonie fixă și mobilă cu acoperire pe întreg teritoriul comunei 	<ul style="list-style-type: none"> • Buget local. insuficient pentru cheltuielile curente și cofinanțarea proiectelor europene • Infrastructură rutieră deficitară – necesită modernizare • Inexistența rețelei de canalizare și gaz • Inexistența stației de epurare și tratare a apelor reziduale • Insuficiența parcurilor amenajate • Lipsa unui serviciu pentru situații de urgență (pompieri) • Starea necorespunzătoare/lipsa trotuarelor • Lipsa pistelor de. Biciclete special amenajate • Existența drumurilor agricole neamenajate • Inexistența unei surse de energie verde • Lipsa educației ecologice • Interesul scăzut al agenților economici în protecția mediului înconjurător; • Existența unor spații publice degradate și Neutilizate

<ul style="list-style-type: none"> • Implicarea autorităților în rezolvarea problemelor de echipare edilitară • Servicii publice funcționale : Poșta, Post de Poliție, servicii de salubritate, etc. • Existenta a două cabinete medicale, a punctelor farmaceutice și a unui cabinet veterinar • Bibliotecă comunală și școală 	
 <p>OPORTUNITĂȚI</p>	 <p>AMENINȚĂRI</p>
<ul style="list-style-type: none"> • Continuarea și finalizarea proiectelor aflate în curs de implementare pentru dezvoltarea infrastructurii rutiere și tehnico-edilitare • Accesarea programelor europene pentru asfaltarea drumurilor din comună • Accesarea programelor europene pentru extinderea rețelei de canalizare și apă potabilă • Existența Programului Operațional Regional, prin care se dezvoltă infrastructura, crescând astfel gradul de accesibilizare și atractivitatea teritoriului • Existența unor programe guvernamentale în vederea dezvoltării infrastructurii • Existența Master Planului pentru Sectorul Apă și Apă Uzată la nivel de județ; • Existența Asociațiilor de Dezvoltare Intracomunitare; • Posibilitatea realizării de parteneriate public- private în vederea dezvoltării infrastructurii din comună; 	<ul style="list-style-type: none"> • Capacitate scăzută de adaptare la normele impuse de Uniunea Europeană cu privire la principalele servicii publice, în special din punctul de vedere al managementului de mediu • Accentuarea problemelor economice și scăderea nivelului de trai • Deprecierea calității vieții populației poate duce la creșterea ratei infrafracționalității; • Devin mai frecvente și mai intense condițiile meteorologice extreme care conduc la riscuri de genul inundațiilor și a secetei • Degradarea albiilor pâraielor, alunecări de teren; • Despăduriri, utilizarea nejudicioasă a fondului forestier și a pășunilor • Degradarea mediului natural datorită iresponsabilității populației și al gradului redus de colectare/valorificare al deșeurilor

<ul style="list-style-type: none"> Existența în interiorul intravilanului a unor terenuri propice pentru mărirea fondului de locuit sau clădiri sociale; 	
---	--

IV.3.2. INFRASTRUCTURA SOCIAL-CULTURALĂ

INFRASTRUCTURA SOCIAL CULTURALĂ	
 PUNCTE TARI	 PUNCTE SLABE
<ul style="list-style-type: none"> Existența caminelor culturale – rol important în organizarea acțiunilor cultural-artistice, educative, de informare și de divertisment Existența în comună a două școli gimnaziale și a două grădinițe cu program normal Existența a 3 puncte farmaceutice la nivelul comunei Sânpetru Mare Existența a 2 cabinete de medici de familie și a unui cabinet stomatologic care deservește populația comunei Existența bisericilor : Biserici ortodoxe române: Sânpetru Mare (1940) și Igrăș (1819); Biserica ortodoxă sârbă : Sânpetru Mare (1779); Biserica romano-catolică: Sânpetru Mare (1889) ; Biserica greco-catolică: Igrăș; Biserici pentecostale: Sânpetru Mare (2004) și Igrăș (1992); Biserica baptistă: Igrăș. Existența unui monument cu însemnătate istorică - Monumentul Eroilor – Igrăș Existența a două terenuri de sport - Igrăș și Sânpetru Mare Existența unor servicii publice locale funcționale: poștă, transport călători privat serviciul de salubritate, post de poliție, servicii medicale 	<ul style="list-style-type: none"> Insuficiența cuprinderii școlarilor în învățământul liceal, deoarece în comună nu există liceu; Căminele culturale sunt într-o stare avansată de degradare Lipsa dotărilor pentru căminele culturale constituie un impediment în desfășurarea unor activități mai complexe Infrastructura precară a școlilor Abandon școlar Navetismul cadrelor didactice Dotarea insuficientă a dispensarului uman Unitățile de învățământ sunt dotate necorespunzător (în special cu calculatoare) numărul insuficient de ateliere și laboratoare școlare Insuficiența cuprinderii școlarilor în învățământul liceal, în comună nu există liceu

- | | |
|--|--|
| <ul style="list-style-type: none"> • Existența formațiilor de dansuri – Sorocul, Șatra - contribuie la conservarea și păstrarea obiceiurilor • Desfășurarea unor evenimente sportive • Organizarea de evenimente cultural artistice periodice, precum Zilele comunei și organizarea de evenimente emblematice precum rugile satului, festivaluri , etc. • Caracterul multiethnic (români, rromi, maghiari,sârbi, nemti, etc.) și multiconfesional al populației (ortodocși, catolici, romano-catolici, greco-catolici, penticostali, bapțiști) | <ul style="list-style-type: none"> • Lipsa unei baze multifuncționale • Lipsa unei baze materiale moderne și adaptată noilor tendințe educaționale • Infrastructura sportivă este slab dezvoltată și nu oferă diversitate • Populația de vârstă a doua prezintă tot mai puțin interes pentru activitățile sportive și culturale • Număr redus de facilități culturale (cinematograf, muzeu etc) • Biblioteca tradițională este din ce în ce mai puțin utilizată • Suprafețele de spații verzi insuficiente • Implicare slabă a mediului de afaceri în promovarea culturii • Grad scăzut de promovare a tradițiilor și obiceiurilor prin realizarea de evenimente cu tematică specifică • Numărul redus al competițiilor sportive • Lipsa unei capele mortuare • Zone cu potențial de petrecere a timpului liber • Facilități reduse special dedicate tineretului sau turiștilor • Număr redus al al manifestărilor cu scop caritabil |
|--|--|

 OPORTUNITĂȚI	 AMENINȚĂRI
<ul style="list-style-type: none"> • Accesarea fondurilor europene nerambursabile pentru îmbunătățirea infrastructurii și a programelor școlare • Existența programelor guvernamentale ce sprijină copiii din mediul rural cu rezultate deosebite la învățătură • Dezvoltarea parteneriatelor public-private în procesul educațional și a formării profesionale • Posibilitatea preluării și adaptării metodelor de bună practică din țările Uniunii Europene cu privire la activitățile didactice • Posibilitatea participării elevilor și/sau a cadrelor didactice în schimburi de experiență internaționale • Accesarea programelor de finanțare naționale, fonduri europene sau a fondurilor norvegiene care sprijină dezvoltarea activităților culturale și sportive • Informatizarea bibliotecilor și a serviciilor oferite de acestea. • Conștientizarea interesului sectorului privat pentru implicarea în restaurarea și conservarea patrimoniului cultural • Crearea de parteneriate cu instituții de învățământ din Uniunea Europeană în vederea schimbului de experiență; • Accesarea granturilor SEE și Norvegiene pentru dezvoltarea culturală • Existența fondurilor europene pentru modernizarea și echiparea infrastructurii serviciilor de sănătate • Existența strategiilor didactice pentru învățământul preșcolar și primar • Adaptarea programelor de învățământ la cerințele economiei de piață 	<ul style="list-style-type: none"> • Scăderea populației școlare datorită declinului natalității • Cadrul legislativ instabil • Subfinanțarea sistemului de sănătate românesc • Lipsa condițiilor atractive pentru cadrele didactice tinere • Comasarea claselor școlare datorită scăderii numărului de elevi • Riscuri generate de epidemii sau pandemii • Creșterea analfabetismului funcțional • Discrepanțe între domeniul cultural și nevoile, respectiv interesele comunității, pierderea relevanței actului cultural pentru comunitate; • Fonduri limitate pentru dezvoltarea infrastructurii culturale și sportive • Estomparea tradițiilor locale, odată cu trecerea timpului. • Lipsa personalului specializat în administrația locală pentru realizarea dosarelor de finanțare

<ul style="list-style-type: none"> Existența fondurilor europene în vederea reabilitării școlii și dotarea corespunzătoare a acesteia 	
--	--

IV.3.3. ECONOMIE

ECONOMIE	
 PUNCTE TARI	 PUNCTE SLABE
<ul style="list-style-type: none"> Așezare relativ bună a comunei în cadrul județului și a țării, cu conexiuni rutiere ; Diversitate etnică, religioasă și culturală, suport pentru afaceri în turism Spații și terenuri disponibile pentru dezvoltări antreprenoriale; Existența societății SMITHFIELD care oferă locuri de muncă mai numeroase pentru localnici Accesul populației la tehnologia informației și serviciile de comunicații care conectează societatea rurală la progresele globale, facilitând o mai bună participare la dezvoltarea economică; Comună cu profil agrar Potențial pomicol, viticol și zootehnic Condiții propice dezvoltării sectoarelor zootehnic și de cultură. Condiții propice dezvoltării turismului Dezvoltarea fermelor locale prin accesarea fondurilor europene 	<ul style="list-style-type: none"> Infrastructură fizică degradată Promovare insuficientă a teritoriului local pentru atragerea investitorilor Folosirea unor tehnologii vechi, cu productivitate și eficiență economică scăzută; Măsuri insuficiente pentru susținerea antreprenoriatului local Migrarea populației, în special a celor calificați către mediul urban sau chiar în străinătate Grad redus de asociere a proprietarilor agricoli Nu există rețele de achiziționare a produselor agricole și animalelor Utilizarea practicilor agricole convenționale Acces redus la sistemul de creditare pentru sectorul agricol, pentru inițiative de afaceri în mediul rural Interesul scăzut al tinerilor pentru practicarea agriculturii

<ul style="list-style-type: none"> • Existența societăților cu activități productive • Diversitate biologică prin suprafețe agricole semnificative cu Înalță Valoare Naturală (HNV) ce contribuie la conservarea biodiversității. • Existența suprafețelor de teren propice dezvoltării activităților cu specific agricol; 	<ul style="list-style-type: none"> • Structuri și sisteme slab dezvoltate pentru transferul de cunoștințe, consiliere, consultanță și inovare • Lipsa digitalizării în agricultură • Partneriat-public privat slab dezvoltat • Reticiența agricultorilor de a se organiza în structuri asociative cu rol economic • Lipsa pieței de defacere pentru unele produse precum și prețuri de vânzare scăzute datorate lipsei de asociere
 <p>OPORTUNITĂȚI</p>	 <p>AMENINȚĂRI</p>
<ul style="list-style-type: none"> • Atragerea unor noi investitori în comună • Existența și posibilitatea accesării programelor de finanțare nerambursabilă din Fonduri Europene pentru dezvoltarea activității sau susținerea antreprenoriatului • Programe guvernamentale în derulare de susținere a sectorului IMM • Posibilitatea dezvoltării sectorului turistic • Dezvoltarea lanțurilor de aprovizionare care să conecteze producătorii și consumatorii, inclusiv să asigure o legătură mai bună între mediul rural și urban; • Posibilitatea realizării de parteneriate public-private între agenții economici și Primărie • Investiții privind dezvoltarea unie piete agroalimentare locale 	<ul style="list-style-type: none"> • Politică nefavorabilă dezvoltării afacerilor (taxe și impozite numeroase). • Cadrul legislativ instabil • Interes redus al investitorilor pentru demararea de afaceri în comună, datorită lipsei pieței de defacere • Lipsa măsurilor de reținere a populației tinere în mediul rural • Creșterea ponderii muncii la negru, cu efecte negative asupra pieței muncii și economiei locale • Criza economică • Migrația forței de muncă specializată și calificată spre mediul urban sau spre alte țări • Creșterea ratei inflației și ratei șomajului conduce la scăderea puterii de cumpărare a produselor și serviciilor în rândul populației. • Îmbătrânirea forței de muncă în agricultură și depopulare

<ul style="list-style-type: none"> • Tendință de creștere a sectorului de produse ecologice; • Creșterea interesului consumatorilor pentru alimentele naturale și sănătoase • Înființarea de forme asociative cu rol economic și cooperarea între fermieri • Creșterea valorii nete adăugate la nivelul fermelor zootehnice și mixte • Existența fondurilor europene ce pot fi absorbite în vederea impulsivării afacerilor în agricultură ex. Programul Național de Dezvoltare Rurală / Planul Național Strategic • Adaptarea cerințelor de formare, cercetare / consultanță în raport cu nevoile fermierilor 	<ul style="list-style-type: none"> • Slaba informare a agricultorilor cu privire la normele europene; • Răspândirea bolilor contagioase severe în rândul animalelor și păsărilor (ex. pesta porcină, gripa aviară etc) • Reticența fermierilor în utilizarea noilor tehnologii • Adâncirea disparităților dintre zonele rurale și urbane din perspectiva calității vieții
--	---

IV.3.4. TURISM & MEDIU

TURISM & MEDIU	
 PUNCTE TARI	 PUNCTE SLABE
<ul style="list-style-type: none"> • Acces facil datorită legăturilor de transport • Zonă pitorească și încărcată de istorie și tradiții • Unități de cult cu o importanță valorică mare • Posibilități de vânatoare • Potential de dezvoltarea a turismului și a agroturismului • Existența unor zone întinse acoperite de păduri, având un important rol în asigurarea echilibrului ecologic 	<ul style="list-style-type: none"> • Infrastructură turistică slab dezvoltată • Lipsa unităților de cazare • Lipsa unui punct de informare turistic • Percepția slabă a unei „dezvoltării durabile” a turismului și implicit a importanței protecției mediului și a patrimoniului cultural-istoric și arhitectural specific; • Fonduri alocate pentru promovarea turismului neacoperitoare, insuficiente și subdimensionate;

<ul style="list-style-type: none"> • Aree naturale protejate „Parcul Natural Lunca. Mureșului” , Insula Igrăș și „Movilele de la Șișitak”, obiective evidențiate în proiectul Național „Natura 2000” • Situl arheologic de la Igrăș • Vestigiile mănăstirilor medievale Igrăș și Kemeche • Potențial mare de biomasă și energie solară • Potențial geotermal • Habitate de interes comunitar 	<ul style="list-style-type: none"> • Grad redus de reciclare • Inșnoranța populației cu privire la colectarea selectivă, a depozitării deșeurilor în locuri special amenajate și în general a protecției mediului • Producția/utilizarea foarte slabă a energiei regenerabile • Numărul ridicat al fermelor de mici dimensiuni care gestionează inadecvat deșeurile rezultate din activitățile agricole • Utilizarea redusă a sistemelor de avertizare sau protecție împotriva efectelor climatice adverse • Suprafața redusă a culturilor ecologice
 <p>OPORTUNITĂȚI</p>	 <p>AMENINȚĂRI</p>
<ul style="list-style-type: none"> • Dezvoltarea turismului de camping • Accesarea fondurilor europene pentru amenajarea, dezvoltarea și promovarea unei zone de agrement • Măsuri pentru atragerea operatorilor economici de a activa în domeniul turismului • Acțiuni comune de promovare a turismului- cu comunele învecinate • Accesarea programelor de finanțare naționale, fonduri europene sau a fondurilor norvegiene care sprijină 	<ul style="list-style-type: none"> • Distrugerea cadrului natural • Creșterea poluării mediului • Datorită încălzirii globale devin mai frecvente și mai intense condițiile meteorologice extreme care conduc la riscuri de genul inundațiilor și a secetei • Alunecările de teren • Factorul antropic care poate contribui la distrugerea ariilor naturale protejate • Diminuarea surselor de apă potabilă • Scăderea suprafețelor cultivate conform practicilor agricole ecologice și creșterea impactului

<p>dezvoltarea activităților de turism</p> <ul style="list-style-type: none"> • Fructificarea potențialului de activități recreative (sporturi extreme, echitație, înot, canoe etc.) • Implementarea legislației privind protecția mediului • Posibilități de amenajare a platformelor de gunoi • Implicarea comunității în acțiunile de colectare selectivă a gunoiului • Intervențiile prevăzute prin Politica Agricolă Comună care pot avea un impact pozitiv asupra atenuării și adaptării schimbărilor climatice (energie durabile, economie circulară) • Accesarea fondurilor europene pentru agricultura ecologică și alte practici prietenoase cu mediul care să conducă la reducerea Gazeilor cu efect de seră • Creșterea interesului consumatorilor față de produsele obținute în agricultura ecologică și prin intermediul altor practici agricole prietenoase cu mediul • Existența unor game variate de surse de energie regenerabilă la prețuri acceptabile ce pot fi utilizate 	<p>negativ asupra mediului ca rezultat al intensivizării agriculturii</p> <ul style="list-style-type: none"> • Creșterea emisiilor de GES, ca urmare a creșterii numărului de animale din gospodăriilor individuale și a numărului redus de facilități și echipamente de gestionare a gunoilor de grajd • Presiuni antropice ridicate asupra resurselor de apă și sol pe suprafețele agricole și forestiere • Abandonul activităților agricole, cu influențe negative în conservarea biodiversității
--	---

IV.3.5. ADMINISTRAȚIA PUBLICĂ

ÎNTĂRIREA ADMINISTRAȚIEI PUBLICE	
 PUNCTE TARI	 PUNCTE SLABE
<ul style="list-style-type: none"> • Mediu de lucru organizat și disciplinat; • Existența și aplicarea regulamentului de organizare și funcționare; • Adaptabilitatea personalului la legislația în continuă schimbare; • Servicii publice diversificate • Simplificarea relației dintre administrație și cetățeni prin utilizarea tehnologiilor informației și comunicațiilor 	<ul style="list-style-type: none"> • Personal insuficient în comparație cu sarcinile atribuite; • Fonduri insuficiente pentru formare profesională; • Dificultăți de comunicare interne ce generează o rezistență crescută la schimbare • Concentrarea pe rezolvarea unor activități nerelevante mari consumatoare de timp; • Dezvoltarea redusă a sistemelor informatice, unele depășite moral; • Lipsa unui sistem de management al documentelor capabil să furnizeze informații complexe în timp real; • Utilizarea relativ scăzută a tehnologiilor avansate;
 OPORTUNITĂȚI	 AMENINȚĂRI
<ul style="list-style-type: none"> • Parteneriatul între instituțiile publice și societatea civilă pentru dezvoltarea serviciilor publice; • Realizarea de către UAT a unor studii în vederea identificării nevoilor și așteptărilor cetățenilor față de serviciile oferite de acestea; • Exercitarea de către societatea civilă a dreptului de a fi implicată 	<ul style="list-style-type: none"> • Neimplicarea tuturor actorilor; • Servicii neadaptate la nevoile/așteptările cetățenilor; • Instabilitate legislativă; • Birocrație excesivă • Capacitate limitată de implementare a politicilor publice

<p>activ în luarea deciziilor de către autoritățile publice locale;</p> <ul style="list-style-type: none"> • Existența programelor de finanțare pentru digitalizarea serviciilor publice 	
---	--

IV.3.6. CONCLUZII

În urma analizei SWOT au fost identificate o serie de aspecte pozitive ce pot face din comuna Sânpetru Mare un punct de atractivitate pentru localitățile din jur.

Comuna Sânpetru Mare are cel mai mare potențial geotermal din județul Timiș, alături de comuna Periam, dar și un potențial mare de biomasă și energie solară. Toate aceste potențiale energetice pot fi folosite în favoarea comunei, care și pe viitor va fi un consumator de energie.

Avantajele date de poziționarea geografică, cu acces rapid la autostradă și distanță relativ mică față de reședința de județ care dispune de aeroport îi conferă atractivitate față de potențialii investitori. În acest sens, amintim prezența pe teritoriul localității Sânpetru Mare a firmei SMITHFIELD ce atrage personal atât din comună cât și din localitățile învecinate. Cu toate acestea, sunt necesare alte facilități și informații pentru atragerea de investitori și crearea de noi locuri de muncă, întrucât în momentul de față forța de muncă din comuna Sânpetru Mare este orientată către agenții economici din orașul Sînnicolau Mare, comuna Periam și alți agenți economici mai îndepărtați.

Sectorul primar (agricultura) are un specific zootehnic și pomicol sau cerealier, însă localitatea beneficiază de suprafețe întinse de terenuri agricole predominând plantațiile cu pomi fructiferi, dar și teritorii întinse de pășuni și fânețe . Acest sector poate fi revigorat prin atragerea de finanțări europene și naționale. În acest sens, administrația locală se poate preocupa mai mult pentru informarea cetățenilor despre oportunitățile de finanțare din acest domeniu de activitate. Sectorul secundar și cel terțiar pot beneficia la rândul lor de astfel de fonduri de dezvoltare, inclusiv prin fonduri europene, administrația locală putând fi implicată mai mult prin diminuarea unor taxe, facilități legate de asigurarea utilităților, etc. Cu alte cuvinte, **viața economică** a comunei trebuie revigorată și susținută pe toate domeniile sale: agricultură, zootehnie, industrie alimentară și ușoară, comerț, servicii și nu în ultimul rând, printr-un progres pe piața muncii.

Potențialul turistic al comunei se reflectă în condițiile deosebit de favorabile oferite pentru practicarea unei game variate de forme: turismul de agrement și recreere, istoric, de afaceri, sportiv, etc. Infrastructura și serviciile turistice sunt însă insuficient dezvoltate pentru a susține o ofertă care să poată, pe de o parte, valorifica potențialul comunei și pe de altă parte să genereze venituri și activitate economică din turism. *Potențialul paleocadrului uman se referă în special la potențialul arheologic, care ar putea oferi oportunități de dezvoltare economică și culturală a comunei.* **Creșterea atractivității din punct de vedere turistic,** cultural, social este necesară atât pentru asigurarea unui confort social al propriilor locuitori, dar și pentru dezvoltarea ulterioară a comunei

Infrastructura de bază, de la drumuri, alimentare cu apă, canalizare, trebuie în permanență întreținută, dar este necesară și realizarea unor investiții în modernizarea acesteia. Asfaltarea drumurilor, extinderea alimentării cu apă, extinderea canalizării, trebuie să reprezinte o preocupare permanentă a administrației locale. În perspectiva reducerii resurselor lemnoase, alimentarea cu gaze naturale a localității ar trebui să fie o prioritate a administrației locale, investiția realizării infrastructurii nu poate fi suportată de la bugetul local sau de către cetățeni. **Infrastructura trebuie îmbunătățită permanent,** de aceea o prioritizare a investițiilor este necesară pentru a asigura raportul valoare investiție/efect economic- financiar produs

Administrația locală trebuie să fie preocupată și pentru realizarea unor investiții în **infrastructura medicală,** prin preocuparea în realizarea unor parteneriate cu UAT-urile vecine în realizarea unor proiecte comune de susținere a domeniului medical. **Serviciile sociale** de bază trebuie dezvoltate pentru categoriile cele mai vulnerabile. Un alt aspect important este legat de realizarea unor locuințe sociale pentru tineri și persoane defavorizate. **Serviciile educaționale** la nivelul preșcolarilor și școlarii trebuie îmbunătățite în permanență prin implicarea cadrelor didactice în programe specifice, prin accesarea de fonduri și investiții europene. Totodată sunt necesare programe de educație a adulților, programe de formare profesională și reconversie profesională, aspecte ce pot fi coordonate de către administrația locală. Trebuie pus accentul pe dezvoltarea activității culturale și permanentizarea unor programe culturale și educaționale. De asemenea, proiectele de implicare comunitară a tinerilor ar trebui să reprezinte o preocupare permanentă a administrației locale.

V. STRATEGIA DE DEZVOLTARE A COMUNEI SÂNPETRU MARE 2021-2027

Viziunea cetățenilor comunei Sânpetru Mare este în spiritul dezvoltării zonei din punct de vedere economic și social, prin mai buna valorificare a resurselor naturale, atragerea investițiilor și investitorilor, revigoarea tradițiilor, punerea în valoare a poziționării geografice, în deplin respect față de mediul înconjurător.

Atât Strategia de dezvoltare durabilă, cât și mecanismele instituționale implicate în procesul de implementare trebuie să țină cont de interesele comunității, care au fost exprimate prin intermediul sondajului de opinie.

În viziunea reprezentanților autorităților și instituțiilor publice locale, Comuna Sânpetru Mare va deveni o localitate atractivă, prosperă și durabilă.

Transformarea localității se va realiza pe principii de dezvoltare durabilă, garantându-se protecția factorilor de mediu și utilizarea eficientă a resurselor naturale.

Strategia este un instrument de planificare a obiectivelor care reflectă nevoile actuale ale comunității și atingerea acestora în viitor.

Strategia de dezvoltare durabilă se dorește a fi un ghid de prezentare a tuturor obiectivelor de dezvoltare indicând totodată direcțiile de dezvoltare specifice, și în final, detaliate în acțiuni punctuale ce se vor constitui ca viitoare proiecte ale administrației publice locale.

Această Strategie este necesară pentru că:

- Asigură un portofoliu de proiecte pentru accesarea fondurilor structurale și de coeziune economică dar și a fondurilor altor instituții guvernamentale și neguvernamentale;
- Ajută la dezvoltarea coerentă a tuturor sectoarelor socio-economice ale localității;
- Este inovatoare asigurând conlucrarea tuturor segmentelor comunității prin organizarea efortului comun în vederea dezvoltării locale;

- Comunitatea nu primește finanțare dacă un proiect nu este conform cu programul de dezvoltare strategică a acesteia;
- Asigură abordarea de jos în sus a tuturor segmentelor comunității;
- UAT – comuna Sânpetru Mare face parte din Asociația **Grupul de Acțiune Locală Lunca Mureșului de Jos**, care cuprinde 10 comune din județul Timiș și 6 comune din județul Arad .

V.1. Viziunea comunitară

Una dintre cele mai importante etape în programarea strategică, ce are loc pe parcursul sau chiar în urma efectuării auditului teritorial care oferă informații de bază cu privire la situația comunității în cauză, este consultarea publică. Acest proces, prin care practic are loc consultarea locuitorilor comunității, are rolul de a realiza un tablou detaliat al realităților vieții în comunitate, identificând atitudini, așteptări, interese și convingeri ale locuitorilor privind chestiunile legate de situația actuală și dezvoltarea așteptată a comunității lor. De asemenea, acest proces are avantajul de a asigura premisele pentru alegerea și prioritizarea corectă a direcțiilor de dezvoltare și de investiții, în același timp responsabilizând și implicând direct cetățenii în dezvoltarea comunității lor, simțindu-se astfel parte a acestui proces de evoluție. Cercetarea realizată la nivelul comunei **Sânpetru Mare, județul Timiș**, a înregistrat opiniile și atitudinile populației , cu privire la:

- *satisfacția față de viață și serviciile publice locale;*
- *condiții de viață și migrație;*
- *încredere în instituții și participare cetățenească;*
- *percepția schimbărilor și a potențialului de dezvoltare al comunei.*

În procesul de consultare publică a locuitorilor comunei **Sânpetru Mare** s-a utilizat pentru culegerea datelor ancheta ca metodă de cercetare calitativă, iar instrumentul folosit a fost chestionarul. Prin intermediul sondajului de opinie au fost aplicate 20 de chestionare cetățenilor comunei Sânpetru Mare din județul Timiș pentru a afla atitudinea locuitorilor cu privire la prioritățile de dezvoltare ale comunei pe următorii 7 ani.

Analiza următoare evidențiază răspunsurile celor 20 de respondenți la nivelul întregii comune. Răspunsurile din graficele următoare sunt punctul de pornire al prezentei **Strategii de Dezvoltare Locală**, dorințele locuitorilor fiind unul dintre cei trei vectori care stabilesc direcțiile de dezvoltare pentru perioada 2021 - 2027. Deoarece în acest subcapitol sunt prezentate răspunsurile respondenților din întreaga comună, fiecare grafic va fi analizat separat.

Prezentul studiu a avut ca scop, pe lângă identificarea dorințelor și nevoilor de dezvoltare ale locuitorilor, depistarea gradului de mulțumire pe care aceștia îl au față de *calitatea vieții din comuna* Sânpetru Mare.

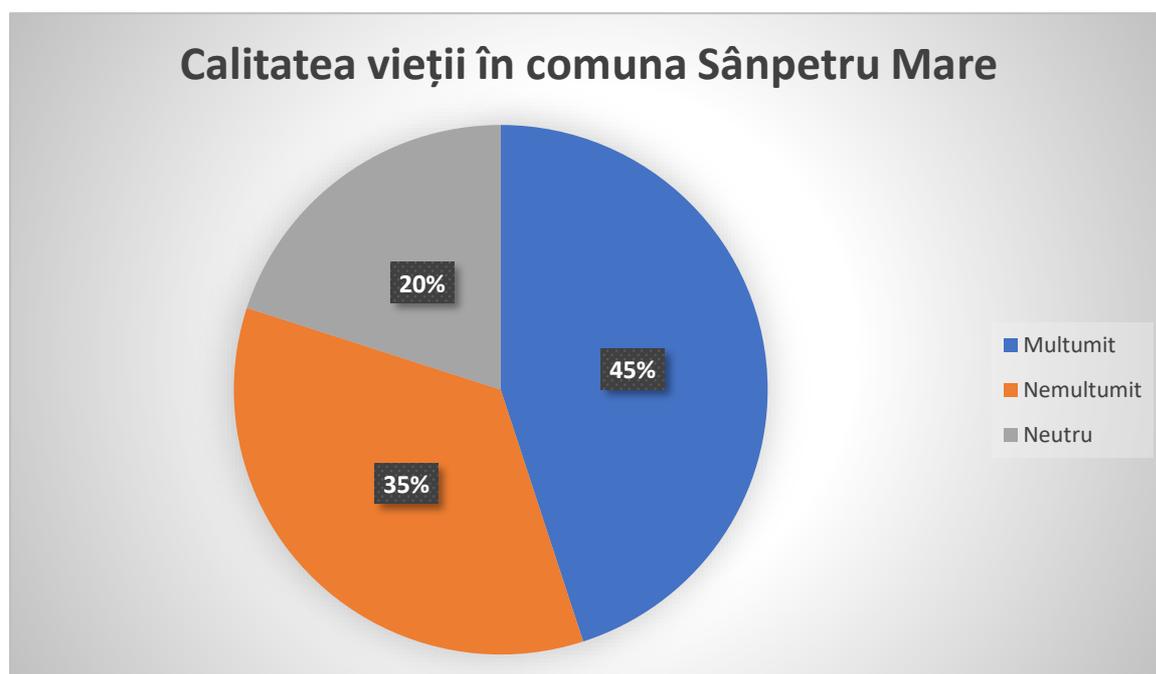


Fig.45. Calitatea vieții în comuna Sânpetru Mare

Se observă o diferență relativ mică între gradul de mulțumire și gradul de nemulțumire al locuitorilor: 45% dintre respondenți au răspuns că sunt mulțumiți de calitatea vieții în comuna Sânpetru Mare, 20% au o părere neutră, în timp ce 35% se declară nemulțumiți. Per ansamblu, cifrele totale nu indică tendințe foarte clare în ceea ce privește percepția locuitorilor cu privire la calitatea vieții în comuna Sânpetru Mare.

Pentru a identifica care este direcția de dezvoltare a comunei Sânpetru Mare, subiecților li s-a cerut să bifeze pe o scala de la 1-5, direcția de dezvoltare, unde 1= direcția greșită și 5=direcția bună.

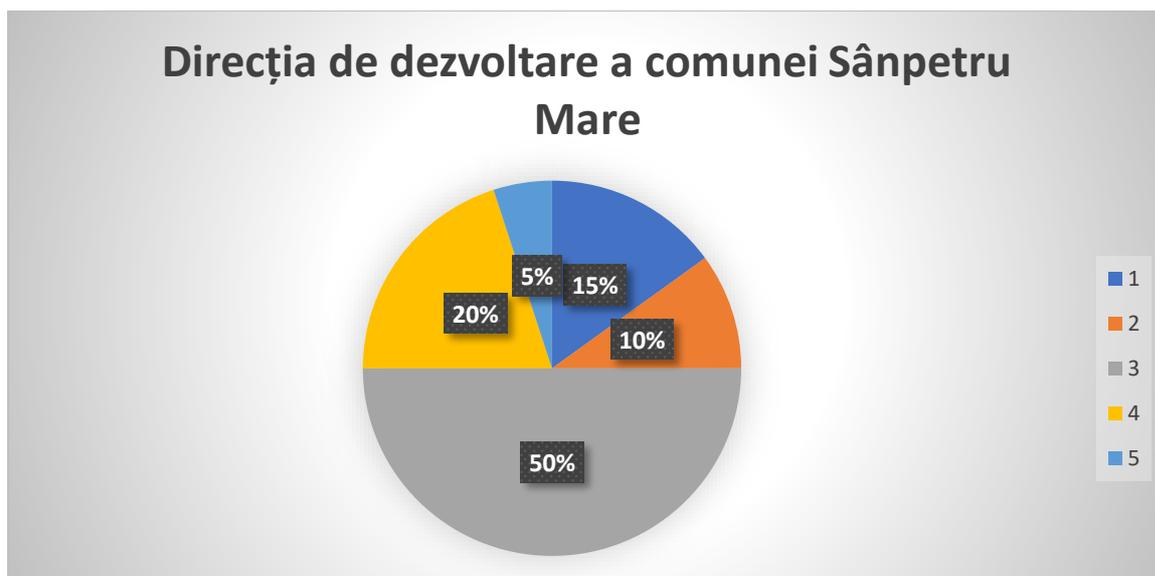


Fig.46. Direcția de dezvoltarea a comunei Sânpetru Mare

Pentru 15% dintre respondenți, direcția de dezvoltare este cea greșită (nr.1), în timp ce pentru doar 5% dintre respondenți, direcția este cea bună (nr.5). Ponderea cea mai mare o are varianta cu nr.3, care reprezintă varianta de mijloc dintre cele două.

Pentru identificarea problemelor actuale, subiecții au fost rugați să bifeze cele mai importante 3 probleme cu care consideră că se confruntă comuna Sânpetru Mare. Scopul a fost identificarea problemelor principale văzute prin prisma cetățeanului de rând.

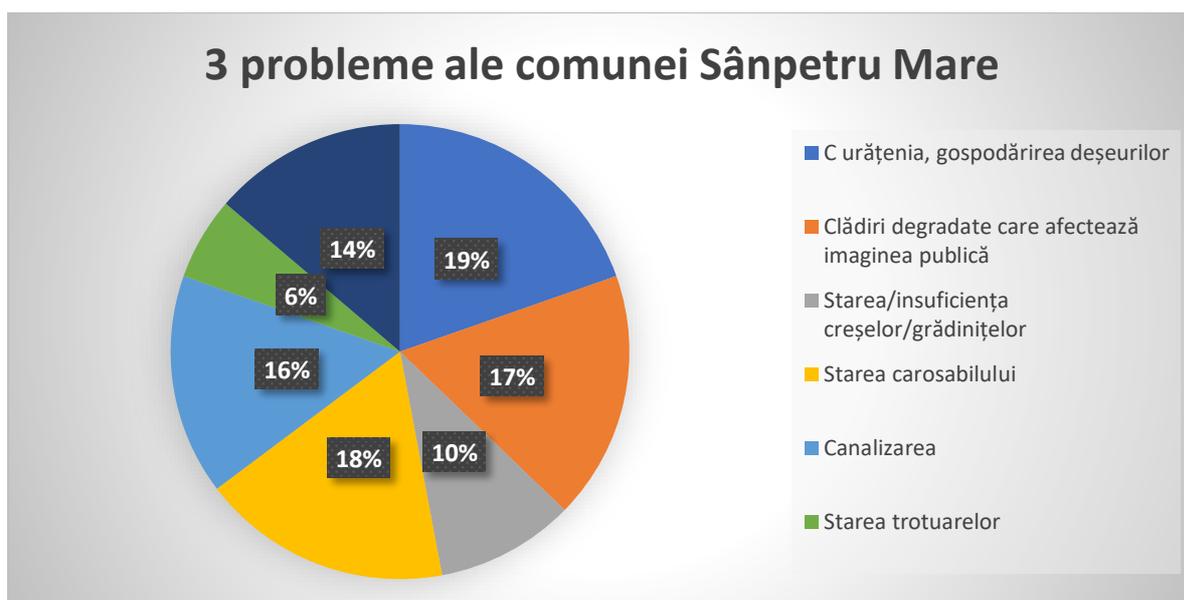


Fig.47. Trei probleme ale comunei Sânpetru Mare

Principalele probleme cu care se confruntă comuna sunt curățenia, gospodărirea deșeurilor – 19% și starea carosabilului – 18%. Cu un procent relativ mare – 17% se înregistrează clădirile degradate care afectează imaginea publică.

Situația actuală a drumurilor este considerată o problemă majoră de 18% dintre locuitori, în timp ce starea trotuarelor este considerată o problemă de doar 6% dintre respondenți. Lipsa fondurilor pentru investiții ce au marcat ultimii ani a dus de asemenea la agravarea situației drumurilor existente pe raza comunei. Și în ceea ce privește infrastructura de utilități observăm un grad ridicat de nemulțumire a cetățenilor, cauzat de lipsa totală a sistemelor de alimentare cu apă și canalizare. 14% dintre cei chestionați doresc extinderea rețelei de apă, iar 16% doresc extinderea rețelei de canalizare la nivelul comunei.

În ceea ce privește părerea respondenților cu privire la aspectele pozitive ale comunei Sânpetru Mare, aceștia au apreciat pozitiv calitatea serviciilor de educație/învățământ într-un procent de 31% și numărul/calitatea infrastructurii școlare într-un procent de 21%. Conform acestora, 17% apreciază pozitiv calitatea serviciilor sociale, ordinea publică și siguranța cetățenilor.

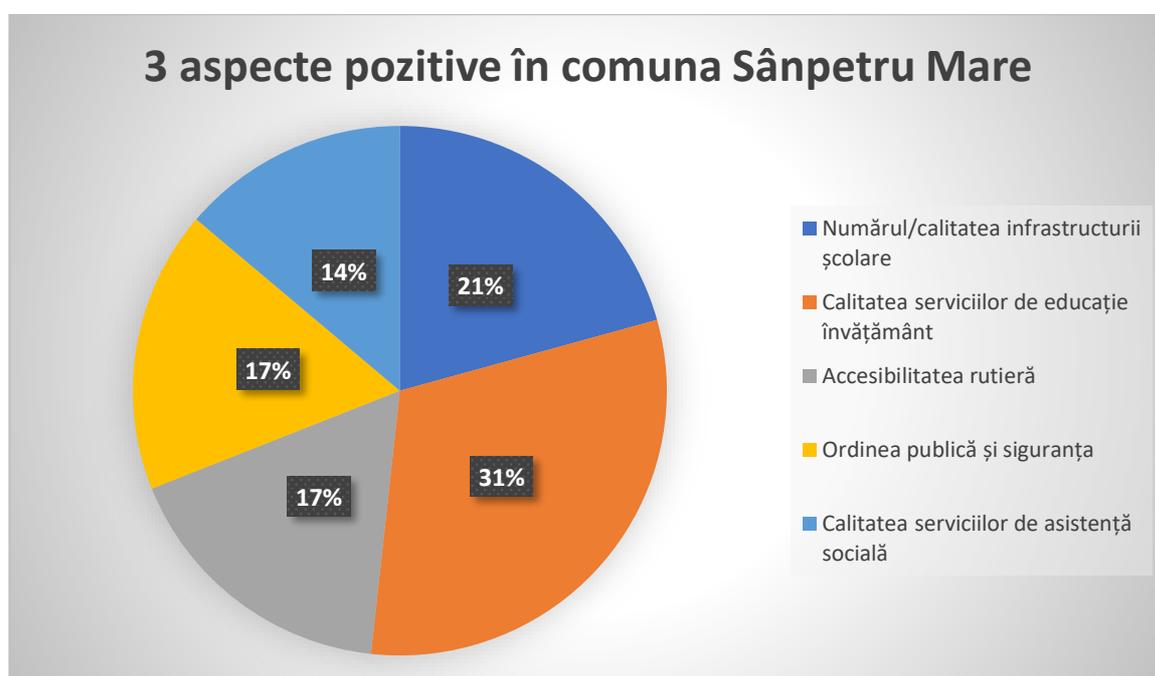


Fig.48. Trei aspecte pozitive în comuna Sânpetru Mare

Legat de serviciile publice, observăm un grad ridicat de nemulțumire față de curățenie și gestiunea deșeurilor – 55%, administrarea parcurilor/spațiilor verzi – 50%.

Fig.49. Transportul în comun.

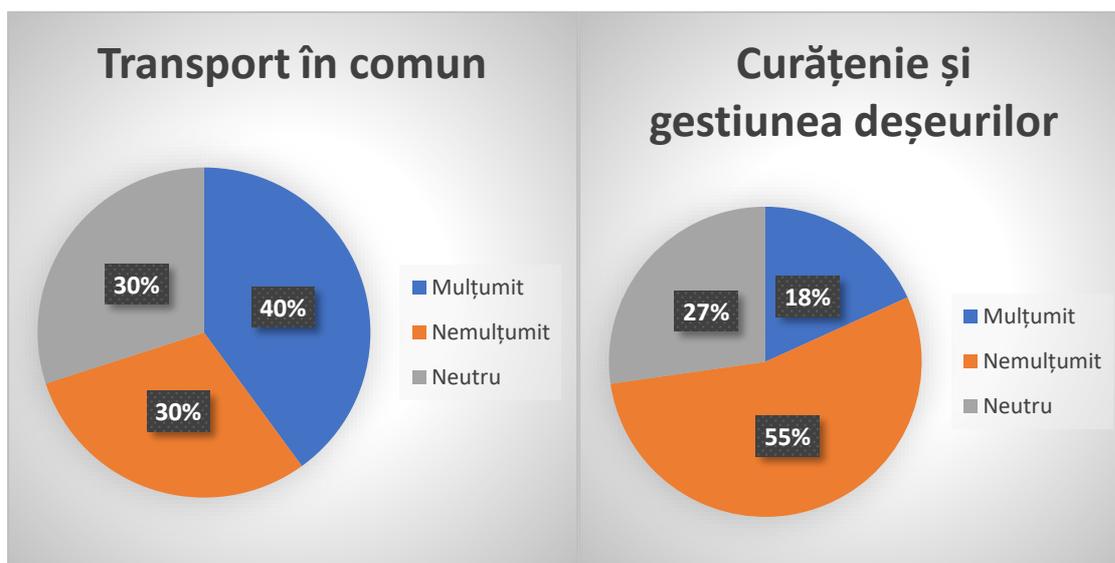


Fig.50. Curățenie și gestiunea deșeurilor

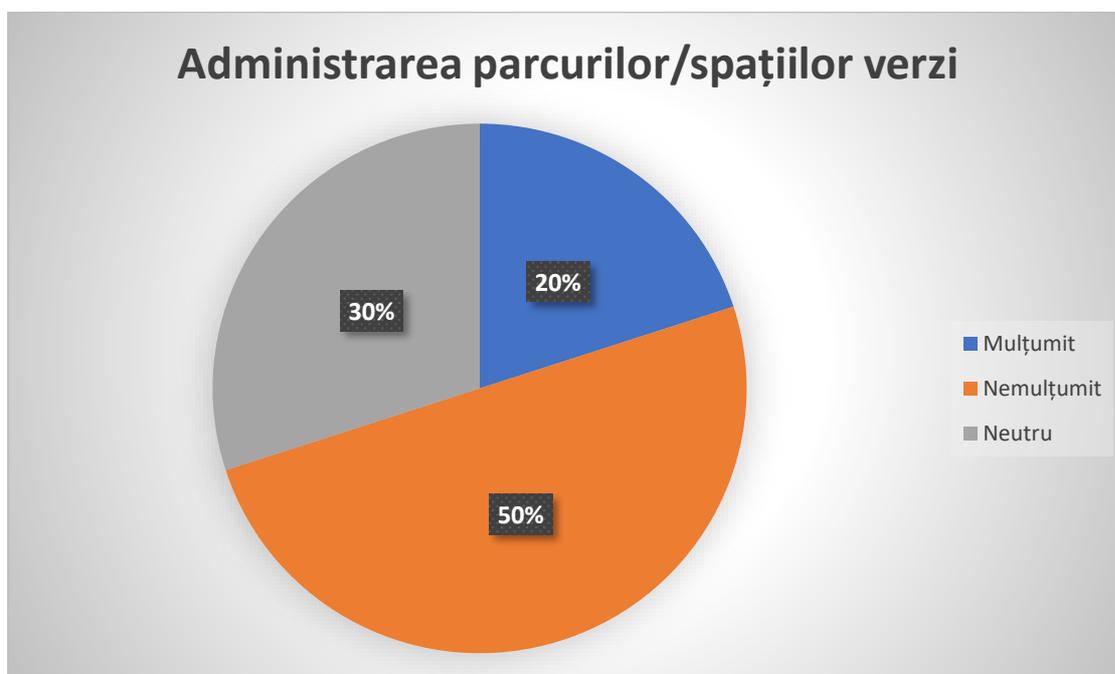


Fig.51. Administrarea parcurilor/spațiilor verzi

Cel mai înalt grad de nemulțumire îl înregistrează anveloparea clădirilor și alimentarea cu apă potabilă – 70%, fiind urmat de întreținerea străzilor cu 67%. Starea actuală a comunei din punct de vedere al transportului în comun este bună, 40% dintre locuitori fiind mulțumiți, deși transportul la nivelul comunei Sânpetru Mare este pus la dispoziție de o firmă privată.

Fig.52. Anveloparea clădirilor

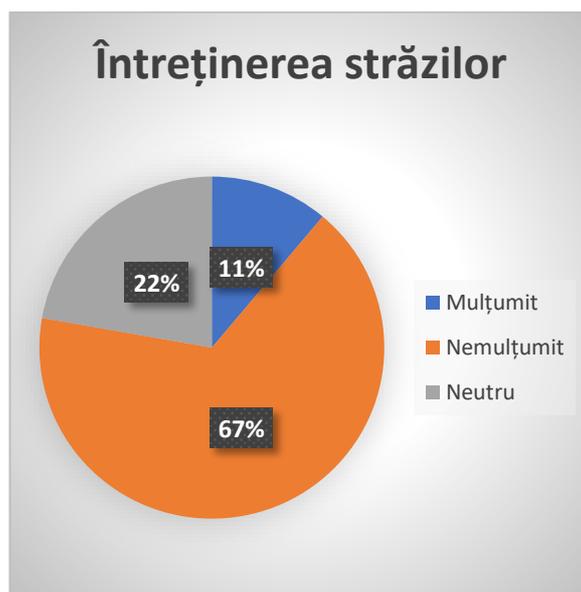
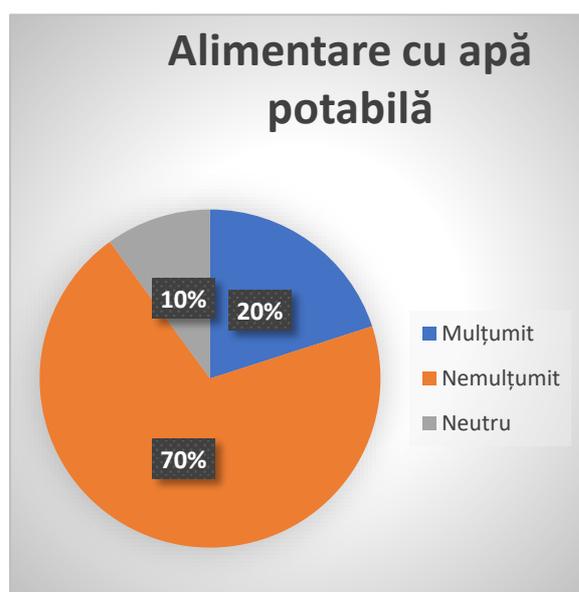


Fig.53. Alimentarea cu apă potabilă.

Fig.54. Întreținerea străzilor

Datele colectate indică faptul că respondenții întâmpină greutate în evaluarea serviciilor sociale din localitate. Această situație poate fi explicată fie prin lipsa contactului cu actorii din domeniul asistenței sociale, fie ca o lipsă a structurilor care oferă astfel de servicii. Astfel, părerea despre serviciile sociale tinde să fie dezechilibrată, 37% dintre respondenți declarându-se mulțumiți de serviciile sociale, în timp ce 36% se declară nemulțumiți.

Serviciile medicale înregistrează de asemenea un număr major de nemulțumiri. – 62%. Modernizarea și dotarea comunei cu utilități poate spori pe termen mediu și lung numărul persoanelor interesate să investească în comună.

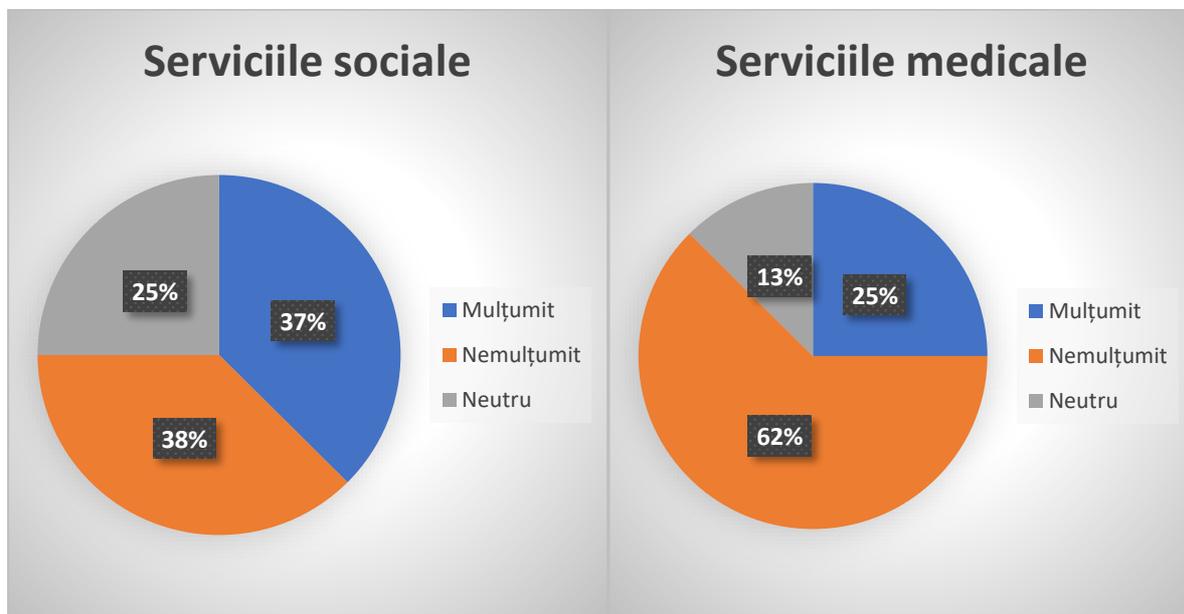


Fig.55. Serviciile sociale

Fig.56. Serviciile medicale.

În ceea ce privește categoriile de servicii/dotări la care respondenții au acces la 5 minute de mers pe jos, 22% locuiesc în apropierea cabinetului medical, 20% lângă școală și farmacie, 16% beneficiază de un magazin alimentar în proximitatea locuinței, 13% locuiesc în apropierea grădiniței, în timp ce doar 9% locuiesc în apropierea unei piețe alimentare.



Fig.57. Dotări/servicii la 5 min. de mers pe jos de locuință

Infrastructura educațională nu acoperă în prezent toate nevoile populației. De aceea, pentru a acoperi lipsurile cu care se confruntă comunitatea, 46% dintre locuitori consideră foarte necesar înființarea unei creșe, în timp ce doar 8% consideră că nu este necesară derularea unui astfel de proiect. Un grad ridicat de respondenți consideră foarte necesar înființarea învățământului liceal – 60%, 20% consideră doar necesar, în timp ce 10% au o părere neutră și alți 10% consideră că nu este necesar o astfel de investiție.

Fig.58 Înființare creșă

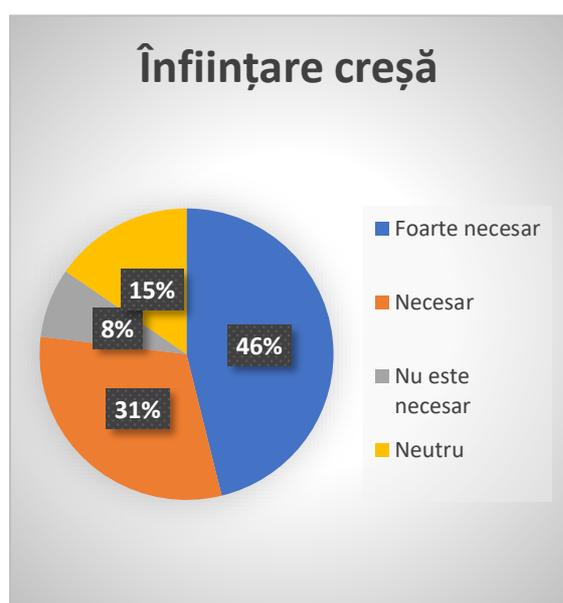


Fig.59 Înființare învățământ liceal

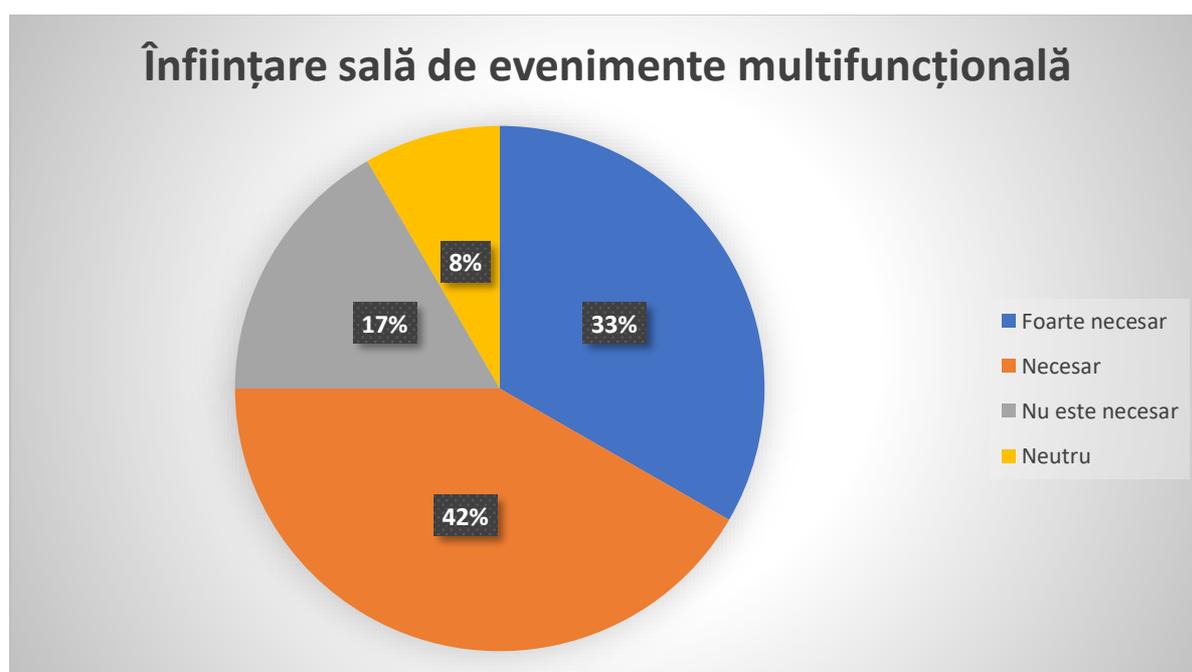
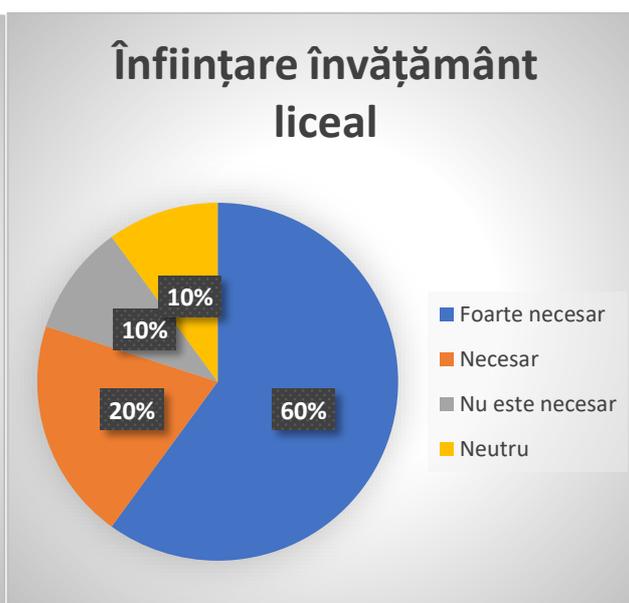
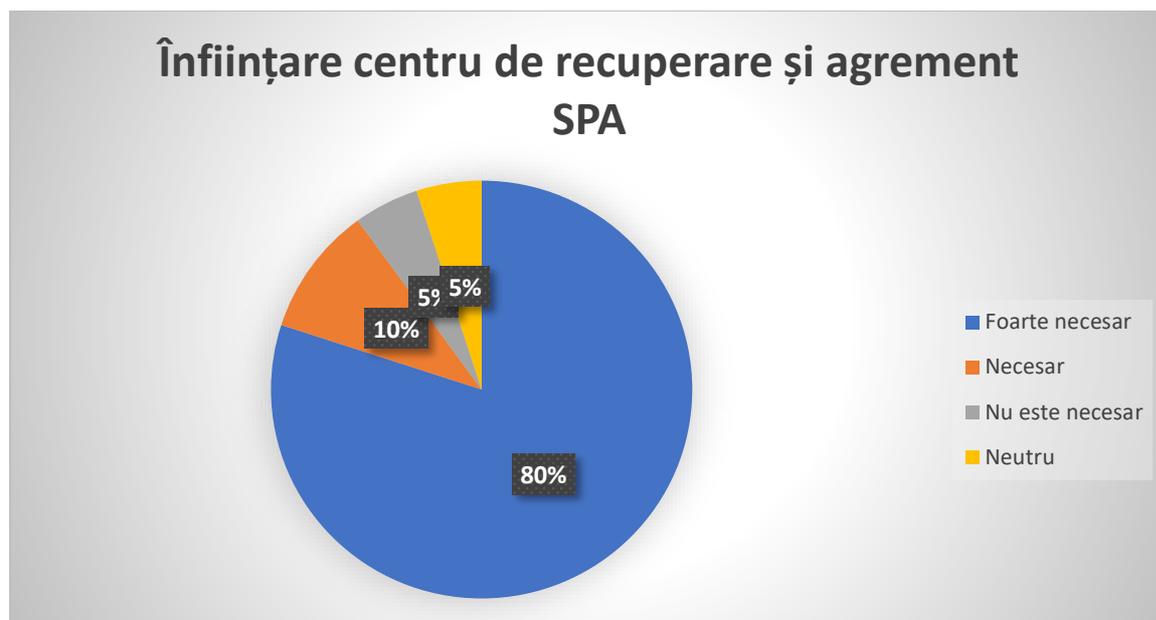


Fig.60. Înființare sală de evenimente multifuncțională

Necesitatea înființării unei săli de evenimente multifuncțională este justificată de răspunsurile favorabile a 75% dintre locuitori, care consideră foarte necesar – (33&) și necesar (42%) înființarea unui astfel de obiectiv. Doar 17% consideră că nu este necesar înființarea unei săli multifuncționale, în timp ce 8% au o părere neutră.

Fig.61. Înființare centru de recuperare și agrement SPA



Necesitatea înființării unui centru de recuperare și agrement SPA mulțumește nevoile actuale ale majorității locuitorilor, 90% dintre aceștia considerând necesar (10%) și foarte necesar (80%) demararea acestui proiect.

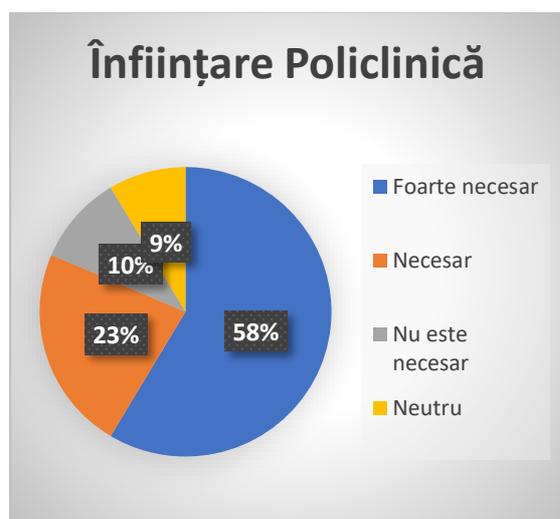


Fig.62. Înființare Policlinică

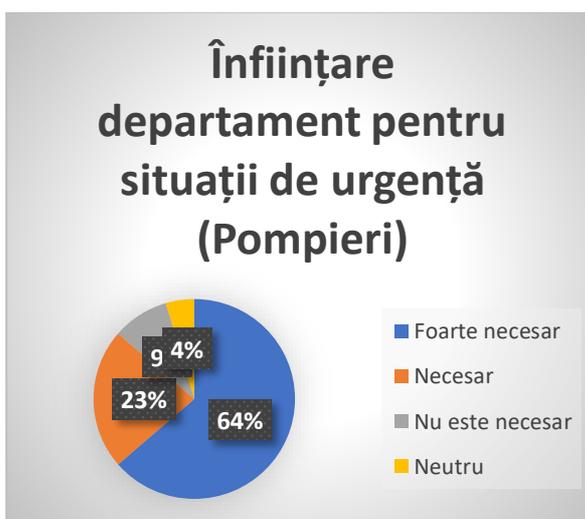


Fig.63. Înființare dep. pt. situații de urgență

Numărul extrem de redus al unităților și a serviciilor sanitare disponibile pe raza comunei Sânpetru Mare, face ca 58% dintre respondenți să considere foarte necesar și 23% să considere necesar înființarea unei Policlinici pe raza comunei. Cu alte cuvinte un total de 81% din locuitori au dat un verdict favorabil, în timp ce 10% consideră că nu este necesar înființarea unei Policlinici.

Siguranța în cazul declanșării unui dezastru nemulțumește nevoile actuale ale majorității locuitorilor, astfel 64% dintre locuitori consideră necesar înființarea unui departament pentru situații de urgență, 23% consideră necesar și doar 9% sunt de părere că nu este necesar.

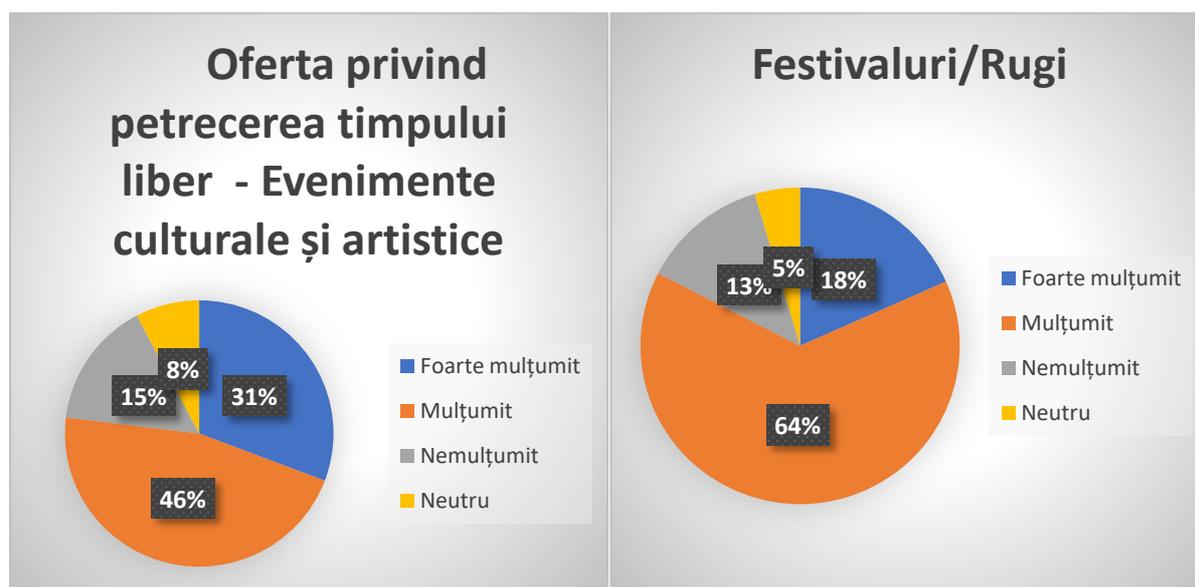


Fig.64. Evenimente culturale și artistice.

Fig.65. Festivaluri/Rugi

Gradul de mulțumire al locuitorilor față de oferta privind petrecerea timpului liber în comuna Sânpetru Mare este ridicat, peste 78% declarându-se foarte mulțumiți de evenimentele culturale și artistice în timp ce 82% preferă festivalurile și rugile comunei. 15% dintre respondenți s-au declarat nemulțumiți de evenimentele culturale și artistice ce se desfășoară la nivelul comunei Sânpetru Mare și 13% de festivalurile și rugile din comună.

La dorința autorităților publice locale, în chestionar au fost introduse întrebări care au avut ca scop stabilirea gradului de prioritate al proiectelor. Astfel, proiectele cu gradul cel mai cotelat, sunt prezentate în graficul de mai jos. Învățământul și cultura se regăsesc pe primul loc, deținând un procent de 28%, urmat de infrastructura și serviciile de sănătate, cu un procent de 20%, dezvoltarea economică și a mediului de afaceri 18%, infrastructura și dotarea

edilitară 16%, dezvoltarea rurală 12% și nu în ultimul rând de serviciile publice cu 6%.

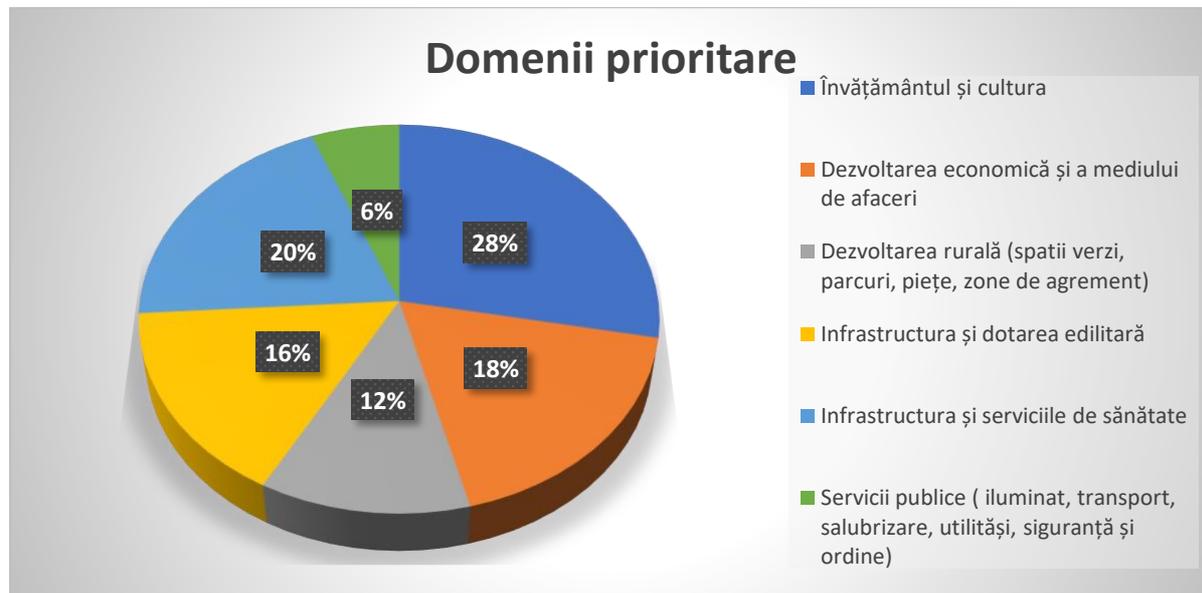


Fig.66. Domenii de dezvoltare prioritare

Calitatea vieții face referire la un ansamblu de însușiri și componente ale vieții omului existente la un moment dat și care au un anumit nivel de bunăstare. Evaluat prin prisma multidimensională, conceptul de calitate a vieții necesită descrierea nu doar a domeniilor de viață, ci subliniază interacțiunea dintre domeniile în care acest lucru contribuie la o viață de calitate.

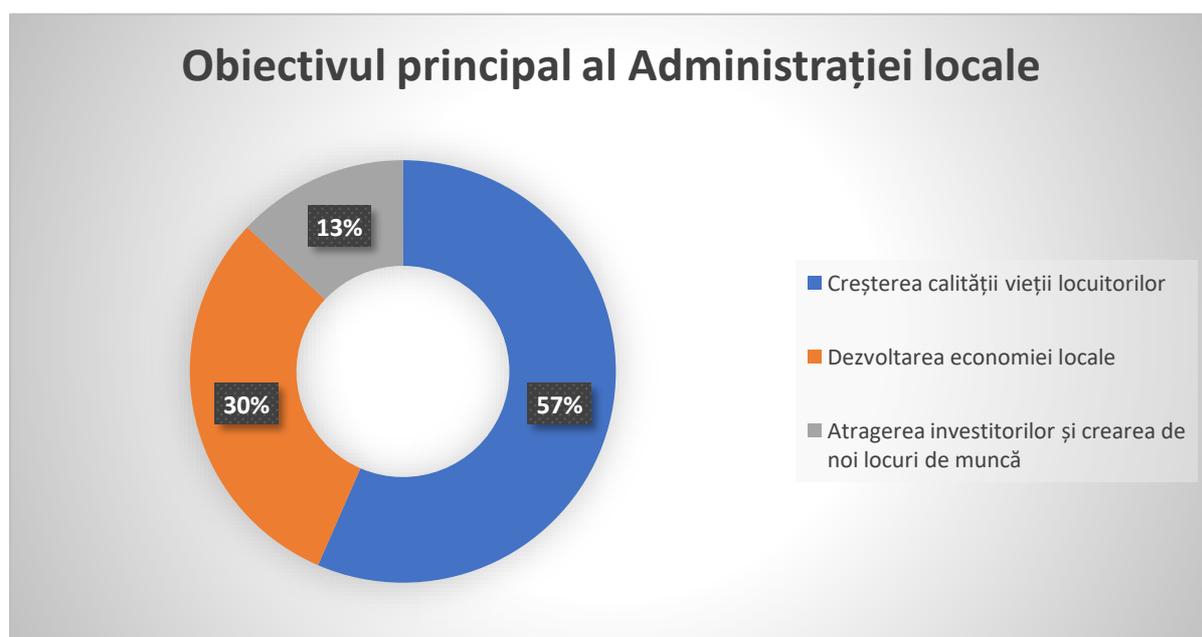


Fig.67. Obiectivul principal al Administrației locale

Astfel, 57% dintre respondenți consideră că obiectivul principal al administrației locale Sânpetru Mare ar trebui să fie creșterea calității vieții locuitorilor, 30% susțin ca obiectiv principal dezvoltarea economiei locale, în timp ce 13% doresc atragerea investitorilor și crearea unor noi locuri de muncă.

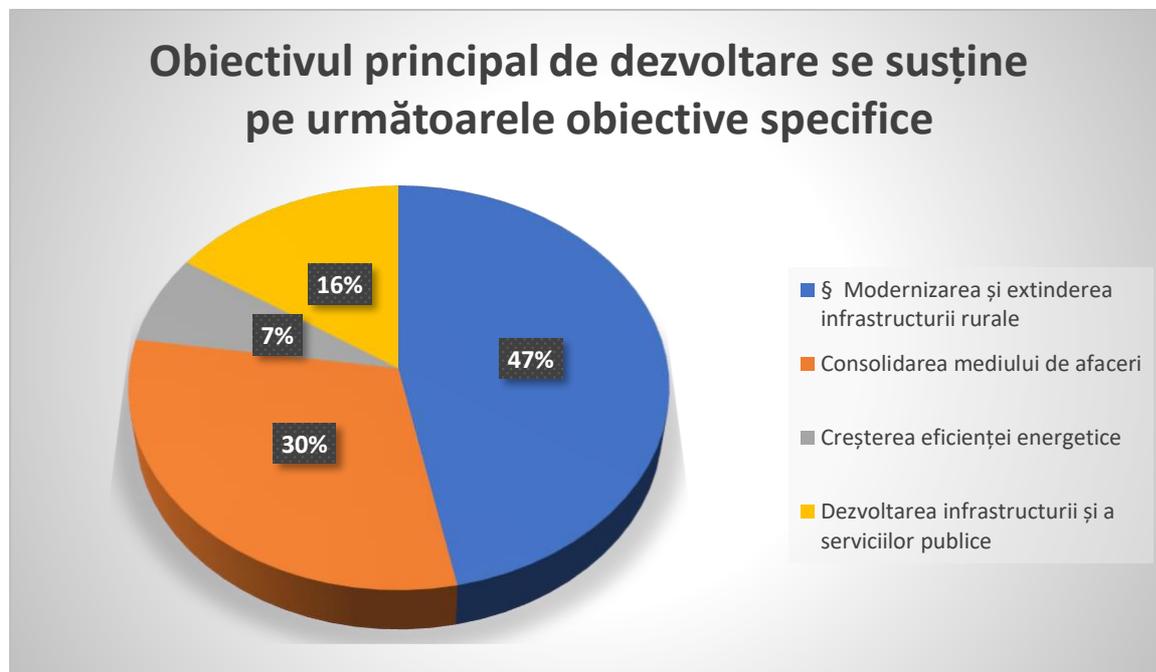


Fig.68. Obiectivul principal de dezvoltare – obiective specifice

Obiectivul principal de dezvoltare ar trebui să se susțină conform respondenților doar pe 2 dintre obiectivele specifice menționate : modernizarea și extinderea infrastructurii rurale – cu un procent de 47% și consolidarea mediului de afaceri, cu un procent de 30%. Dezvoltarea infrastructurii și a serviciilor publice – deține un procent mic de 16% și , iar creșterea eficienței energetice, de asemenea un procent mic, de doar 7%.

Pentru a stabili care este punctul de vedere al locuitorilor cu privire la proiectele prioritare pentru perioada 2021-2027, în chestionar au fost introduse și întrebări deschise, cu posibilitate de răspuns.

Astfel, dintre subiecții chestionați 30% doresc asfaltare străzi/trotuare, 25% canalizare, 19% gaze naturale , 19%. alimentare cu apă potabilă și doar 7% doresc înființarea unui liceu în comuna Sânpetru Mare.

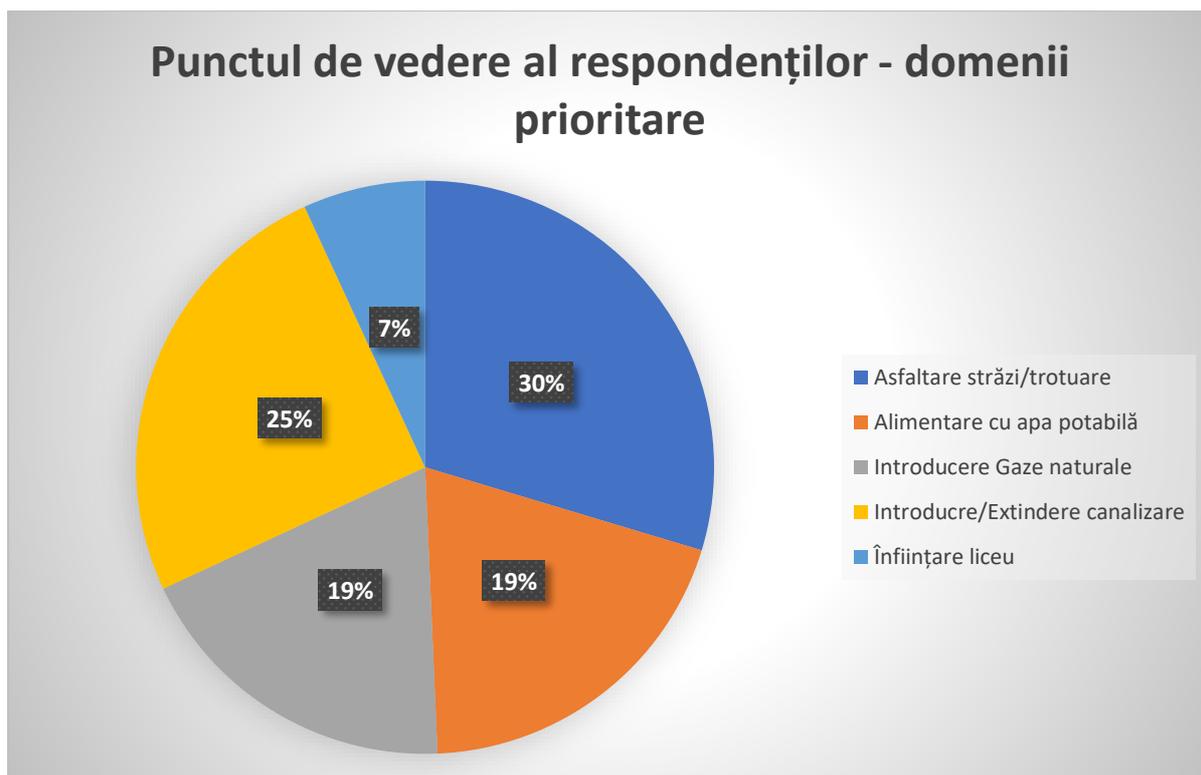


Fig.69. Domenii de dezvoltare prioritare

În ceea ce privește turismul, toți cei intervievați au fost de acord că localitatea lor prezintă oportunități în acest domeniu. Zona aceasta este propice dezvoltării de pensiuni agro-turistice, pentru construcția lor putându-se accesa fonduri prin proiecte FEADR.

La sondaj au participat 20 persoane, 12 persoane de sex masculin și 8 persoane de sex feminin, din totalul de 3598 persoane.

V.2. Viziune, obiective strategice și măsuri pentru dezvoltarea locală

Viziunea strategiei stabilește cu claritate alternativele de dezvoltare ale comunei Sânpetru Mare pentru perioada 2021-2027 și constituie diferența dintre ceea ce reprezintă astăzi și ceea ce trebuie să devină comuna Sânpetru Mare în următorii 7 ani.

Viziunea a fost formulată ca urmare a consultărilor efectuate în vederea realizării strategiei, și reprezintă principalul motto pentru dezvoltarea durabilă a comunității în perioada 2021-2027. Așadar odată cu implementarea măsurilor propuse:

***Sânpetru Mare va fi o comună europeană,
ce-și orientează acțiunile în vederea creșterii calității vieții,
dinamizarea și susținerea economiei, agriculturii și turismului,
sprijinirea educației continue precum și promovarea identității culturale și a
tradițiilor într-un mediu sănătos.***

În viziunea reprezentanților autorității publice locale Comuna Sânpetru Mare va deveni o comună prosperă și durabilă până în anul 2027, care:

- **va îmbunătăți condițiile de viață** - calitatea vieții din mediul rural ține de infrastructura de mobilitate (transport, piste de biciclete, calitatea drumurilor și conectivitatea cu mediul urban), de accesul la utilități (apă potabilă, canalizare etc.), de reabilitarea clădirilor publice și de regenerarea zonelor mai sărace, ține de spațiile verzi și de managementul deșeurilor, ține de iluminatul public și de serviciile de sănătate, ține de serviciile publice online, de calitate evenimentelor culturale, sportive sau artistice dar și de dezvoltarea turistică. Pentru următorii 7 ani, se propun măsuri și investiții care să ofere cetățenilor accesul la infrastructură modernă contribuind astfel la creșterea nivelului de trai.
- va realiza **creștere economică** prin atragerea de noi investitori în agricultură, industrie, servicii, prin oferirea de consultanță orientate către toate categoriile de populație și întreprinzători, prin atragerea de noi fonduri nerambursabile, prin creșterea gradului de pregătire a resurselor umane din comună și prin promovarea turismului de agrement

- va sprijini și va dezvolta activitățile de cooperare oferind **oportunități pentru intervenția sectorului privat** în operațiunile comunei, fie sub forma investițiilor directe în proiecte izolate, fie sub forma parteneriatelor sau consultărilor permanente între parteneri;
- va **sprijini transformările din învățământul local** și va menține calitatea actului didactic și a condițiilor de derulare a acestuia, prevenirea și combaterea abandonului școlar și promovarea conceptului de învățare continuă, astfel încât toate categoriile socio-profesionale și de vârstă să participe și să se identifice cu comunitatea;
- va sprijini **dezvoltarea tehnologică și digitalizarea**

Astfel, pentru materializarea acestei viziuni, este propusă urmărirea a două direcții de dezvoltare prioritare: **creșterea calității vieții**, înțeleasă ca modernizare a infrastructurii, serviciilor, ofertelor pentru timp liber și **dezvoltarea economiei locale** strâns legată de progresul tehnologic, consolidarea și susținerea mediului de afaceri existent.

Pentru asigurarea unei dezvoltări sustenabile, este necesară asocierea unui obiectiv strategic comun celor două direcții de dezvoltare și anume: **“dezvoltarea administrației publice locale”**.

Ca urmare a stabilirii direcțiilor de dezvoltare prioritare, următorul pas îl constituie identificarea unor obiective strategice asociate fiecărei direcții. Obiectivul strategic comun *“Dezvoltarea Administrației publice”* va fi asociat ambelor direcții de dezvoltare, astfel încât, propunerile din cadrul acestuia vor urmări cu prioritate, prin propriile ținte, să contribuie la dezvoltarea economiei locale și îmbunătățirea condițiilor de locuit.

Plecând de la viziunea comunității locale pentru 2027, s-au conturat următoarele obiective strategice în concordanță cu planurile și strategiile la nivel comunitar și național și asigurând corespondența cu programele și strategiile regionale, județene și locale.

Obiectivele strategice subsumate Direcției de dezvoltare I **“Creșterea calității vieții”** sunt următoarele :

- **OS.1.1** Modernizarea și extinderea infrastructurii rurale
- **OS.1.2** Dezvoltarea serviciilor publice și îmbunătățirea accesibilității, concomitent cu creșterea siguranței cetățenilor

- **OS.1.3** Infrastructură culturală și de petrecere a timpului liber

OS.1.1 Modernizarea și extinderea infrastructurii rurale - implică dezvoltarea și modernizarea proiectelor de infrastructură a rețelelor rurale, dezvoltarea mobilității și modernizarea infrastructurii rutiere și de acces, reconversie și refuncționalizare terenuri, suprafețe și clădiri degradate, vacante sau neutilizate.

OS.1.2 Dezvoltarea serviciilor publice și îmbunătățirea accesibilității, concomitent cu creșterea siguranței cetățenilor – implică dezvoltarea și modernizarea infrastructurii educaționale, dezvoltarea unor servicii sanitare de calitate și accesibile pentru cetățenii din comunitate și pentru cei din localitățile din zonă; modernizarea serviciilor sociale și de îngrijire; creșterea nivelului de siguranță a cetățenilor.

OS.1.3 Infrastructură culturală și de petrecere a timpului liber – promovarea formatelor digitale, dezvoltarea infrastructurii culturale și de recreere pentru a spori atracția comunei, dezvoltarea unor programe culturale și promovarea unei agende publice de evenimente.

Obiectivele strategice subsumate Direcției de dezvoltare II **”Dezvoltarea economiei rurale”** sunt următoarele :

- **OS.2.1** Dezvoltare tehnologică și digitalizare
- **OS.2.2** Consolidarea mediului de afaceri
- **OS.2.3** Crearea unui sector agricol puternic care să permită o dezvoltare locală durabilă

OS.2.1 Dezvoltare tehnologică și digitalizare - Implementarea de soluții tip *”smart VILLAGE”* în furnizarea de servicii publice, digitalizarea serviciilor fiscale

OS.2.2 Consolidarea mediului de afaceri - consolidarea infrastructurii și serviciilor necesare dezvoltării afacerilor, crearea infrastructurii pentru dezvoltarea turismului și eficientizarea relației cu administrația locală. Sprijinirea inițiativelor care dezvoltă bunuri și servicii pentru piața și locuitorii din comunitățile apropiate.

OS.2.3 Crearea unui sector agricol puternic care să permită o dezvoltare locală durabilă – are în vedere dezvoltarea agriculturii ecologice, crearea grupurilor de producători și susținerea dezvoltării culturilor de legume în sistem protejat.

Realizarea obiectivelor strategice se întemeiază pe aplicarea unui management care să conducă la dezvoltare și/sau regenerare rurală.

Obiectivul strategic comun ***Dezvoltarea administrației publice locale***, asociat celor două direcții de dezvoltare – presupune întărirea capacității locale de planificare și de punere în practică a planurilor, măsurilor, proiectelor de dezvoltare și asociază un alt obiectiv comun: ***Servicii publice adaptate nevoilor cetățenilor***.

Pentru fiecare dintre aceste obiective strategice au fost identificate proiecte și intervenții, grupate pe axe prioritare care să permită atingerea acestora și care sunt prezentate în continuare:

Direcția de dezvoltare prioritară I :
CREȘTEREA CALITĂȚII VIEȚII

OBIECTIV STRATEGIC	AXĂ PRIORITARĂ
<p>OS1.1 Modernizarea și extinderea infrastructurii rurale</p>	<p>Axa1.1.1 Dezvoltarea infrastructurii rețelelor de infrastructură rurală (apă, canalizare, electricitate, telecomunicații, gestionarea deșeurilor, distribuție gaze)</p> <p>Axa1.1.2 Dezvoltarea mobilității și modernizarea infrastructurii rutiere și de acces (inclusiv transport public călători)</p> <p>Axa1.1.3 Construirea de locuințe și dezvoltarea proiectelor de reducere a consumului de Energie (surse alternative de energie)</p> <p>Axa1.1.4 Revitalizare rurală, reconversie și refuncționalizare terenuri, suprafețe și clădiri degradate, vacante sau neutilizate</p>
<p>OS1.2 Dezvoltarea serviciilor publice și îmbunătățirea accesibilității, concomitent cu creșterea siguranței cetățenilor</p>	<p>Axa1.2.1 Dezvoltarea și modernizarea infrastructurii educaționale în comună (noi servicii educaționale, programe pentru copii, stimulare formării și perfecționării cadrelor didactice, etc), sprijinirea adaptării sistemului educațional la cerințele angajatorilor</p> <p>Axa1.2.2 Dezvoltarea și modernizarea serviciilor de sănătate (înființarea unui spital, serviciul de urgențe, program atragere a cadrelor medicale)</p> <p>Axa1.2.3 Amenajarea și dezvoltarea teritoriului</p> <p>Axa1.2.4 Dezvoltarea serviciilor sociale</p> <p>Axa1.2.5 Crearea și dezvoltarea unui departament pentru Situații de urgență</p>

<p>OS1.3 Infrastructură culturală și de petrecere a timpului liber</p>	<p>Axa1.3.1 Dezvoltarea vieții culturale</p> <p>Axa1.3.2 Promovarea unei agende publice de evenimente</p> <p>Axa1.3.3 Crearea și dezvoltarea unor centre multifuncționale pentru activități sportive și evenimente culturale</p> <p>Axa1.3.4 Dezvoltarea infrastructurii de agrement</p> <p>Axa1.3.5 Valorificare patrimoniu</p>
---	---

Direcția de dezvoltare prioritară II :
DEZVOLTAREA ECONOMIEI RURALE

OBIECTIV STRATEGIC	AXĂ PRIORITARĂ
<p>OS2.1 – Dezvoltare tehnologică și digitalizare</p>	<p>Axa2.1.1 Creearea unei strategii Smart Village</p> <p>Axa2.1.2 Digitalizarea serviciilor publice la nivel local</p>
<p>OS2.2 Consolidarea mediului de afaceri</p>	<p>Axa2.2.1 <i>Sprijin acordat dezvoltării în continuare a agenților economici existenți</i></p> <p>Axa2.2.2 <i>Crearea infrastructurii pentru dezvoltarea afacerilor</i></p> <p>Axa2.2.3 <i>Sprijin acordat dezvoltării din punct de vedere economic economic a turismului</i></p> <p>Axa2.2.4 <i>Atragerea de investitori și dezvoltarea serviciilor de asistență pentru investitori</i></p>
<p>OS.2.3 Crearea unui sector agricol puternic care să permită o dezvoltare locală durabilă</p>	<p>Axa2.3.1 Promovarea unui sector agricol inteligent, rezilient și diversificat care să asigure securitatea alimentară</p>

Obiectiv strategic comun 3 :
DEZVOLTAREA ADMINISTRAȚIEI PUBLICE LOCALE

OBIECTIV STRATEGIC	AXĂ PRIORITARĂ
OBSC.3.1 Servicii publice adaptate nevoilor cetățenilor	<p>Axa3.1.1 <i>Creșterea capacității administrative</i></p> <p>Axa3.1.2 <i>Ordine publică și siguranța cetățeanului</i></p>

AXA PRIORITARĂ	MĂSURI
<p>Axa1.1.1 Dezvoltarea infrastructurii rețelelor de infrastructură rurală (apă, canalizare, electricitate, telecomunicații, distribuție gaze gestionarea deșeurilor)</p>	<p>M.1.1.1.1 Reabilitare, extindere, captare, aducțiune și tratare apă, rețea de apă și canalizare menajeră în comuna Sânpetru Mare</p> <p>M.1.1.1.2 Proiectare și extindere sistem de alimentare cu apa în comuna IGRIȘ.</p> <p>M.1.1.1.3 Proiectare/realizare sistem de canalizare în comuna IGRIȘ</p> <p>M.1.1.1.4 Reabilitare denisipatoare și rigole scurgere ape pluviale pe străzi</p> <p>M.1.1.1.5 Modernizarea și extinderea rețelei de canalizare pluvială</p> <p>M.1.1.1.6 Realizare post nou de transformare pentru alimentarea cu energie electrică, în vederea îmbunătățirii parametrilor curentului electric</p> <p>M.1.1.1.7 Modernizarea și extinderea rețelelor de iluminat stradal</p> <p>M.1.1.1.8 Trecerea rețelelor electrice din montaj aerian în montaj subteran</p> <p>M.1.1.1.9 Modernizarea rețelelor de comunicații și îmbunătățirea calității semnalului</p> <p>M.1.1.1.10 Realizare sistem de alimentare cu gaze naturale</p> <p>M.1.1.1.11 Amenajarea unor centre de colectare a deșeurilor re folosibile</p>

	M.1.1.1.12 Realizarea unei platforme de gestionare a deșeurilor
Axa1.1.2 Dezvoltarea mobilității și modernizarea infrastructurii rutiere și de acces (inclusiv transport public călători)	<p>M.1.1.2.1 Modernizarea drumurilor de interes local</p> <p>M.1.1.2.2 Asfaltare/Reabilitare DC/DJ</p> <p>M.1.1.2.3 Extinderea/modernizarea aleilor pietonale</p> <p>M.1.1.2.4 Amenajarea acostamentelor și a șanțurilor/intrărilor în gospodărie</p> <p>M.1.1.2.5 Construirea pistelor pentru bicicliști</p> <p>M.1.1.2.6 Asfaltare/reabilitare străzi, alei și trotuare</p> <p>M.1.1.2.7 Îmbunătățirea transportului în comun prin introducerea unor linii de autobuz</p> <p>M.1.1.2.8 Achiziționarea unui microbuz școlar</p> <p>M.1.1.2.9. Amenajarea drumurilor agricole care asigura accesul la obiective de interes economic.</p>
Axa1.1.3 Construirea de locuințe și dezvoltarea proiectelor de reducere a consumului de Energie (surse alternative de energie)	<p>M.1.1.3.1 Eficiență energetică și surse alternative de energie</p> <p>M.1.1.3.2 Investiții ce promovează infrastructura verde</p> <p>M.1.1.3.3 Investiții în asigurarea/îmbunătățirea unor sisteme de iluminat public performant și eficient energetic</p>

	<p>M.1.1.3.4 Reducerea emisiilor de carbon prin îmbunătățirea eficienței energetice a clădirilor</p> <p>M.1.1.3.5 Promovarea utilizării energiei din surse regenerabile</p> <p>M.1.1.3.6 Achiziționare/instalare panouri fotovoltaice pentru energia electrică în instituțiile publice</p>
<p>Axa1.1.4 <i>Revitalizare rurală, reconversie și refuncționalizare terenuri, suprafețe și clădiri degradate, vacante sau neutilizate</i></p>	<p>M.1.1.4.1 Reabilitări instituții publice</p> <p>M.1.1.4.2 Reabilitare clădiri aparținătoare domeniului public și privat al comunei</p> <p>M.1.1.4.3 Reamenajare urbanistică</p> <p>M.1.1.4.4 Îmbunătățirea aspectului estetic prin dezafectarea rețelelor aeriene</p> <p>M.1.1.4.5 Dezvoltare cartiere și locuințe sociale și de necesitate pentru specialiști</p> <p>M.1.1.4.6 Efectuare măsurători topografice și parcelări terenuri</p> <p>M.1.1.4.7. Modernizare Centre Civice în Sânpetru Mare și Igrăș</p>

**OS1.2 Dezvoltarea serviciilor publice și
îmbunătățirea accesibilității, concomitent cu
creșterea siguranței cetățenilor**

Axa1.2.1 *Dezvoltarea și modernizarea infrastructurii educaționale în comună (noi servicii educaționale, programe pentru copii, stimulare formării și perfecționării cadrelor didactice, etc), sprijinirea adaptării sistemului educațional la cerințele angajatorilor*

M.1.2.1.1 Îmbunătățirea infrastructurii educaționale și asigurarea unui proces de învățare modern adaptat cerințelor pieței

M.1.2.1.2 Creșterea competențelor digitale ale elevilor prin dezvoltarea infrastructurii și dotărilor specifice

M.1.2.1.3 Construire creșă pentru copii

M.1.2.1.4 Construirea unui centru de activități didactice – AFTER SCHOOL

M.1.2.1.5 Desfășurarea de programe de consiliere și orientare școlară în scopul reducerii abandonului școlar și a absentismului

M.1.2.1.6 Sprijinirea unităților de învățământ în vederea dezvoltării unor parteneriate și proiecte de schimb de experiență (vizite de studiu, școli de vară, etc.)

M.1.2.1.7 Înființarea/Dotarea laboratoarelor și a atelierelor din școli

M.1.2.1.8 Implementare sisteme informatice de educație e-learning

M.1.2.1.9 Extindere bibliotecă comunală

M.1.2.1.10 Înființarea unei școli de artă și meserii

M.1.2.1.11 Achiziționare de tablete și dispozitive electronice pentru învățământ

M.1.2.1.12 Reabilitare, modernizare, extindere și dotare școală

	<p>M.1.2.1.13 Achiziționare terenuri și amenajare parcuri și locuri de joacă pentru copii</p> <p>M.1.2.1.14. Construire complex sportiv multifuncțional pentru competiții școlare și evenimente culturale</p>
<p>Axa1.2.2 Dezvoltarea și modernizarea serviciilor de sănătate (înființarea unui spital, serviciul de urgențe, program atragere a cadrelor medicale)</p>	<p>M.1.2.2.1 Construirea unui CENTRU DE SĂNĂTATE</p> <p>M.1.2.2.2 Înființarea la nivel local a unui serviciu de urgențe medicale</p> <p>M.1.2.2.3 Modernizare dispensar uman și dotarea cu aparatură medicală performantă</p> <p>M.1.2.2.4 Modernizare și dotare cabinet veterinar</p> <p>M.1.2.2.5 Înființarea unui cabinet stomatologic</p> <p>M.1.2.2.6 Campanii de educare – informare-comunicare pe diferite teme (stil de viață sănătos, fumatul, consumul de droguri, etc)</p>
<p>Axa1.2.3 Amenajarea și dezvoltarea teritoriului</p>	<p>M.1.2.3.1 Reactualizare PUG/PUZ</p> <p>M.1.2.3.2 Lucrări reamenajare parcuri</p> <p>M.1.2.3.3 Dotarea cu mobilier stradal (panouri informative, indicatoare, coșuri de gunoi, bănci, numere de stradă, etc.)</p> <p>M.1.2.3.4 Reabilitare, mansardare și dotări aparatură clădiri</p> <p>M.1.2.3.5 Amenajare și modernizare parc civic</p> <p>M.1.2.3.6 Împrejmuire cimitir și dotare cu autovehicul mortuar</p>

	<p>M.1.2.3.7 Construirea unei case mortuare</p> <p>M.1.2.3.8.Expertizarea/reabilitarea/intervenții asupra clădirilor și spațiilor din clădiri publice neutilizate pentru utilizarea acestora.</p>
<p>Axa1.2.4 <i>Dezvoltarea serviciilor sociale</i></p>	<p>M.1.2.4.1 Înființare Centru de îngrijire și recuperare pentru persoane vârstnice (AZIL DE BĂTRÂNI)</p> <p>M.1.2.4.2 Dezvoltarea serviciilor de consiliere pentru persoanele asistate social</p> <p>M.1.2.4.3 Asigurarea condițiilor de locuire temporară pentru persoanele vulnerabile</p> <p>M.1.2.4.4 Dezvoltarea și diversificarea serviciilor sociale integrate</p> <p>M.1.2.4.5 Creșterea accesului la servicii medicale de bază pentru persoanele vulnerabile și comunitățile marginalizate</p> <p>M.1.2.4.6 Diminuarea efectelor negative ale îmbătrânirii demografice (ex. programe de îngrijire la domiciliu, cabinete medicale mobile)</p> <p>M.1.2.4.7 Înființare cantină socială și centru de consiliere</p> <p>M.1.2.4.8 Cursuri de calificare și reconversie socială pentru populația activă nepopulată</p>

Axa1.2.5 <i>Crearea și dezvoltarea unui departament pentru Situații de urgență</i>	<p>M.1.2.5.1 Achiziționarea unei autospeciale pentru intervenție pompieri</p> <p>M.1.2.5.2 Înființarea departamentului pentru situații de urgență</p> <p>M.1.2.5.3 Dotarea serviciului pentru situații de urgență cu echipamente și infrastructură specifică</p>
OS1.3 Infrastructură culturală și de petrecere a timpului liber	
Axa1.3.1 <i>Dezvoltarea vieții culturale</i>	<p>M.1.3.1.1 Informatizarea și digitalizarea bibliotecii, promovarea formatelor digitale către cetățeni</p> <p>M.1.3.1.2 Continuarea/promovarea și dezvoltarea activităților cultural artistice la nivel local (festivaluri de folclor local, spectacole, etc.)</p> <p>M.1.3.1.3 Amenajarea unei săli de spectacole</p>
Axa1.3.2 <i>Promovarea unei agende publice de evenimente</i>	<p>M.1.3.2.1 Publicarea anuală a ghidului comunei / monografia comunei</p> <p>M.1.3.2.2 Finantarea proiectelor culturale devenite traditionale (festivaluri, rugi, etc)</p>
Axa1.3.3 <i>Promovarea activităților sportive</i>	<p>M.1.3.3.1 Înființare/dezvoltare complex multifuncțional pentru activități sportive și evenimente culturale</p> <p>M.1.3.3.2 Sprijinirea cluburilor și asociațiilor sportive existente la nivelul comunei</p>

	<p>M.1.3.3.3 Organizarea periodică a unor competiții sportive</p> <p>M.1.3.3.4 Înființare centru de recreere pentru tineret</p> <p>M.1.3.3.5 Promovarea activităților sportive prin dezvoltarea/reabilitarea/dotarea infrastructurilor sportive</p> <p>M.1.3.3.6 Conservarea, protecția și valorificarea durabilă a patrimoniului cultural și dezvoltarea infrastructurii culturale inovatoare</p> <p>M.1.3.3.7 Punerea în valoare a identității culturale locale prin acțiuni specifice de promovare, informare și cooperare</p> <p>M.1.3.3.8 Reabilitare/dotare cămine culturale</p> <p>M.1.3.3.9 Sprijin acordat ONG urilor și inițiativelor privind sportul și mișcarea fizică în comunitate</p>
<p>Axa1.3.4 <i>Dezvoltarea infrastructurii de agrement</i></p>	<p>M.1.3.4.1 Îmbunătățirea infrastructurii de turism</p> <p>M.1.3.4.2 Înființare centru de recuperare și agrement (SPA) –</p> <p>M.1.3.4.3. Dezvoltare ecoturism și turism de camping în arie protejată</p> <p>M.1.3.4.4 Amenajare punct de observație – IGRIS</p> <p>M.1.3.4.5 Promovare sit arheologic</p> <p>M.1.3.4.6 Realizare trasee pentru cicloturism</p> <p>M.1.3.4.7 Amenajare plajă- IGRIS</p>

	<p>M.1.3.4.8 Sprijinirea activităților sportive și de recreere - achiziție canoe/biciclete/bărci</p> <p>M.1.3.4.9 Proiectare/realizare cabane plutitoare</p> <p>M.1.3.4.10 Îmbunătățirea accesibilității zonelor turistice (accesibilitate rutieră, transport public, piste pentru biciclete etc)</p> <p>M.1.3.4.11 Realizarea operațiunilor de restaurare și reabilitare a patrimoniului rural construit (monumente și ansambluri de arhitectură, arheologice, etc.)</p>
Axa1.3.5 <i>Valorificare patrimoniu</i>	<p>M.1.3.5.1 Continuarea investițiilor în promovarea și dezvoltarea muzeului comunei</p> <p>M.1.3.5.2 Restaurare/reconsolidare biserică</p>
OS2.1 – Dezvoltare tehnologică și digitalizare	
Axa2.1.1 <i>Creearea unei strategii Smart Village</i>	M.2.1.1.1 Implementarea de soluții tip ”smart VILLAGE” în furnizarea de servicii publice
Axa2.1.2 <i>Digitalizarea serviciilor publice la nivel local</i>	<p>M.2.1.2.1 Sistem de evidență și arhivare electronică</p> <p>M.2.1.2.2 Digitalizarea serviciilor fiscale (ghiseul, taxe, impozite)</p>
OS2.2 Consolidarea mediului de afaceri	
Axa2.2.1 <i>Sprijin acordat dezvoltării în continuare a agenților economici existenți</i>	<p>M.2.2.1.1 Acordarea de facilități fermierilor care au producții BIO</p> <p>M.2.2.1.2 Măsuri pentru susținerea și dezvoltarea activităților economice</p>

<p>Axa2.2.2 <i>Crearea infrastructurii pentru dezvoltarea afacerilor</i></p>	<p>M.2.2.2.1 Optimizarea rutelor de transport public intern pentru facilitarea mobilității forței de muncă către marii angajatori (ex. Smithfield)</p> <p>M.2.2.2.2 Înființarea unei piețe en-gros care să atragă producătorii agricoli</p> <p>M.2.2.2.3 Modernizarea piețelor agroalimentare (spațiu închis)</p> <p>M.2.2.2.4 Crearea unui centru de consultanță și de resurse umane pentru dezvoltarea mediului de afaceri</p> <p>M.2.2.2.5 Susținerea dezvoltării activităților economice complementare activității agricole și a activităților economice industriale</p> <p>M.2.2.2.6. Susținerea dezvoltării micilor întreprinzători/serviciilor pentru populația rurală (servicii reparații unelte și uz casnic, croitorie, cizmărie, etc.)</p>
<p>Axa2.2.3 <i>Sprijin acordat dezvoltării din punct de vedere economic a turismului</i></p>	<p>M.2.2.3.1 Crearea infrastructurii pentru dezvoltarea turismului</p> <p>M.2.2.3.2 Includerea tuturor obiectivelor de patrimoniu în circuitul turistic în vederea atragerii de turiști</p> <p>M.2.2.3.3 Promovarea turismului (inclusiv a unităților de primire turistică și a activităților</p>

	conexe) prin realizarea și implementarea unui plan de marketing
Axa2.2.4 <i>Atragerea de investitori și dezvoltarea serviciilor de asistență pentru investitori</i>	<p>M.2.2.4.1 Informatizarea serviciilor oferite</p> <p>M.2.2.4.2 Elaborarea unui sistem stimulator de taxe și impozite (ex: reducerea taxelor pentru turism și servicii conexe, agricultura)</p> <p>M.2.2.4.3 Promovarea parteneriatului public-privat</p>
OS.2.3 Crearea unui sector agricol puternic care să permită o dezvoltare locală durabilă	
Axa2.3.1 Promovarea unui sector agricol inteligent, rezilient și diversificat care să asigure securitatea alimentară	<p>M.2.3.1.1 Dezvoltarea agriculturii ecologice la nivelul comunei</p> <p>M.2.3.1.2 Stimularea transformării gospodăriilor în ferme familiale cu caracter comercial , competitive pe piață</p> <p>M.2.3.1.3 Crearea capacităților de stocare și procesare a produselor de nișă (produse ecologice)</p> <p>M.2.3.1.4. Susținerea/extinderea capacității de producție pomicolă, legumicolă și zootehnică locala;</p> <p>M.2.3.1.5. Susținerea dezvoltării culturilor de legume în sistem protejat;</p>

	<p>M.2.3.1.6. Crearea grupurilor de producători care să poată susține unități ce pot adăuga valoare produselor agricole;</p> <p>M.2.3.1.7. Reabilitarea/modernizarea/înființarea sistemelor hidroameliorative, în special a sistemelor de irigații;</p>
--	---

OBSC.3.1 Servicii publice adaptate nevoilor cetățenilor

<p>Axa3.1.1 <i>Creșterea capacității administrative</i></p>	<p>M.3.1.1.1 Modernizarea administrației locale în vederea creșterii accesului populației la servicii publice</p> <p>M.3.1.1.2 Digitalizarea activității Primăriei</p> <p>M.3.1.1.3 Continuarea proiectelor aflate în derulare</p> <p>M.3.1.1.4 Promovarea unui mod de lucru transparent, pozitiv și participativ al guvernării locale pentru îndeplinirea obiectivelor din strategia de dezvoltare locală a comunei</p> <p>M.3.1.1.5 Dezvoltarea resurselor umane</p> <p>M.3.1.1.6 Încurajarea și promovarea parteneriatului public-privat</p> <p>M.3.1.1.7 Încurajarea schimburilor de experiență și bune practici</p>
--	---

	<p>M.3.1.1.8. Dotarea cu echipamente IT&C performante în vederea îmbunătățirii actului administrativ</p> <p>M.3.1.1.9 Înființare servicii publice (iluminat public, transport, salubritate)</p> <p>M.3.1.1.10 Instruirea și dezvoltarea, managerială și profesională a funcționarilor publici</p> <p>M.3.1.1.11 Dezvoltarea competențelor digitale ale tuturor angajaților Primăriei comunei Sânpetru Mare</p> <p>M.3.1.1.12 Implementarea de soluții informatice de comunicare cu cetățenii de tip chestionare/ feedback în vederea dezvoltării cât mai eficiente a actului administrativ</p>
<p>Axa3.1.2 <i>Ordine publică și siguranța cetățeanului</i></p>	<p>M.3.1.2.1 Crearea unor puncte de informare</p> <p>M.3.1.2.2 Dotarea serviciului public de poliție cu echipamente și infrastructură specifică</p> <p>M.3.1.2.3 Înființarea unei toalete publice</p> <p>M.3.1.2.4 Consolidarea capacității de management a situațiilor de urgență, programe de modernizare a serviciilor suport de tehnologia informației pentru realizarea înștiințării, avertizării și alarmării în situații de protecție civilă/situații de urgență</p>

VI. IMPLEMENTAREA, MONITORIZAREA ȘI EVALUAREA STRATEGIEI

VI.1. Implementarea Strategiei de Dezvoltare Locală

Identificarea, selectarea și dezvoltarea proiectelor strategice de la nivelul comunei (*întocmirea fișelor de proiecte identificate, analiza și corelarea proiectelor identificate în raport cu obiectivele sectoriale și strategice, precum și cu dezvoltarea teritorială, impactul estimat al proiectelor*) s-a realizat în vederea identificării celor mai bune soluții pentru atingerea obiectivelor și priorităților locale propuse.

Strategia de Dezvoltare Locală reprezintă un document cu caracter normativ și prospectiv care cuprinde o analiză reală a comunei atât din punct de vedere al situației existente cât și din punct de vedere al oportunităților de dezvoltare.

Identificarea oportunităților de dezvoltare pentru comuna Sânpetru Mare trebuie urmată de acțiuni concrete pentru implementarea acțiunilor, dar și de monitorizarea implementării.

Implementarea efectivă a strategiei de dezvoltare depinde în mod fundamental de capacitatea administrației locale, de a atrage fondurile necesare pentru a finanța acțiunile selectate și de a gestiona fondurile de la bugetul local.

La nivelul administrației publice locale, există o plajă variată de surse de finanțare pentru proiectele de investiții. Alegerea sursei de finanțare optime pentru un proiect de investiții dezvoltat la nivel local, implică o bună cunoaștere a legislației naționale în vigoare, a legislației europene în materie de fonduri, a Programelor Operaționale aferente finanțărilor UE, precum și a nevoilor curente și viitoare ale comunității locale. Ca urmare, pentru un obiectiv de investiție local, în cazul de față la nivelul comunei Sânpetru Mare, pot fi luate în considerare una sau mai multe surse de finanțare:

- 1. Bugetul local;**
- 2. Bugetul județului Timiș;**
- 3. Bugetul de stat;**
- 4. Programe guvernamentale;**
- 5. Fonduri europene structurale și de investiții (prin Programele Operaționale și PNDR);**

6. **Granturi;**
7. **Instituții financiare interne și internaționale;**
8. **Alte surse de finanțare** (*ambasade, fundații, organizații etc*);

Entitatea responsabilă pentru implementarea acestor proiecte, autoritatea publică locală, va fi orientată spre mobilizarea tuturor părților de interes în vederea unirii eforturilor și obținerea rezultatelor propuse.

În acest sens, va urmări eficientizarea gestionării mijloacelor publice prin identificarea celor mai potrivite opțiuni de finanțare, organizarea corectă a licitațiilor și respectarea procedurilor specifice de implementare a proiectelor, controlul strict asupra executării bugetului la nivelul fiecărui proiect, atribuirea de responsabilități personalului din primărie, reevaluarea întregului sistem de resurse și servicii publice și transmiterea unor activități către sfera privată.

Un **element cheie al oricărui proiect îl reprezintă modul de satisfacere a nevoilor comunității locale**. Necesitățile de finanțare reprezintă o cuantificare a nevoilor locale, indiferent de sursa de finanțare.

Implementarea Strategiei de Dezvoltare Locală este un proces complex, care necesită un management și control adecvat, realizat de o structură organizatorică, un proces unitar de implementare și evaluare a rezultatelor obținute.

În vederea implementării Strategiei de Dezvoltare Locală se vor parcurge următorii pași:

- *Adoptarea strategiei*
- *Implementarea strategiei*
- *Monitorizarea strategiei*
- *Evaluarea implementării*
- *Analiza impactului*

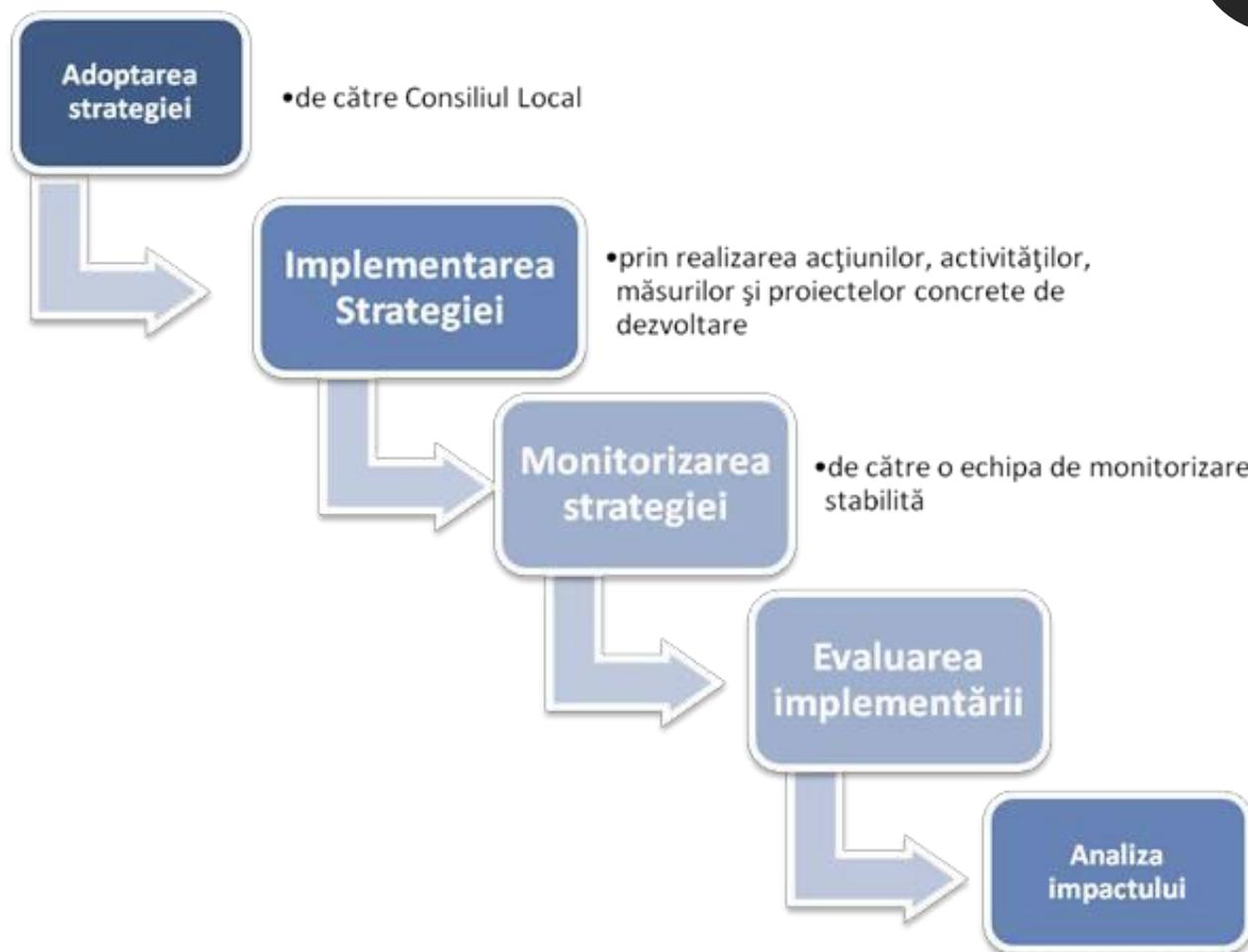


Fig.69. Pașii implementării Strategiei de Dezvoltare Locală

VI.2. Monitorizarea Strategiei de Dezvoltare Locală

Monitorizarea evoluției implementării strategiei este în principiu o practică formală puțin cunoscută și asumată în mediul instituțional public.

Monitorizarea strategiei va furniza informația necesară evaluării iar pentru a putea monitoriza implementarea strategiei și pentru a aprecia performanțele ei în raport cu obiectivele stabilite, este necesară stabilirea unui set de indicatori.

Strategia va fi monitorizată prin intermediul unor rapoarte anuale întocmite de către comisia de monitorizare, care va evalua:

- *stadiul în care se află diversele acțiuni programate în cadrul strategiei;*
- *revizuirea acțiunilor, acolo unde este cazul*
- *timpul estimat până la îndeplinirea acțiunilor;*
- *alte aspecte.*

Se vor monitoriza activitățile, rezultatele și resursele strategiei astfel:

MONITORIZARE ACTIVITĂȚI

- *Se verifică atingerea rezultatelor intermediare pe diferite intervale de timp*
- *Se verifică realizarea calendarului de activități (durata previzionată și durata realizării)*

MONITORIZARE REZULTATE

- *Se verifică progresul în atingerea indicatorilor prevăzuți*

MONITORIZARE RESURSE

- *Se vor monitoriza sursele de finanțare disponibile și se vor identifica noi surse de finanțare*
- *Se vor monitoriza cheltuielile realizate și încadrarea, măsura în care acestea respectă procesul de planificare*
- *Se va monitoriza disponibilitatea resurselor umane pentru realizarea Strategiei*

Consiliul Local va trebui să aibă în vedere Strategia Integrată de Dezvoltare Locală atunci când se aprobă diferite documentații de urbanism sau alte documente strategice, astfel încât să se asigure o corelare între acestea.

VI.3. Evaluarea strategiei și analiza impactului

Evaluarea este aprecierea activităților sau a rezultatelor implementării Strategiei, utilizând informațiile obținute pe parcursul monitorizării. Evaluarea face o analiză a modului de implementare a Strategiei și eficienței acesteia.

Evaluarea va fi realizată de către aceeași echipă care realizează și activitatea de monitorizare a Strategiei. Activitatea de evaluare se concretizează într-un raport de evaluare care va conține situația indicatorilor de evaluare.

În urma monitorizării și evaluării Strategiei se poate recomanda revizuirea acesteia conform noilor priorități identificate.

Procesul de evaluare va fi realizat în baza următoarelor criterii:

EFFECTIVITATEA	<ul style="list-style-type: none"> • În ce măsură s-au atins indicatorii preconizați la momentul elaborării?
CAUZALITATEA	<ul style="list-style-type: none"> • Care au fost factorii care au contribuit sau au afectat implementarea proiectului? • În ce măsură ipotezele formulate s-au verificat? • Ce alți factori de risc nu au fost luați în considerare?
EFICIENȚA	<ul style="list-style-type: none"> • Raportarea rezultatelor obținute la resurse- productivitatea?
SUSTENABILITATEA	<ul style="list-style-type: none"> • Vor continua rezultatele obținute să se mențină și să-și manifeste efectele pozitive și după încheierea perioadei de implementare?
RELEVANȚA	<ul style="list-style-type: none"> • Se verifică relevanța măsurătorilor din documentul de politică pentru un proces viitor, ținând cont de modificările apărute în perioada de implementare?
REZULTATE SECUNDARE	<ul style="list-style-type: none"> • Care sunt consecințele neprevăzute (pozitive și negative) apărute pe perioada implementării? • Cum pot fi valorificate sau eliminate acestea?

Fig.70. Criteriile de evaluare a strategiei

O evaluare a impactului strategiei se va face la sfârșitul perioadei de programare, respectiv în anul 2027, când se vor putea compara rezultatele înregistrate la sfârșitul perioadei față de perioada de bază, anul 2020. Evaluarea va aprecia, în egală măsură performanța – realizarea obiectivelor propuse și procesul – modul în care au fost atinse obiectivele strategice.

Abaterile constatate vor impune luarea unor măsuri de corecție agreeate de comun acord prin contractele de finanțare semnate între părți.

VI.4.Indicatori ai implementării strategiei

Colectarea și prelucrarea informațiilor de încredere, cuantificate și actualizate regulat, agregate la nivelul indicatorilor de dezvoltare durabilă, va permite măsurarea performanțelor în atingerea obiectivelor stabilite prin prezenta strategie și raportarea corectă asupra rezultatelor.

Pentru realizarea evaluării corespunzătoare privind implementarea strategiei, se vor lua în considerare următorii indicatori de evaluare:

OS.1.1 Modernizarea și extinderea infrastructurii rurale

- Numărul gospodăriilor racordate la rețeaua de apă potabilă ;
- Numărul gospodăriilor racordate la rețeaua de canalizare menajeră;
- Asigurarea încălzirii locuinței în perioadele reci;
- Gradul de mulțumire al populației privind starea utilităților;
- Gradul de mulțumire al populației privind investițiile în infrastructura rutieră;
- Gradul de acces al populației la serviciile de cablu tv;
- Gradul de acces al populației la serviciile de internet;
- Investiții realizate pentru modernizarea infrastructurii silvice

OS.1.2 Dezvoltarea serviciilor publice și îmbunătățirea accesibilității, concomitent cu creșterea siguranței cetățenilor

- Gradul de promovabilitate;
- Rata abandonului școlar;
- Numărul unităților școlare reabilitate/modernizate
- Numărul laboratoarelor școlare, raportate la numărul de elevi
- Săli de gimnastică și terenuri de sport
- Evoluția personalului didactic pe niveluri de educație;
- Gradul de mulțumire al populației privind învățământul și educația;
- Opinia populației asupra comunei ca loc de creștere și educare a copiilor.
- Investiții realizate pentru modernizarea infrastructurii sanitare
- Numărul medicilor de familie;
- Persoane înregistrate în cadrul cabinetului medical individual;
- Persoane cu dizabilități;
- Număr copii asistați social;
- Număr adulți asistați social;
- Număr vârstnici asistați social;
- Copii aflați în plasament familial;
- Familii fără venit;
- Persoane cărora li se acordă venitul minim garantat;
- Ajutor pentru încălzirea locuinței cu lemne
- Gradul de mulțumire al populației privind sectorul medical;
- Sprijinul acordat de Primărie și Autoritățile Publice Locale grupurilor defavorizate din comună;

- Infrastructură socială nou creată sau modernizată
- Gradul de mulțumire al populației privind siguranța publică

OS.1.3 Infrastructură culturală și de petrecere a timpului liber

- Patrimoniul cultural;
- Numărul evenimentelor culturale organizate în comună și numărul participanților;
- Infrastructura culturală;
- Gradul de mulțumire al populației privind cultura și divertismentul;
- Gradul de acces al populației la manifestări culturale;
- Gradul de mulțumire al populației privind modalitățile de petrecere a timpului liber;
- Gradul de mulțumire al populației privind activitățile sportive și de recreere;
- Gradul de mulțumire al populației privind siguranța copiilor și tinerilor în spațiile publice;

OS.2.1 Dezvoltare tehnologică și digitalizare

- Tipul de servicii publice digitalizate
- Numărul cetățenilor care utilizează soluțiile digitale
- Gradul de mulțumire al cetățenilor cu privire la serviciile electronice

OS.2.2 Consolidarea mediului de afaceri

- Evoluția numărului agenților economici din comună;
- Domeniile de activitate ale agenților economici;
- Gradul de diversificare al domeniilor de activitate ale operatorilor economici
- Numărul unităților economice înmatriculate, lichidate/ dizolvate și radiate;
- Numărul de angajați ai agenților economici;
- Intenția agenților economici de a angaja personal;
- Intenția agenților economici de a concedia personal;
- Gradul de mulțumire al agenților economici cu privire la implicarea Primăriei în dezvoltarea mediului de afaceri;

- Proiecte propuse de agenții economici pentru dezvoltarea mediului de afaceri;
- Sprijinul oferit din partea angajaților Primăriei în rezolvarea problemelor zilnice a agenților economici;
- Numărul parteneriatelor public-privat între agenții economici și Primărie;

OS.2.3 Crearea unui sector agricol puternic care să permită o dezvoltare locală durabilă

- Suprafața de teren agricol deținută de populația comunei
- Suprafața de teren agricol cultivată de populația comunei;
- Principalele culturi agricole;
Asociații Agricole pe raza comunei;
- Apartenența locuitorilor la una dintre Asociațiile Agricole de pe teritoriul comunei;
- Numărul agenților economici care activează în sectorul agricol
- Numărul fermelor de semi-subzistență
- Gradul de asociere

OSC Dezvoltarea administrației publice locale

- Numărul parteneriatelor public-private
- Aderarea UAT la noi asociații de dezvoltare comunitară integrată
- Gradul de colaborare cu alte țări europene

VII. PORTOFOLIUL DE PROIECTE PRIORITARE 2021-2027

În continuare s-a realizat un portofoliu de proiecte care sintetizează nevoile comunei Sânpetru Mare în perioada 2021-2027 și care cuprinde, totodată, o serie de previziuni cu privire la investițiile care se pot realiza în viitor. Orice nou proiect (față de cele menționate în portofoliu) va putea fi implementat în perioada 2021-2027, dacă va fi considerat oportun și necesar.

FIȘA DE PROIECT 1.

A. IDENTIFICARE	
1.	Titlul Proiectului de investiție : Modernizare infrastructură rutieră în comuna Sânpetru Mare, județul Timiș
2.	Instituția beneficiară : Primăria Comunei Sânpetru Mare
3.	Categoria proiectului : Investiții : DA Reparații :DA
4.	Tipul proiectului : Proiect EXISTENT
5.	Valoarea estimată a proiectului: 33.489.261,91 lei
6.	Relevanța pentru Strategia de Dezvoltare a Comunei Sânpetru Mare Direcția strategică 1: <i>Creșterea calității vieții</i> Obiectiv strategic 1.1 <i>Modernizarea și extinderea infrastructurii rurale</i> Axa Prioritară: 1.1.2 <i>Dezvoltarea mobilității și modernizarea infrastructurii rutiere și de acces</i>
7.	Corelarea cu strategiile europene / naționale/ regionale / județene: Context european: Politica de Coeziune a Uniunii Europene 2021-2027

		<p>Context național: Strategia națională pentru dezvoltarea durabilă a României 2030</p> <p>Context regional: Planului pentru Dezvoltare Regională (PDR) 2021- 2027</p>
B. INFORMAȚII DE BAZĂ		
	Definirea problemei	
8.	Lipsa unei infrastructuri moderne reprezintă un obstacol pentru dezvoltarea comunei și creșterea nivelului de trai. Majoritatea drumurilor necesită asfaltare	
9.	Cum a fost stabilită necesitatea investiției:	<p>Studiu geotehnic : DA</p> <p>Studiu topografic : DA</p> <p>Expertize tehnice : DA</p> <p>Solicitare cetățeni: DA</p>
10.	Scopul :	Creșterea nivelului de accesibilitate a comunei, creșterea nivelului de atractivitate a zonei pentru turiști și investitori, reducerea impactului asupra mediului, îmbunătățirea confortului populației.
11.	Descrierea proiectului:	Asfaltare drumuri principale și străzi adiacente. Modernizare drumuri prevăzute cu șanțuri cu rigole din beton, piste de biciclete și alei pietonale nivelul comunei Sânpetru Mare.
12.	Beneficii :	<ul style="list-style-type: none"> ▪ Îmbunătățirea condițiilor de viață a locuitorilor comunei Sânpetru Mare ▪ Crearea condițiilor adecvate locuitorilor și consumatorilor economici care vor beneficia de pe

		urma acestei infrastructuri edilitare; <ul style="list-style-type: none"> ▪ Creșterea nivelului de siguranță rutieră; ▪ Dezvoltarea transportului în comun
13.	Beneficiari:	
	Locuitorii comunei Sânpetru Mare Potențialii investitori Agenții economici din zonă Turiștii ce vizitează comuna	
C. SURSE DE FINANȚARE		
14.	Surse potențiale de finanțare:	
	Buget local Bugetul de stat Parteneriate Fonduri Europene/Fonduri Structurale Fond european pentru dezvoltare rurală OP3- O Europă mai conectată - Dezvoltarea rețelelor TEN-T centrală și globală de transport rutier	
	Asistență financiară nerambursabilă	
	FEADR – AXA7. - Servicii de bază și reînnoirea satelor în zonele rurale Domeniu de intervenție - Investiții de dezvoltare a infrastructurii locale de drumuri, apă/ apă uzată, infrastructură socială și educațională, investiții asociate cu protejarea patrimoniului cultural Autoritatea de management : Ministerul Agriculturii și Dezvoltării Rurale Organism intermediar : AFIR	
D. CARACTERISTICI ALE PROIECTULUI		
15.	Stadiul proiectului :	LOT 1 realizat împreună cu Studiu geotehnic, studiu topografic și expertiză tehnică
16.	Perioada de implementare :	
	<i>Proiectul se va realiza în etape, în funcție de posibilitățile de finanțare, în perioada 2020-2027</i>	
17.	Legătura cu alte proiecte :	
	<i>Nu există</i>	

	Constrângeri de implementare:
18.	<i>Resurse financiare reduse</i> <i>Implementare de durată</i>
E. IMPACTUL PROIECTULUI	
	Impactul asupra mediului
19.	<i>Pozitiv : DA</i> <i>Negativ : NU</i>
	Impactul asupra bugetului local:
20.	<i>Se evaluează : NU</i>
F. ANALIZA PROIECTULUI	
21.	Analiza cost/beneficiu
	<i>Se va efectua ulterior</i>

FIȘA DE PROIECT 2.

A. IDENTIFICARE		
1.	Titlul Proiectului de investiție :	
	Reabilitarea și extinderea sistemului de alimentare cu apă în satul IGRIS	
2.	Instituția beneficiară :	
	Primăria Comunei Sânpetru Mare	
3.	Categoria proiectului :	Investiții : DA
		Reparații : DA
4.	Tipul proiectului :	Proiect nou : DA
5.	Valoarea estimată a proiectului:	NEEVALUAT
6.	Relevanța pentru Strategia de Dezvoltare a Comunei Sânpetru Mare	Direcția strategică 1: <i>Creșterea calității vieții</i>
		Obiectiv strategic 1.1 <i>Modernizarea și extinderea infrastructurii rurale</i> Axa Prioritară: 1.1.2 <i>Dezvoltarea infrastructurii rețelelor de infrastructură rurală (apă, canalizare, electricitate, telecomunicații, gestionarea deșeurilor, distribuție gaze)</i>
7.	Corelarea cu strategiile europene / naționale/ regionale / județene:	Context european: Politica de Coeziune a Uniunii Europene 2021-2027 Context național: Strategia națională pentru dezvoltarea durabilă a României 2030 Context regional: Planului pentru Dezvoltare Regională (PDR) 2021- 2027
B. INFORMAȚII DE BAZĂ		
	Definirea problemei	

8.	Rețeaua de alimentare cu apă este defectuoasă, necesită reabilitare, iar în satul Igrăș necesită extindere.	
9.	Cum a fost stabilită necesitatea investiției:	Evaluare proprie : DA Studii de planificare NU Analiza reclamațiilor : NU Expertize tehnice : NU Solicitare cetățeni: DA
10.	Scopul :	Îmbunătățirea condițiilor de viață a populației comunei; Asigurarea apei potabile în cadrul unităților de învățământ, de alimentație și utilitate publică, dispensare medicale, etc; Atragerea de investitori.
11.	Descrierea proiectului:	Reabilitarea și extinderea sistemului de alimentare cu apă în comuna Sânpetru Mare. Reabilitarea rețelei de apă potabilă pentru a deservi toți cetățenii comunei la parametrii normali. Proiectul este cuprins ca obiectiv în SDL.
12.	Beneficii :	<ul style="list-style-type: none"> ▪ Îmbunătățirea condițiilor de viață a locuitorilor comunei Sânpetru Mare ▪ Asigurarea sursei de apă pentru agenții economici din zonă și crearea condițiilor de atragere a investitorilor;
13.	Beneficiari:	
	Locuitorii comunei Sânpetru Mare Potențialii investitori Agenții economici din zonă	
C. SURSE DE FINANȚARE		
14.	Surse potențiale de finanțare:	
	Bugetul local /Bugetul de stat/Parteneriate	

	Fonduri Europene/Fonduri Structurale Fond european pentru dezvoltare rurală OP3- O Europă mai apropiată de cetățenii săi – Dezvoltare teritorială integrală	
15.	Asistență financiară nerambursabilă	
	FEADR – AXA7. - Servicii de bază și reînnoirea satelor în zonele rurale Domeniu de intervenție - Investiții de dezvoltare a infrastructurii locale de drumuri, apă/ apă uzată, infrastructură socială și educațională, investiții asociate cu protejarea patrimoniului cultural Autoritatea de management : Ministerul Agriculturii și Dezvoltării Rurale Organism intermediar : AFIR	
D. CARACTERISTICI ALE PROIECTULUI		
16.	Stadiul proiectului :	Propunere
17.	Perioada de implementare : <i>Proiectul se va realiza în etape, în funcție de posibilitățile de finanțare, în perioada 2020-2027</i>	
18.	Legătura cu alte proiecte : <i>Nu există</i>	
19.	Constrângeri de implementare: <i>Resurse financiare reduse</i> <i>Implementare de durată</i>	
E. IMPACTUL PROIECTULUI		
20.	Impactul asupra mediului <i>Pozitiv : DA</i> <i>Negativ : NU</i>	
21.	Impactul asupra bugetului local: <i>Se evaluează : NU</i>	
F. ANALIZA PROIECTULUI		
22.	Analiza cost/beneficiu <i>Se va efectua ulterior</i>	

FIȘA DE PROIECT 3.

A. IDENTIFICARE	
1.	Titlul Proiectului de investiție : Realizare rețea de canalizare în satul IGRIS
2.	Instituția beneficiară : Primăria Comunei Sânpetru Mare
3.	Categoria proiectului : Investiții : DA Reparații :NU
4.	Tipul proiectului : Proiect nou : DA
5.	Valoarea estimată a proiectului: NEEVALUAT
6.	Relevanța pentru Strategia de Dezvoltare a Comunei Sânpetru Mare Direcția strategică 1: <i>Creșterea calității vieții</i> Obiectiv strategic 1.1 <i>Modernizarea și extinderea infrastructurii rurale</i> Axa Prioritară: 1.1.2 <i>Dezvoltarea infrastructurii rețelelor de infrastructură rurală (apă, canalizare, electricitate, telecomunicații, gestionarea deșeurilor, distribuție gaze)</i>
7.	Corelarea cu strategiile europene / naționale/ regionale / județene: Context european: Politica de Coeziune a Uniunii Europene 2021-2027 Context național: Strategia națională pentru dezvoltarea durabilă a României 2030 Context regional: Planului pentru Dezvoltare Regională (PDR) 2021- 2027
B. INFORMAȚII DE BAZĂ	

	Definirea problemei	
8.	Lipsa canalizării în satul IGRIS are un impact negativ asupra calității vieții locuitorilor, aceștia nebeneficiind de condiții optime de trai, conform standardelor europene. Lipsa canalizării duce de asemenea la poluarea mediului prin contaminarea apelor de suprafață și a celor uzate.	
9.	Cum a fost stabilită necesitatea investiției:	Evaluare proprie : DA Studii de planificare NU Analiza reclamațiilor : NU Expertize tehnice : NU Solicitare cetățeni: DA
10.	Scopul :	Crearea condițiilor adecvate locuitorilor și consumatorilor economici care vor beneficia de pe urma acestei infrastructuri edilitare; prevenirea poluării apei; Reteaua de canalizare vine in completarea proiectului de alimentare cu apa a comunei Sânpetru Mare.
11.	Descrierea proiectului:	Proiectarea și realizarea rețelei de canalizare va avea efecte benefice asupra dezvoltării economice a zonei prin crearea de noi locuri de muncă, care vor stabili forța de muncă în zonă și vor crește calificarea acesteia. Zona va deveni mai atractivă pentru investitori, iar activitatea acestora va genera venituri suplimentare la bugetul local. Lungimea totală a rețelei de canalizare este de 20.000 m.
12.	Beneficii :	<ul style="list-style-type: none"> ▪ Îmbunătățirea condițiilor de viață a locuitorilor comunei Sânpetru Mare ▪ Diminuarea factorilor de risc pentru populație; ▪ Micșorarea riscului de incendiu

		<ul style="list-style-type: none"> Asigurarea sursei de apă pentru agenții economici din zonă și crearea condițiilor de atragere a investitorilor;
13.	Beneficiari: Locuitorii comunei Sânpetru Mare Potențialii investitori Agenții economici din zonă	
C. SURSE DE FINANȚARE		
14.	Surse potențiale de finanțare:	
	Buget local Bugetul de stat Parteneriate Fonduri Europene/Fonduri Structurale Fond european pentru dezvoltare rurală OP3- O Europă mai apropiată de cetățenii săi – Dezvoltare teritorială integrală	
15.	Asistență financiară nerambursabilă Programul Național de Construcții de Interes Public sau Social Subprogramul – Fose septice, microstații de epurare, sisteme de alimentare cu apă și sisteme de caldizare Autoritatea de management : Ministerul Lucrărilor Publice, Dezvoltării și Administrației Organism intermediar : CNI	
D. CARACTERISTICI ALE PROIECTULUI		
16.	Stadiul proiectului :	Propunere
17.	Perioada de implementare : <i>Proiectul se va realiza în etape, în funcție de posibilitățile de finanțare, în perioada 2020-2027</i>	
18.	Legătura cu alte proiecte : <i>Nu există</i>	
19.	Constrângeri de implementare:	

	<i>Resurse financiare reduse</i> <i>Implementare de durată</i>
E. IMPACTUL PROIECTULUI	
	Impactul asupra mediului
20.	<i>Pozitiv : DA</i> <i>Negativ : NU</i>
	Impactul asupra bugetului local:
21.	<i>Se evaluează : NU</i>
F. ANALIZA PROIECTULUI	
	Analiza cost/beneficiu
22.	<i>Se va efectua ulterior</i>

FIȘA DE PROIECT 4.

A. IDENTIFICARE	
1.	Titlul Proiectului de investiție : Realizare sistem de alimentare cu gaze naturale
2.	Instituția beneficiară : Primăria Comunei Sânpetru Mare
3.	Categoria proiectului : Investiții : DA Reparații :NU
4.	Tipul proiectului : Proiect nou : DA
5.	Valoarea estimată a proiectului: NEEVALUAT
6.	Relevanța pentru Strategia de Dezvoltare a Comunei Sânpetru Mare Direcția strategică 1: <i>Creșterea calității vieții</i> Obiectiv strategic 1.1 <i>Modernizarea și extinderea infrastructurii rurale</i> Axa Prioritară: 1.1.2 <i>Dezvoltarea infrastructurii</i>

		<i>rețelelor de infrastructură rurală (apă, canalizare, electricitate, telecomunicații, gestionarea deșeurilor, distribuție gaze)</i>
7.	Corelarea cu strategiile europene / naționale/ regionale / județene:	<p>Context european: Politica de Coeziune a Uniunii Europene 2021-2027</p> <p>Context național: Strategia națională pentru dezvoltarea durabilă a României 2030</p> <p>Context regional: Planului pentru Dezvoltare Regională (PDR) 2021- 2027</p>
B. INFORMAȚII DE BAZĂ		
8.	Definirea problemei	
		Lipsa unui sistem de alimentare cu gaze naturale la nivelul comunei Sânpetru Mare
9.	Cum a fost stabilită necesitatea investiției:	<p>Evaluare proprie : DA</p> <p>Studii de planificare NU</p> <p>Analiza reclamațiilor : NU</p> <p>Expertize tehnice : NU</p> <p>Solicitare cetățeni: DA</p>
10.	Scopul :	Crearea condițiilor adecvate locuitorilor și consumatorilor economici care vor beneficia de pe urma acestei infrastructuri edilitare; reducerea poluării; ecologizarea zonei
11.	Descrierea proiectului:	Proiectul de introducere a rețelei de distribuție gaze naturale în comuna Sânpetru Mare este cuprins ca obiectiv în Strategia de Dezvoltare Locală. În cadrul consultării opiniei publice realizate în procesul de elaborare a

		strategiei de dezvoltare locală, majoritatea populației interviuate a răspuns că este foarte importantă extinderea rețelei de distribuție a gazelor naturale în comuna Sânpetru Mare
12.	Beneficii :	<ul style="list-style-type: none"> ▪ Îmbunătățirea condițiilor de viață a locuitorilor comunei Sânpetru Mare ▪ Dezvoltarea zonei ▪ Reducerea poluării;
13.	Beneficiari:	
	Locuitorii comunei Sânpetru Mare Potențialii investitori Agenții economici din zonă	
C. SURSE DE FINANȚARE		
	Surse potențiale de finanțare:	
14.	Buget local Bugetul de stat Parteneriate Fonduri Europene/Fonduri Structurale Fond european pentru dezvoltare rurală OP3- O Europă mai apropiată de cetățenii săi – Dezvoltare teritorială integrală	
15.	Asistență financiară nerambursabilă	
	FEADR – AXA7. - Servicii de bază și reînnoirea satelor în zonele rurale Domeniu de intervenție - Investiții de dezvoltare a infrastructurii locale de drumuri, apă/ apă uzată, infrastructură socială și educațională, investiții asociate cu protejarea patrimoniului cultural Autoritatea de management : Ministerul Agriculturii și Dezvoltării Rurale Organism intermediar : AFIR	
D. CARACTERISTICI ALE PROIECTULUI		
16.	Stadiul proiectului :	Propunere
17.	Perioada de implementare :	

	<i>Proiectul se va realiza în etape, în funcție de posibilitățile de finanțare, în perioada 2020-2027</i>
18.	Legătura cu alte proiecte :
	<i>Nu există</i>
19.	Constrângeri de implementare:
	<i>Resurse financiare reduse</i>
	<i>Implementare de durată</i>
E. IMPACTUL PROIECTULUI	
	Impactul asupra mediului
20.	<i>Pozitiv : DA</i>
	<i>Negativ : NU</i>
21.	Impactul asupra bugetului local:
	<i>Se evaluează : NU</i>
F. ANALIZA PROIECTULUI	
	Analiza cost/beneficiu
22.	<i>Se va efectua ulterior</i>

FIȘA DE PROIECT 5.

A. IDENTIFICARE		
1.	Titlul Proiectului de investiție :	
	Construire complex sportiv multifuncțional	
2.	Instituția beneficiară :	
	Primăria Comunei Sânpetru Mare	
3.	Categoria proiectului :	Investiții : DA
		Reparații :NU
4.	Tipul proiectului :	Proiect nou : DA
5.	Valoarea estimată a proiectului:	NEEVALUAT
6.	Relevanța pentru Strategia de Dezvoltare a Comunei Sânpetru Mare	Direcția strategică 1: <i>Creșterea calității vieții</i>
		Obiectiv strategic 1.2. <i>Dezvoltarea serviciilor publice și îmbunătățirea accesibilității, concomitent cu creșterea siguranței cetățenilor</i> Axa Prioritară: 1.2.1 <i>Dezvoltarea și modernizarea infrastructurii educaționale în comună (noi servicii educaționale, programe pentru copii, stimulare formării și perfecționării cadrelor didactice, etc), sprijinirea adaptării sistemului educațional la cerințele angajatorilor</i>
7.	Corelarea cu strategiile europene / naționale/ regionale / județene:	Context european: Politica de Coeziune a Uniunii Europene 2021-2027
		Context național: Strategia națională pentru dezvoltarea durabilă a României 2030

		Context regional: Planului pentru Dezvoltare Regională (PDR) 2021- 2027
B. INFORMAȚII DE BAZĂ		
8.	Definirea problemei	
		Lipsa unui spațiu pentru desfășurarea activităților sportive și culturale
9.	Cum a fost stabilită necesitatea investiției:	Evaluare proprie : DA Studii de planificare NU Analiza reclamațiilor : NU Expertize tehnice : NU Solicitare cetățeni: DA
10.	Scopul :	Crearea condițiilor adecvate desfășurării activităților sportive; asigurarea necesarului pentru desfășurarea optimă a activităților sportive și culturale ale elevilor;
11.	Descrierea proiectului:	Prin construirea unui complex sportiv multifuncțional se urmărește atingerea standardelor europene și deservirea generațiilor actuale dar și viitoare de școlari și preșcolari. Proiectul este cuprins ca obiectiv în Strategia de Dezvoltare Locală .
12.	Beneficii :	<ul style="list-style-type: none"> ▪ Îmbunătățirea condițiilor de viață a locuitorilor comunei Sânpetru Mare ▪ Creșterea nivelului de sănătate al populației ▪ Reducerea fenomenului migratoriu
13.	Beneficiari:	
		Elevii comunei Sânpetru Mare

	Generațiile viitoare de elevi Locuitorii comunei Sânpetru Mare	
C. SURSE DE FINANȚARE		
	Surse potențiale de finanțare:	
14.	Buget local Bugetul de stat Parteneriate Fonduri Europene/Fonduri Structurale Fond european pentru dezvoltare rurală OP3- O Europă mai apropiată de cetățenii săi	
15.	Asistență financiară nerambursabilă:	
	<i>Programul național de construcții de interes public sau social - Subprogramul „Complexuri sportive” Subprogramul „Săli de sport”</i> POR – AXA 10. Îmbunătățirea infrastructurii educaționale FEADR - AXA 7. Servicii de bază și reînnoirea satelor în zonele rurale Domeniu de intervenție : 7.2. Investiții în crearea și modernizarea infrastructurii de bază la scară mică Autoritatea de management : Ministerul Agriculturii și Dezvoltării Rurale Organism intermediar : AFIR	
D. CARACTERISTICI ALE PROIECTULUI		
16.	Stadiul proiectului :	Propunere
17.	Perioada de implementare :	
	<i>Proiectul se va realiza în etape, în funcție de posibilitățile de finanțare, în perioada 2020-2027</i>	
18.	Legătura cu alte proiecte :	
	<i>Nu există</i>	
19.	Constrângeri de implementare:	
	<i>Resurse financiare reduse</i>	
	<i>Implementare de durată</i>	
E. IMPACTUL PROIECTULUI		

20.	Impactul asupra mediului
	<i>Pozitiv : DA</i> <i>Negativ : NU</i>
21.	Impactul asupra bugetului local:
	<i>Se evaluează : NU</i>
F. ANALIZA PROIECTULUI	
22.	Analiza cost/beneficiu
	<i>Se va efectua ulterior</i>

FIȘA DE PROIECT 6.

A. IDENTIFICARE		
1.	Titlul Proiectului de investiție :	
	Construirea unui centru de activități didactice – AFTER SCHOOL	
2.	Instituția beneficiară :	
	Primăria Comunei Sânpetru Mare	
3.	Categoria proiectului :	Investiții : DA
		Reparații :NU
4.	Tipul proiectului :	Proiect nou : DA
5.	Valoarea estimată a proiectului:	NEEVALUAT
6.	Relevanța pentru Strategia de Dezvoltare a Comunei Sânpetru Mare	Direcția strategică 1: <i>Creșterea calității vieții</i> Obiectiv strategic 1.2. <i>Dezvoltarea serviciilor publice și îmbunătățirea accesibilității, concomitent cu creșterea siguranței cetățenilor</i> Axa Prioritară: 1.2.1 <i>Dezvoltarea și modernizarea</i>

		<i>infrastructurii educaționale în comună (noi servicii educaționale, programe pentru copii, stimulare formării și perfecționării cadrelor didactice, etc), sprijinirea adaptării sistemului educațional la cerințele angajatorilor</i>
7.	Corelarea cu strategiile europene / naționale/ regionale / județene:	<p>Context european: Politica de Coeziune a Uniunii Europene 2021-2027</p> <p>Context național: Strategia națională pentru dezvoltarea durabilă a României 2030</p> <p>Context regional: Planului pentru Dezvoltare Regională (PDR) 2021- 2027</p>
B. INFORMAȚII DE BAZĂ		
8..	Definirea problemei	
	Lipsa unui centru de activități didactice în afara orelor de curs care să asigure un proces educațional la standarde europene	
9.	Cum a fost stabilită necesitatea investiției:	<p>Evaluare proprie : DA</p> <p>Studii de planificare NU</p> <p>Analiza reclamațiilor : NU</p> <p>Expertize tehnice : NU</p> <p>Solicitare cetățeni: DA</p>
10.	Scopul :	Crearea condițiilor optime desfășurării activităților didactice de predare-învățare; asigurarea necesarului de clase pentru desfășurarea optimă a activităților școlare; dezvoltarea unui învățământ calitativ; crearea de noi locuri de muncă; asigurarea calității vieții.

11.	Descrierea proiectului:	Prin construirea unui centru de activități didactice – tip AFTERSCHOOL se urmărește dezvoltarea unui învățământ calitativ la standarde europene prin crearea condițiilor optime desfășurării activităților didactice de predare-învățare; și asigurarea necesarului de clase pentru desfășurarea optimă a activităților școlare. Proiectul este cuprins ca obiectiv în Strategia de Dezvoltare Locală .
12.	Beneficii :	<ul style="list-style-type: none"> ▪ Crearea unui cadru adecvat de educație ▪ Îmbunătățirea condițiilor de învățământ rural, educarea și dezvoltarea socială a elevilor
13.	Beneficiari:	
	Preșcolarii și elevii arondați unităților de învățământ vizate de proiect Generațiile viitoare de elevi și preșcolari Cadrele didactice Locuitorii comunei Sânpetru Mare Agenții economici Potențialii investitori	
C. SURSE DE FINANȚARE		
	Surse potențiale de finanțare:	
14.	Buget local Bugetul de stat Parteneriate Fonduri Europene/Fonduri Structurale Fond european pentru dezvoltare rurală OP4- O Europă mai socială	
15.	Asistență financiară nerambursabilă:	
	FEADR – AXA 7. Servicii de bază și reînnoirea satelor în zonele rurale Domeniu de intervenție : Investiții de dezvoltare a infrastructurii locale de	

	drumuri, apă/ apă uzată, infrastructură socială și educațională, investiții asociate cu protejarea patrimoniului cultural	
	Autoritatea de management : Ministerul Agriculturii și Dezvoltării Rurale Organism intermediar : AFIR	
D. CARACTERISTICI ALE PROIECTULUI		
16.	Stadiul proiectului :	Propunere
17.	Perioada de implementare : <i>Proiectul se va realiza în etape, în funcție de posibilitățile de finanțare, în perioada 2020-2027</i>	
18.	Legătura cu alte proiecte : <i>Nu există</i>	
19.	Constrângeri de implementare: <i>Resurse financiare reduse</i> <i>Implementare de durată</i>	
E. IMPACTUL PROIECTULUI		
20.	Impactul asupra mediului <i>Pozitiv : DA</i> <i>Negativ : NU</i>	
21.	Impactul asupra bugetului local: <i>Se evaluează : NU</i>	
F. ANALIZA PROIECTULUI		
22.	Analiza cost/beneficiu <i>Se va efectua ulterior</i>	

FIȘA DE PROIECT 7.

A. IDENTIFICARE		
1.	Titlul Proiectului de investiție :	
	Achiziționare/instalare panouri fotovoltaice (sau alte surse de energie verde) pentru energie electrică în instituțiile publice	
2.	Instituția beneficiară :	
	Primăria Comunei Sânpetru Mare	
3.	Categoria proiectului :	Investiții : DA
		Reparații :NU
4.	Tipul proiectului :	Proiect nou : DA
5.	Valoarea estimată a proiectului:	NEEVALUAT
6.	Relevanța pentru Strategia de Dezvoltare a Comunei Sânpetru Mare	Direcția strategică 1: <i>Creșterea calității vieții</i>
		Obiectiv strategic 1.1. <i>Dezvoltarea serviciilor publice și îmbunătățirea accesibilității, concomitent cu creșterea siguranței cetățenilor</i> Axa Prioritară: 1.1.3 <i>Construirea de locuințe și dezvoltarea proiectelor de reducere a consumului de Energie (surse alternative de energie)</i>
7.	Corelarea cu strategiile europene / naționale/ regionale / județene:	Context european: Politica de Coeziune a Uniunii Europene 2021-2027 Context național: Strategia națională pentru dezvoltarea durabilă a României 2030 Context regional: Planului pentru Dezvoltare Regională (PDR) 2021- 2027

B. INFORMAȚII DE BAZĂ	
	Definirea problemei
8..	Metodele convenționale de încălzire și iluminare sunt dăunătoare pentru mediul înconjurător, motiv pentru care se dorește implementarea unui sistem cu sursă energie regenerabilă și nepoluantă - <i>energie verde</i>
9.	Cum a fost stabilită necesitatea investiției: Evaluare proprie : DA Studii de planificare NU Analiza reclamațiilor : NU Expertize tehnice : NU Solicitare cetățeni: DA
10.	Scopul : Crearea condițiilor adecvate locuitorilor și consumatorilor economici care vor beneficia de pe urma acestei infrastructuri edilitare
11.	Descrierea proiectului: Proiectul Achiziționare/instalare panouri fotovoltaice pentru energie electrică în instituțiile publice este cuprins ca măsură în Strategia de Dezvoltare Locală .
12.	Beneficii : <ul style="list-style-type: none"> ▪ Îmbunătățirea condițiilor de viață a populației comunei ▪ Diminuarea factorilor de risc pentru populație- atragerea de investitori.
	Beneficiari:
13.	Locuitorii comunei Sânpetru Mare Angajații instituțiilor publice Potențialii investitori
C. SURSE DE FINANȚARE	
	Surse potențiale de finanțare:
14.	Buget local Bugetul de stat Parteneriate Fond european pentru dezvoltare rurală

	OP4- O Europă mai socială	
15.	Asistență financiară nerambursabilă:	
	FEADR – AXA 7. Servicii de bază și reînnoirea satelor în zonele rurale Domeniu de intervenție : Investiții în crearea și modernizarea infrastructurii de bază la scară mică Autoritatea de management : Ministerul Agriculturii și Dezvoltării Rurale Organism intermediar : AFIR	
D. CARACTERISTICI ALE PROIECTULUI		
16.	Stadiul proiectului :	Propunere
17.	Perioada de implementare :	
	<i>Proiectul se va realiza în etape, în funcție de posibilitățile de finanțare, în perioada 2020-2027</i>	
18.	Legătura cu alte proiecte :	
	<i>Nu există</i>	
19.	Constrângeri de implementare:	
	<i>Resurse financiare reduse</i>	
	<i>Implementare de durată</i>	
E. IMPACTUL PROIECTULUI		
20.	Impactul asupra mediului	
	<i>Pozitiv : DA</i>	
	<i>Negativ : NU</i>	
21.	Impactul asupra bugetului local:	
	<i>Se evaluează : NU</i>	
F. ANALIZA PROIECTULUI		
22.	Analiza cost/beneficiu	
	<i>Se va efectua ulterior</i>	

PROIECT 8.

A. IDENTIFICARE	
1.	<p>Titlul Proiectului de investiție :</p> <p>Achiziționarea de mobilier stradal</p>
2.	<p>Instituția beneficiară :</p> <p>Primăria Comunei Sânpetru Mare</p>
3.	<p>Categoria proiectului :</p> <p>Investiții : DA</p> <p>Reparații :NU</p>
4.	<p>Tipul proiectului :</p> <p>Proiect nou : DA</p>
5.	<p>Valoarea estimată a proiectului:</p> <p>NEEVALUAT</p>
6.	<p>Relevanța pentru Strategia de Dezvoltare a Comunei Sânpetru Mare</p> <p>Direcția strategică 1: <i>Creșterea calității vieții</i></p> <p>Obiectiv strategic 1.2. <i>Dezvoltarea serviciilor publice și îmbunătățirea accesibilității, concomitent cu creșterea siguranței cetățenilor</i></p> <p>Axa Prioritară: M.1.2.3. <i>Amenajarea și dezvoltarea teritoriului</i></p>
7.	<p>Corelarea cu strategiile europene / naționale/ regionale / județene:</p> <p>Context european: Politica de Coeziune a Uniunii Europene 2021-2027</p> <p>Context național: Strategia națională pentru dezvoltarea durabilă a României 2030</p> <p>Context regional: Planului pentru Dezvoltare Regională (PDR) 2021- 2027</p>
B. INFORMAȚII DE BAZĂ	
	<p>Definirea problemei</p>

8..	Lipsa parcurilor amenajate	
9.	Cum a fost stabilită necesitatea investiției:	Evaluare proprie : DA Studii de planificare NU Analiza reclamațiilor : NU Expertize tehnice : NU Solicitare cetățeni: DA
10.	Scopul :	Asigurarea unui microclimat și a unui cadru natural ambiant în acord cu manifestarea dorințelor cetățenilor pentru a-și petrece timpul liber și pentru a reda un aspect plăcut comunei.
11.	Descrierea proiectului:	Amplasarea în comună de jardiniere, lampadare, bănci, pavaje decorative, pergole și altele. Proiectul este cuprins ca măsură în Strategia de Dezvoltare Locală.
12.	Beneficii :	<ul style="list-style-type: none"> ▪ Îmbunătățirea condițiilor de viață a populației comunei ▪ Diminuarea factorilor de risc pentru populație- atragerea de investitori.
13.	Beneficiari:	
	Locuitorii comunei Sânpetru Mare Agenții economici Potențialii investitori	
C. SURSE DE FINANȚARE		
	Surse potențiale de finanțare:	
14.	Buget local Bugetul de stat Parteneriate Fond european pentru dezvoltare rurală OP4- O Europă mai socială	

15.	Asistență financiară nerambursabilă:	
	FEADR – AXA 7. Servicii de bază și reînnoirea satelor în zonele rurale Domeniu de intervenție : Investiții în crearea și modernizarea infrastructurii de bază la scară mică Autoritatea de management : Ministerul Agriculturii și Dezvoltării Rurale Organism intermediar : AFIR	
D. CARACTERISTICI ALE PROIECTULUI		
16.	Stadiul proiectului :	Propunere
17.	Perioada de implementare : <i>Proiectul se va realiza în etape, în funcție de posibilitățile de finanțare, în perioada 2020-2027</i>	
18.	Legătura cu alte proiecte : <i>Nu există</i>	
19.	Constrângeri de implementare: <i>Resurse financiare reduse</i> <i>Implementare de durată</i>	
E. IMPACTUL PROIECTULUI		
20.	Impactul asupra mediului <i>Pozitiv : DA</i> <i>Negativ : NU</i>	
21.	Impactul asupra bugetului local: <i>Se evaluează : NU</i>	
F. ANALIZA PROIECTULUI		
22.	Analiza cost/beneficiu <i>Se va efectua ulterior</i>	

PROIECT 9.

A. IDENTIFICARE		
1.	Titlul Proiectului de investiție :	
	Amenajare și modernizare centru civic/parcuri/locuri de joacă pentru copii	
2.	Instituția beneficiară :	
	Primăria Comunei Sânpetru Mare	
3.	Categoria proiectului :	Investiții : DA
		Reparații :NU
4.	Tipul proiectului :	Proiect nou : DA
5.	Valoarea estimată a proiectului:	NEEVALUAT
6.	Relevanța pentru Strategia de Dezvoltare a Comunei Sânpetru Mare	Direcția strategică 1: <i>Creșterea calității vieții</i>
		Obiectiv strategic 1.2. <i>Dezvoltarea serviciilor publice și îmbunătățirea accesibilității, concomitent cu creșterea siguranței cetățenilor</i> Axa Prioritară: M.1.2.3. <i>Amenajarea și dezvoltarea teritoriului</i>
7.	Corelarea cu strategiile europene / naționale/ regionale / județene:	Context european: Politica de Coeziune a Uniunii Europene 2021-2027
		Context național: Strategia națională pentru dezvoltarea durabilă a României 2030 Context regional: Planului pentru Dezvoltare Regională (PDR) 2021- 2027
B. INFORMAȚII DE BAZĂ		
	Definirea problemei	

8..	Lipsa unor zone de recreere pentru locuitorii comunei Sânpetru Mare	
9.	Cum a fost stabilită necesitatea investiției:	Evaluare proprie : DA Studii de planificare NU Analiza reclamațiilor : NU Expertize tehnice : NU Solicitare cetățeni: DA
10.	Scopul :	Îmbunătățirea calității mediului, mărirea suprafeței de spațiu verde amenajat pe cap de locuitor, reabilitarea impactului vizual al zonelor rurale , crearea de zone de odihnă și recreere pentru locuitori
11.	Descrierea proiectului:	Prin modernizarea centrului civic, a parcurilor și a locurilor de joacă de pe raza comunei Sânpetruse încearcă creșterea incluziunii sociale, prin crearea de oportunități pentru ca cetățenii de toate vârstele să interacționeze atât prin contact social informal, cât și prin participarea la activitățile care vor fi desfășurate. Proiectul este cuprins ca obiectiv în Strategia de Dezvoltare Locală.
12.	Beneficii :	<ul style="list-style-type: none"> ▪ Îmbunătățirea condițiilor de viață a populației comunei ▪ Modernizare parcurilor și a locurilor de joacă contribuie la creșterea incluziunii sociale
	Beneficiari:	

13.	Locuitorii comunei Sânpetru Mare Elevii și generațiile viitoare de elevi	
C. SURSE DE FINANȚARE		
	Surse potențiale de finanțare:	
14.	Buget local Bugetul de stat Parteneriate Fond european pentru dezvoltare rurală OP4- O Europă mai socială	
15.	Asistență financiară nerambursabilă:	
	FEADR – AXA 7. Servicii de bază și reînnoirea satelor în zonele rurale Domeniu de intervenție : Investiții în crearea și modernizarea infrastructurii de bază la scară mică Autoritatea de management : Ministerul Agriculturii și Dezvoltării Rurale Organism intermediar : AFIR	
D. CARACTERISTICI ALE PROIECTULUI		
16.	Stadiul proiectului :	Propunere
17.	Perioada de implementare : <i>Proiectul se va realiza în etape, în funcție de posibilitățile de finanțare, în perioada 2020-2027</i>	
18.	Legătura cu alte proiecte : <i>Nu există</i>	
19.	Constrângeri de implementare: <i>Resurse financiare reduse</i> <i>Implementare de durată</i>	
E. IMPACTUL PROIECTULUI		
20.	Impactul asupra mediului <i>Pozitiv : DA</i> <i>Negativ : NU</i>	

	Impactul asupra bugetului local:
21.	<i>Se evaluează : NU</i> <i>Nu se evaluează : DA</i>
F. ANALIZA PROIECTULUI	
	Analiza cost/beneficiu
22.	<i>Se va efectua ulterior</i>

FIȘA DE PROIECT 10.

A. IDENTIFICARE	
1.	Titlul Proiectului de investiție : Achiziționarea unui microbuz școlar
2.	Instituția beneficiară : Primăria Comunei Sânpetru Mare
3.	Categoria proiectului : Investiții : DA Reparații :NU
4.	Tipul proiectului : Proiect nou : DA
5.	Valoarea estimată a proiectului: NEEVALUAT
6.	Relevanța pentru Strategia de Dezvoltare a Comunei Sânpetru Mare Dirrecția strategică 1: <i>Creșterea calității vieții</i> Obiectiv strategic 1.2. <i>Dezvoltarea serviciilor publice și îmbunătățirea accesibilității, concomitent cu creșterea siguranței cetățenilor</i> Axa Prioritară: 1.2.1 <i>Dezvoltarea și modernizarea infrastructurii educaționale în comună (noi servicii educaționale, programe</i>

		pentru copii, stimulare formării și perfecționării cadrelor didactice, etc), <i>sprijinirea adaptării sistemului educațional la cerințele angajatorilor</i>
7.	Corelarea cu strategiile europene / naționale/ regionale / județene:	<p>Context european: Politica de Coeziune a Uniunii Europene 2021-2027</p> <p>Context național: Strategia națională pentru dezvoltarea durabilă a României 2030</p> <p>Context regional: Planului pentru Dezvoltare Regională (PDR) 2021- 2027</p>
B. INFORMAȚII DE BAZĂ		
	Definirea problemei	
8..	La nivelul comunei Sânpetru Mare există un microbuz școlar care nu poate asigura în totalitate transportul elevilor din Igrăș și Sânpetru Mare la liceele din Periam, Lovrin și Sânnicolau Mare.	
9.	Cum a fost stabilită necesitatea investiției:	<p>Evaluare proprie : DA</p> <p>Studii de planificare NU</p> <p>Analiza reclamațiilor : NU</p> <p>Expertize tehnice : NU</p> <p>Solicitare cetățeni: DA</p>
10.	Scopul :	Facilitarea accesului la învățământ; Securizarea deplasării elevilor spre și dinspre unitățile de învățământ; Scurtarea timpului necesar spre și dinspre unitățile de învățământ; Prevenirea infracțiunilor săvârșite asupra elevilor care fac deplasarea spre și dinspre școală; Reducerea

		cheltuielilor părinților cu școlarizarea copiilor; Prevenirea abandonului școlar
11.	Descrierea proiectului:	Prin Achiziționarea Unui Microbuz Școlar se urmărește atingerea standardelor europene și deservirea populației. Proiectul este cuprins ca măsură în Strategia de Dezvoltare Locală.
12.	Beneficii :	<ul style="list-style-type: none"> ▪ Accesul tuturor elevilor la serviciile educaționale; ▪ Creșterea încrederii populației în sistemul educațional; ▪ Asigurarea tuturor premiselor pentru ca minorii de pe raza comunei să frecventeze cursurile unităților de învățământ; ▪ Eficientizarea cheltuielilor pentru combustibil
13.	Beneficiari:	
	Elevii și cadrele didactice Locuitorii comunei Sânpetru Mare	
C. SURSE DE FINANȚARE		
	Surse potențiale de finanțare:	
14.	Buget local Bugetul de stat Parteneriate Fonduri Europene/Fonduri Structural	
15.	Asistență financiară nerambursabilă:	
	FEADR – AXA 7. Servicii de bază și reînnoirea satelor în zonele rurale Domeniu de intervenție : Investiții de dezvoltare a infrastructurii locale de	

	drumuri, apă/ apă uzată, infrastructură socială și educațională, investiții asociate cu protejarea patrimoniului cultural	
	Autoritatea de management : Ministerul Agriculturii și Dezvoltării Rurale Organism intermediar : AFIR	
D. CARACTERISTICI ALE PROIECTULUI		
16.	Stadiul proiectului :	Propunere
17.	Perioada de implementare : <i>Proiectul se va realiza în etape, în funcție de posibilitățile de finanțare, în perioada 2020-2027</i>	
18.	Legătura cu alte proiecte : <i>Nu există</i>	
19.	Constrângeri de implementare: <i>Resurse financiare reduse</i> <i>Implementare de durată</i>	
E. IMPACTUL PROIECTULUI		
20.	Impactul asupra mediului <i>Pozitiv : DA</i> <i>Negativ : NU</i>	
21.	Impactul asupra bugetului local: <i>Se evaluează : NU</i>	
F. ANALIZA PROIECTULUI		
22.	Analiza cost/beneficiu <i>Se va efectua ulterior</i>	

FIȘA DE PROIECT 11.

A. IDENTIFICARE	
1.	Titlul Proiectului de investiție : Construirea unei case mortuare în satul IGRIS
2.	Instituția beneficiară : Primăria Comunei Sânpetru Mare
3.	Categoria proiectului : Investiții : DA Reparații :NU
4.	Tipul proiectului : Proiect nou : DA
5.	Valoarea estimată a proiectului: NEEVALUAT
6.	Relevanța pentru Strategia de Dezvoltare a Comunei Sânpetru Mare Direcția strategică 1: <i>Creșterea calității vieții</i> Obiectiv strategic 1.2. <i>Dezvoltarea serviciilor publice și îmbunătățirea accesibilității, concomitent cu creșterea siguranței cetățenilor</i> Axa Prioritară: M.1.2.3. <i>Amenajarea și dezvoltarea teritoriului</i>
7.	Corelarea cu strategiile europene / naționale/ regionale / județene: Context european: Politica de Coeziune a Uniunii Europene 2021-2027 Context național: Strategia națională pentru dezvoltarea durabilă a României 2030 Context regional: Planului pentru Dezvoltare Regională (PDR) 2021- 2027
B. INFORMAȚII DE BAZĂ	
	Definirea problemei

8..	Lipsa unei săli de ceremonii funerare în care familiile să își plângă defuncții la nivelul comunei Sânpetru Mare	
9.	Cum a fost stabilită necesitatea investiției:	Evaluare proprie : DA Studii de planificare NU Analiza reclamațiilor : NU Expertize tehnice : NU Solicitare cetățeni: DA
10.	Scopul :	Crearea condițiilor adecvate pentru realizarea ceremoniilor funerare.
11.	Descrierea proiectului:	Prin proiectul Construirea unei case mortuare se urmărește atingerea standardelor europene și deservirea populației. Proiectul este cuprins ca obiectiv în Strategia de Dezvoltare Locală.
12.	Beneficii :	<ul style="list-style-type: none"> ▪ Accesul tuturor cetățenilor ▪ Perpetuarea obiceiurilor străvechi fără pericole sanitare
13.	Beneficiari:	
	Locuitorii comunei Sânpetru Mare	
C. SURSE DE FINANȚARE		
	Surse potențiale de finanțare:	
14.	Buget local Bugetul de stat Parteneriate Fonduri Europene/Fonduri Structurale	
15.	Asistență financiară nerambursabilă:	
	FEADR – AXA 7. Servicii de bază și reînnoirea satelor în zonele rurale Domeniu de intervenție : Investiții de dezvoltare a infrastructurii locale de drumuri, apă/ apă uzată, infrastructură socială și educațională, investiții asociate cu protejarea patrimoniului cultural	

	Autoritatea de management : Ministerul Agriculturii și Dezvoltării Rurale Organism intermediar : AFIR	
D. CARACTERISTICI ALE PROIECTULUI		
16.	Stadiul proiectului :	Propunere
17.	Perioada de implementare : <i>Proiectul se va realiza în etape, în funcție de posibilitățile de finanțare, în perioada 2020-2027</i>	
18.	Legătura cu alte proiecte : <i>Nu există</i>	
19.	Constrângeri de implementare: <i>Resurse financiare reduse</i> <i>Implementare de durată</i>	
E. IMPACTUL PROIECTULUI		
20.	Impactul asupra mediului <i>Pozitiv : DA</i> <i>Negativ : NU</i>	
21.	Impactul asupra bugetului local: <i>Se evaluează : NU</i>	
F. ANALIZA PROIECTULUI		
22.	Analiza cost/beneficiu <i>Se va efectua ulterior</i>	

FIȘA DE PROIECT 12.

A. IDENTIFICARE		
1.	Titlul Proiectului de investiție :	
	Dezvoltare cartiere și locuințe sociale și de necesitate pentru specialiști	
2.	Instituția beneficiară :	
	Primăria Comunei Sânpetru Mare	
3.	Categoria proiectului :	Investiții : DA
		Reparații :NU
4.	Tipul proiectului :	Proiect nou : DA
5.	Valoarea estimată a proiectului:	NEEVALUAT
6.	Relevanța pentru Strategia de Dezvoltare a Comunei Sânpetru Mare	Direcția strategică 1: <i>Creșterea calității vieții</i>
		Obiectiv strategic OS1.1 <i>Modernizarea și extinderea infrastructurii rurale</i> Axa Prioritară: 1.1.4 <i>Revitalizare rurală, reconversie și refuncționalizare terenuri, suprafețe și clădiri degradate, vacante sau neutilizate</i>
7.	Corelarea cu strategiile europene / naționale/ regionale / județene:	Context european: Politica de Coeziune a Uniunii Europene 2021-2027
		Context național: Strategia națională pentru dezvoltarea durabilă a României 2030 Context regional: Planului pentru Dezvoltare Regională (PDR) 2021- 2027
B. INFORMAȚII DE BAZĂ		

8..	Definirea problemei	
	Lipsa locuințelor sociale la nivelul comunei Sânpetru Mare	
9.	Cum a fost stabilită necesitatea investiției:	Evaluare proprie : DA Studii de planificare NU Analiza reclamațiilor : NU Expertize tehnice : NU Solicitare cetățeni: DA
10.	Scopul :	Asigură un ajutor pentru tinerii fără posibilități materiale,
11.	Descrierea proiectului:	Proiectul Dezvoltare cartiere și locuințe sociale și de necesitate pentru specialiști este cuprins ca obiectiv în Strategia de Dezvoltare Locală. De asemenea, în cadrul consultării opiniei publice realizate în procesul de elaborare a strategiei de dezvoltare locală, majoritatea populației interviuate a răspuns că este importantă implementarea acestui proiect pentru viitorul acestei comune.
12.	Beneficii :	<ul style="list-style-type: none"> ▪ Îmbunătățirea condițiilor de viață a populației tinere ▪ diminuează procesul miigratoriu; ▪ reduce fenomenul de depopulare a satului românesc.
13.	Beneficiari: Locuitorii comunei Sânpetru Mare Potențialii investitori Agenții economici	
C. SURSE DE FINANȚARE		

	Surse potențiale de finanțare:	
14.	Buget local Bugetul de stat Parteneriate Fonduri Europene/Fonduri Structurale	
15.	Asistență financiară nerambursabilă:	
	FEADR – AXA 7. Servicii de bază și reînnoirea satelor în zonele rurale Domeniu de intervenție : Crearea și dezvoltarea serviciilor de bază pentru populația rurală; Autoritatea de management : Ministerul Agriculturii și Dezvoltării Rurale Organism intermediar : AFIR	
D. CARACTERISTICI ALE PROIECTULUI		
16.	Stadiul proiectului :	Propunere
17.	Perioada de implementare : <i>Proiectul se va realiza în etape, în funcție de posibilitățile de finanțare, în perioada 2020-2027</i>	
18.	Legătura cu alte proiecte : <i>Nu există</i>	
19.	Constrângeri de implementare: <i>Resurse financiare reduse /Implementare de durată</i>	
E. IMPACTUL PROIECTULUI		
20.	Impactul asupra mediului <i>Pozitiv : DA</i> <i>Negativ : NU</i>	
21.	Impactul asupra bugetului local: <i>Se evaluează : NU</i>	
F. ANALIZA PROIECTULUI		
22.	Analiza cost/beneficiu <i>Se va efectua ulterior</i>	

FIȘA DE PROIECT 13.

A. IDENTIFICARE		
1.	Titlul Proiectului de investiție :	
	Amenajare parc tematic - achiziție canoe/biciclete/bărci	
2.	Instituția beneficiară :	
	Primăria Comunei Sânpetru Mare	
3.	Categoria proiectului :	Investiții : DA
		Reparații :NU
4.	Tipul proiectului :	Proiect nou : DA
5.	Valoarea estimată a proiectului:	NEEVALUAT
6.	Relevanța pentru Strategia de Dezvoltare a Comunei Sânpetru Mare	Direcția strategică 1: <i>Creșterea calității vieții</i>
		Obiectiv strategic OS1.3 Infrastructura culturală și de petrecere a timpului liber Axa Prioritară 1.3.4 <i>Dezvoltarea infrastructurii de agrement</i>
7.	Corelarea cu strategiile europene / naționale/ regionale / județene:	Context european: Politica de Coeziune a Uniunii Europene 2021-2027
		Context național: Strategia națională pentru dezvoltarea durabilă a României 2030
		Context regional: Planului pentru Dezvoltare Regională (PDR) 2021- 2027
B. INFORMAȚII DE BAZĂ		
8..	Definirea problemei	
	Lipsa unor spații de agrement și lipsa activităților în aer liber	

9.	Cum a fost stabilită necesitatea investiției:	Evaluare proprie : DA Studii de planificare NU Analiza reclamațiilor : NU Expertize tehnice : NU Solicitare cetățeni: DA
10.	Scopul :	Dezvoltarea turismului, asigurarea unor spații adecvate pentru desfășurarea în condiții optime a activităților turistice/sportive; sporirea gradului de sănătate al populației comunei.
11.	Descrierea proiectului:	Proiectul Amenajare parc tematic este cuprins ca obiectiv în Strategia de Dezvoltare Locală. Se urmărește atragerea turiștilor prin amenajarea unui parc tematic în care să se desfășoare următoarele activități : plimbări cu canoe/biciclete/bărți/. Ex. Se pot organiza excursii cu canoe și retur trasee turistice cu bicicleta.
12.	Beneficii :	<ul style="list-style-type: none"> ▪ Îmbunătățirea condițiilor de viață a populației tinere ▪ Crearea de noi locuri de muncă
13.	Beneficiari:	
	Locuitorii comunei Sânpetru Mare Potențialii investitori Agenții economici	
C. SURSE DE FINANȚARE		
	Surse potențiale de finanțare:	

14.	Buzet local/Buzetul de stat Parteneriate Fonduri europene pentru dezvoltare rurală	
15.	Asistență financiară nerambursabilă:	
	FEADR – AXA 5. Dezvoltarea durabilă și promovarea turismului” Domeniu de intervenție : <i>Crearea, dezvoltarea, modernizarea infrastructurii de turism pentru valorificarea resurselor naturale și creșterea calității serviciilor turistice</i> Autoritatea de management : Ministerul Dezvoltării Regionale și Administrației Publice Organism intermediar : Direcția pentru Gestionarea Fondurilor Comunitare pentru Turism	
D. CARACTERISTICI ALE PROIECTULUI		
16.	Stadiul proiectului :	Propunere
17.	Perioada de implementare : <i>Proiectul se va realiza în etape, în funcție de posibilitățile de finanțare, în perioada 2020-2027</i>	
18.	Legătura cu alte proiecte : <i>Nu există</i>	
19.	Constrângeri de implementare: <i>Resurse financiare reduse</i> <i>Implementare de durată</i>	
E. IMPACTUL PROIECTULUI		
20.	Impactul asupra mediului <i>Pozitiv : DA</i> <i>Negativ : NU</i>	
21.	Impactul asupra bugetului local: <i>Se evaluează : NU</i>	
F. ANALIZA PROIECTULUI		
22.	Analiza cost/beneficiu <i>Se va efectua ulterior</i>	

FIȘA DE PROIECT 14.

A. IDENTIFICARE		
1.	Titlul Proiectului de investiție :	
	Amenajare plajă în satul IGRIS	
2.	Instituția beneficiară :	
	Primăria Comunei Sânpetru Mare	
3.	Categoria proiectului :	Investiții : DA
		Reparații :NU
4.	Tipul proiectului :	Proiect nou : DA
5.	Valoarea estimată a proiectului:	NEEVALUAT
6.	Relevanța pentru Strategia de Dezvoltare a Comunei Sânpetru Mare	Direcția strategică 1: <i>Creșterea calității vieții</i>
		Obiectiv strategic OS1.3 Infrastructura culturală și de petrecere a timpului liber Axa Prioritară 1.3.4 <i>Dezvoltarea infrastructurii de agrement</i>
7.	Corelarea cu strategiile europene / naționale/ regionale / județene:	Context european: Politica de Coeziune a Uniunii Europene 2021-2027
		Context național: Strategia națională pentru dezvoltarea durabilă a României 2030 Context regional: Planului pentru Dezvoltare Regională (PDR) 2021- 2027
B. INFORMAȚII DE BAZĂ		
8..	Definirea problemei	
	Lipsa unei plaje amenajate pe malul râului Mureș	

9.	Cum a fost stabilită necesitatea investiției:	Evaluare proprie : DA Studii de planificare NU Analiza reclamațiilor : NU Expertize tehnice : NU Solicitare cetățeni: DA
10.	Scopul :	Promovarea turismului, ecoturismului și de camping
11.	Descrierea proiectului:	Asigurarea unor spații adecvate pentru desfășurarea în condiții optime a activităților turistice. Proiectul Amenajare plajă este cuprins ca obiectiv în Strategia de Dezvoltare Locală.
12.	Beneficii :	<ul style="list-style-type: none"> ▪ Îmbunătățirea condițiilor de viață a populației tinere ▪ Îmbunătățirea condițiilor desfășurării activităților turistice; ▪ Creșterea competitivității în rândul tinerilor
13.	Beneficiari:	
	Locuitorii comunei Sânpetru Mare Tinerii comunei Turiștii	
C. SURSE DE FINANȚARE		
	Surse potențiale de finanțare:	
14.	Buget local Bugetul de stat Parteneriate Fonduri europene pentru dezvoltare rurală Alte surse	

15.	Asistență financiară nerambursabilă:	
	FEADR – AXA 5. Diversificarea economiilor locale prin dezvoltarea durabilă a turismului Domeniu de intervenție : <i>Valorificarea economică a potențialului turistic cu specific local</i> Autoritatea de management : Ministerul Dezvoltării Regionale și Administrației Publice Organism intermediar : Direcția pentru Gestionarea Fondurilor Comunitare pentru Turism	
D. CARACTERISTICI ALE PROIECTULUI		
16.	Stadiul proiectului :	Propunere
17.	Perioada de implementare : <i>Proiectul se va realiza în etape, în funcție de posibilitățile de finanțare, în perioada 2020-2027</i>	
18.	Legătura cu alte proiecte : <i>Nu există</i>	
19.	Constrângeri de implementare: <i>Resurse financiare reduse</i> <i>Implementare de durată</i>	
E. IMPACTUL PROIECTULUI		
20.	Impactul asupra mediului <i>Pozitiv : DA</i> <i>Negativ : NU</i>	
21.	Impactul asupra bugetului local: <i>Se evaluează : NU</i>	
F. ANALIZA PROIECTULUI		
22.	Analiza cost/beneficiu <i>Se va efectua ulterior</i>	

FIȘA DE PROIECT 15.

A. IDENTIFICARE		
1.	Titlul Proiectului de investiție :	
	Construirea și dotarea unui Centru de îngrijire și recuperare pentru persoane vârstnice (AZIL DE BĂTRÂNI)	
2.	Instituția beneficiară :	
	Primăria Comunei Sânpetru Mare	
3.	Categoria proiectului :	Investiții : DA
		Reparații :NU
4.	Tipul proiectului :	Proiect nou : DA
5.	Valoarea estimată a proiectului:	NEEVALUAT
6.	Relevanța pentru Strategia de Dezvoltare a Comunei Sânpetru Mare	Direcția strategică 1: <i>Creșterea calității vieții</i>
		Obiectiv strategic OS1.2 Dezvoltarea serviciilor publice și îmbunătățirea accesibilității, concomitent cu creșterea siguranței cetățenilor Axa Prioritară 1.2.4 <i>Dezvoltarea serviciilor sociale</i>
7.	Corelarea cu strategiile europene / naționale/ regionale / județene:	Context european: Politica de Coeziune a Uniunii Europene 2021-2027
		Context național: Strategia națională pentru dezvoltarea durabilă a României 2030 Context regional: Planului pentru Dezvoltare Regională (PDR) 2021- 2027
B. INFORMAȚII DE BAZĂ		

8..	Definirea problemei	
	Lipsa unui Centru de îngrijire și recuperare pentru persoane vârstnice	
9.	Cum a fost stabilită necesitatea investiției:	Evaluare proprie : DA Studii de planificare NU Analiza reclamațiilor : NU Expertize tehnice : NU Solicitare cetățeni: DA
10.	Scopul :	Asigurarea accesului la recuperare și îngrijire a persoanelor vârstnice
11.	Descrierea proiectului:	Construirea și dotarea unui Centru de îngrijire și recuperare pentru persoane vârstnice (AZIL DE BĂTRÂNI)
12.	Beneficii :	<ul style="list-style-type: none"> ▪ Îmbunătățirea condițiilor de viață a populației îmbătrânite ▪ Crearea de noi locuri de muncă;
13.	Beneficiari:	
	Locuitorii comunei Sânpetru Mare Bătrânii comunei	
C. SURSE DE FINANȚARE		
	Surse potențiale de finanțare:	
14.	Buget local Bugetul de stat Parteneriate Fonduri europene pentru dezvoltare rurală Alte surse	
15.	Asistență financiară nerambursabilă:	
	FEADR – AXA 7. Servicii de bază și reînnoirea satelor în zonele rurale Domeniu de intervenție : Crearea și dezvoltarea serviciilor de bază pentru	

	<i>populația rurală;</i> Autoritatea de management : Ministerul Agriculturii și Dezvoltării Rurale Organism intermediar : AFIR	
D. CARACTERISTICI ALE PROIECTULUI		
16.	Stadiul proiectului :	Propunere
17.	Perioada de implementare :	
	<i>Proiectul se va realiza în etape, în funcție de posibilitățile de finanțare, în perioada 2020-2027</i>	
18.	Legătura cu alte proiecte :	
	<i>Nu există</i>	
19.	Constrângeri de implementare:	
	<i>Resurse financiare reduse</i> <i>Implementare de durată</i>	
E. IMPACTUL PROIECTULUI		
20.	Impactul asupra mediului	
	<i>Pozitiv : DA</i> <i>Negativ : NU</i>	
21.	Impactul asupra bugetului local:	
	<i>Se evaluează : NU</i>	
F. ANALIZA PROIECTULUI		
22.	Analiza cost/beneficiu	
	<i>Se va efectua ulterior</i>	

FIȘA DE PROIECT 16.

A. IDENTIFICARE		
1.	Titlul Proiectului de investiție :	
	Înființarea unui CENTRU DE SĂNĂTATE	
2.	Instituția beneficiară :	
	Primăria Comunei Sânpetru Mare	
3.	Categoria proiectului :	Investiții : DA
		Reparații :NU
4.	Tipul proiectului :	Proiect nou : DA
5.	Valoarea estimată a proiectului:	NEEVALUAT
6.	Relevanța pentru Strategia de Dezvoltare a Comunei Sânpetru Mare	Direcția strategică 1: <i>Creșterea calității vieții</i>
		Obiectiv strategic OS1.2 Dezvoltarea serviciilor publice și îmbunătățirea accesibilității, concomitent cu creșterea siguranței cetățenilor Axa Prioritară 1.2.2 <i>Dezvoltarea și modernizarea serviciilor de sănătate</i> (înființarea unui spital, serviciul de urgențe, program atragere a cadrelor medicale)
7.	Corelarea cu strategiile europene / naționale/ regionale / județene:	Context european: Politica de Coeziune a Uniunii Europene 2021-2027
		Context național: Strategia națională pentru dezvoltarea durabilă a României 2030 Context regional: Planului pentru Dezvoltare Regională (PDR) 2021- 2027

B. INFORMAȚII DE BAZĂ	
8..	Definirea problemei
	Lipsa unui punct sanitar care sa deservească nevoile cetățenilor comunei Sânpetru Mare
9.	Cum a fost stabilită necesitatea investiției: Evaluare proprie : DA Studii de planificare NU Analiza reclamațiilor : NU Expertize tehnice : NU Solicitare cetățeni: DA
10.	Scopul : Asigurarea accesului neîngrădit al cetățenilor la serviciile sanitare
11.	Descrierea proiectului: Construirea și dotarea unui Centru de Sănătate
12.	Beneficii : <ul style="list-style-type: none"> ▪ Îmbunătățirea condițiilor de sănătate a populației ▪ Crearea de noi locuri de muncă; ▪ Eficientizarea serviciilor medicale oferite cetățenilor comunei
13.	Beneficiari:
	Locuitorii comunei Sânpetru Mare Potențialii turiști
C. SURSE DE FINANȚARE	
	Surse potențiale de finanțare:
14.	Buget local Bugetul de stat Parteneriate Fonduri europene pentru dezvoltare rurală Alte surse
15.	Asistență financiară nerambursabilă:

	FEADR – AXA 7. Servicii de bază și reînnoirea satelor în zonele rurale Domeniu de intervenție : Crearea și dezvoltarea serviciilor de bază pentru populația rurală; Investiții în crearea și modernizarea infrastructurii de bază la scară mică. Autoritatea de management : Ministerul Agriculturii și Dezvoltării Rurale Organism intermediar : AFIR	
D. CARACTERISTICI ALE PROIECTULUI		
16.	Stadiul proiectului :	Propunere
17.	Perioada de implementare : <i>Proiectul se va realiza în etape, în funcție de posibilitățile de finanțare, în perioada 2020-2027</i>	
18.	Legătura cu alte proiecte : <i>Nu există</i>	
19.	Constrângeri de implementare: <i>Resurse financiare reduse</i> <i>Implementare de durată</i>	
E. IMPACTUL PROIECTULUI		
20.	Impactul asupra mediului <i>Pozitiv : DA</i> <i>Negativ : NU</i>	
21.	Impactul asupra bugetului local: <i>Se evaluează : NU</i>	
F. ANALIZA PROIECTULUI		
22.	Analiza cost/beneficiu <i>Se va efectua ulterior</i>	

FIȘA DE PROIECT 17.

A. IDENTIFICARE		
1.	Titlul Proiectului de investiție :	
	Crearea și dotarea unui departament pentru intervenții în caz de situații de urgență (autospecială PSI, buldo-excavator, volă si alte dotări)	
2.	Instituția beneficiară :	
	Primăria Comunei Sânpetru Mare	
3.	Categoria proiectului :	Investiții : DA
		Reparații :NU
4.	Tipul proiectului :	Proiect nou : DA
5.	Valoarea estimată a proiectului:	NEEVALUAT
6.	Relevanța pentru Strategia de Dezvoltare a Comunei Sânpetru Mare	<p>Direcția strategică 1: <i>Creșterea calității vieții</i></p> <p>Obiectiv strategic 2 <i>Dezvoltarea serviciilor publice și îmbunătățirea accesibilității, concomitent cu creșterea siguranței cetățenilor</i></p> <p>Axa Prioritară: 2.5 Crearea și dezvoltarea unui departament pentru Situații de urgență</p>
7.	Corelarea cu strategiile europene / naționale/ regionale / județene:	<p>Context european: Politica de Coeziune a Uniunii Europene 2021-2027</p> <p>Context național: Strategia națională pentru dezvoltarea durabilă a României 2030</p> <p>Context regional: Planului pentru Dezvoltare Regională (PDR) 2021- 2027</p>
B. INFORMAȚII DE BAZĂ		

8.	Definirea problemei	
	Lipsa echipajului și a dotărilor necesare unei intervenții rapide în cazul unei situații de urgență în comuna Sânpetru Mare. Cea mai apropiată unitate se află în Sânnicolau Mare, ceea ce implică un timp de reacție mai îndelungat.	
9.	Cum a fost stabilită necesitatea investiției:	Evaluare proprie : DA Studii de planificare NU Analiza reclamațiilor : NU Expertize tehnice : NU Solicitare cetățeni: DA
10.	Scopul :	Reducerea riscului de producere a dezastrelor naturale
11.	Descrierea proiectului:	Crearea și dotarea unui departament în cadrul Primăriei, cu utilaje pentru intervenții în caz de urgență sau dezastre naturale. Necesități: 1 volă, 1 tractor, 2 buldo escavatoare, 1 universală dezăpezire. Proiectul este prins ca obiectiv în Strategia de dezvoltare locală.
12.	Beneficii :	<ul style="list-style-type: none"> ▪ Îmbunătățirea condițiilor de viață a locuitorilor comunei Sânpetru Mare ▪ Reducerea factorilor de risc pentru siguranța locuitorilor ▪ Timp de reacție imediat ▪ Crearea de noi locuri de muncă
13.	Beneficiari:	
	Locuitorii comunei Sânpetru Mare	

	Potențialii investitori
C. SURSE DE FINANȚARE	
	Surse potențiale de finanțare:
14.	Buget local Bugetul de stat Parteneriate Fonduri Europene/Fonduri Structurale Fond european pentru dezvoltare rurală OP3- O Europă mai apropiată de cetățenii săi – Dezvoltare teritorială integrală
D. CARACTERISTICI ALE PROIECTULUI	
15.	Stadiul proiectului : Propunere
16.	Perioada de implementare : <i>Proiectul se va realiza în etape, în funcție de posibilitățile de finanțare, în perioada 2020-2027</i>
17.	Legătura cu alte proiecte : <i>Nu există</i>
18.	Constrângeri de implementare: <i>Resurse financiare reduse / Implementare de durată</i>
E. IMPACTUL PROIECTULUI	
19.	Impactul asupra mediului <i>Pozitiv : DA</i> <i>Negativ : NU</i>
20.	Impactul asupra bugetului local: <i>Se evaluează : NU</i>
F. ANALIZA PROIECTULUI	
21.	Analiza cost/beneficiu <i>Se va efectua ulterior</i>

FIȘA DE PROIECT 18.

A. IDENTIFICARE		
	Titlul Proiectului de investiție :	
8.	Dotarea școlilor cu mobilier și tehnică de calcul pentru digitalizarea procesului educacional și asigurarea surselor tehnologice digitale	
	Instituția beneficiară :	
9.	Primăria Comunei Sânpetru Mare	
10.	Categoria proiectului :	Investiții : DA
		Reparații :NU
11.	Tipul proiectului :	Proiect nou : DA
12.	Valoarea estimată a proiectului:	NEEVALUAT
13.	Relevanța pentru Strategia de Dezvoltare a Comunei Sânpetru Mare	<p>Dirrecția strategică 1: <i>Creșterea calității vieții</i></p> <p>Obiectiv strategic1.2 <i>Dezvoltarea serviciilor publice și îmbunătățirea accesibilității, concomitent cu creșterea siguranței cetățenilor</i></p> <p>Axa Prioritară 1.2.1 <i>Dezvoltarea și modernizarea infrastructurii educaționale în comună (noi servicii educaționale, programe pentru copii, stimulare formării și perfecționării cadrelor didactice, etc), sprijinirea adaptării sistemului educațional la cerințele angajatorilor</i></p>
14.	Corelarea cu strategiile europene / naționale/ regionale / județene:	Context european: Politica de Coeziune a Uniunii Europene 2021-2027

		<p>Context național: Strategia națională pentru dezvoltarea durabilă a României 2030</p> <p>Context regional: Planului pentru Dezvoltare Regională (PDR) 2021- 2027</p>
B. INFORMAȚII DE BAZĂ		
8.	Definirea problemei	
	Lipsa dotărilor necesare unui învățământ la standarde europene.	
9.	Cum a fost stabilită necesitatea investiției:	<p>Evaluare proprie : DA</p> <p>Studii de planificare NU</p> <p>Analiza reclamațiilor : NU</p> <p>Expertize tehnice : NU</p> <p>Solicitare cetățeni: DA</p>
10.	Scopul :	Creșterea gradului de utilizare a Internetului; dezvoltarea unui învățământ calitativ; asigurarea necesarului de tablete pentru desfășurarea optimă a activităților școlare;
11.	Descrierea proiectului:	
12.	Beneficii :	<ul style="list-style-type: none"> ▪ îmbunătățirea condițiilor de învățământ rural; ▪ reducerea fenomenului migratoriu;
13.	Beneficiari:	
	Elevii comunei Sânpetru Mare Cadrele didactice Generațiile viitoare de elevi	
C. SURSE DE FINANȚARE		
14.	Surse potențiale de finanțare:	
	Buget local Bugetul de stat Parteneriate	

	Fonduri Europene/Fonduri Structurale Fond european pentru dezvoltare rurală OP3- O Europă mai apropiată de cetățenii săi – Dezvoltare teritorială integrală	
D. CARACTERISTICI ALE PROIECTULUI		
15.	Stadiul proiectului :	Propunere
16.	Perioada de implementare :	
	<i>Proiectul se va realiza în etape, în funcție de posibilitățile de finanțare, în perioada 2020-2027</i>	
17.	Legătura cu alte proiecte :	
	<i>Nu există</i>	
18.	Constrângeri de implementare:	
	<i>Resurse financiare reduse Implementare de durată</i>	
E. IMPACTUL PROIECTULUI		
19.	Impactul asupra mediului	
	<i>Pozitiv : DA Negativ : NU</i>	
20.	Impactul asupra bugetului local:	
	<i>Se evaluează : NU</i>	
F. ANALIZA PROIECTULUI		
21.	Analiza cost/beneficiu	
	<i>Se va efectua ulterior</i>	

BIBLIOGRAFIE

1. *Declarația Schuman, 9 mai 1950*, https://europa.eu/european-union/about-eu/symbols/europe-day/schuman-declaration_ro
2. *Politica de coeziune*, https://ec.europa.eu/regional_policy/ro/2021_2027/
3. *Cdep.ro- Legea Nr.5 din 6 martie 2000, publicată în Monitorul Oficial al României, Nr.152 din 12 aprilie 2000*, http://www.cdep.ro/pls/legis/legis_pck.htm?act=text?id=22636,
4. *Politica agricolă comună*, https://ec.europa.eu/info/food-farming-fisheries/key-policies/common-agricultural-policy/future-cap_ro#documents, <https://ec.europa.eu/eip/agriculture>, <https://eur-lex.europa.eu/legal-content/en/ALL/?uri=CELEX:32013R1306>
5. *Programul Orizont 2020* <https://ec.europa.eu/programmes/horizon2020/en>
6. *Academia Română – Strategia de dezvoltare a României în următorii 20 ani*, volumul I, 2015
7. *Strategia națională pentru dezvoltarea durabilă a României 2030*, / <http://www.mmediu.ro/beta/domenii/dezvoltare-durabila/strategia-nationala-a-romaniei-2013-2020-2030/>
8. *Agenția pentru dezvoltare Regională Vest*, <https://adrvest.ro/planificare>
9. *POR Vest 2021-2027*, <https://adrvest.ro/por-2021-2027>
10. *INS - Rezultatele finale ale Recensământului din 2011: Institutul Național de Statistică din România. iulie 2013.*
11. *Institutul Național de Statistică din România*, <http://statistici.insse.ro:8077/tempo-online/#/pages/tables/insse-table>
12. <https://www.listafirme.ro/timis/sanpetru-mare/o1.htm>
13. <https://www.listafirme.ro/timis/igris/o1.htm>
14. <https://termene.ro/firme/Timis/Sanpetru+mare/0>
15. *Jurnalul Oficial al Uniunii Europene C456 din 18 decembrie 2018*, <https://eur-lex.europa.eu/legal-content/RO/TXT/?uri=OJ:C:2018:456:FULL>
16. *Fișa Primăriei comunei Sânpetru Mare*, <http://www.cjtimis.ro/judetul-timis/unitati-administrativ-teritoriale/comuna-sanpetru-mare.html>
17. *Bibliografie comuna Sânpetru Mare*, http://enciclopediaromaniei.ro/wiki/Sânpetru_Mare
18. *Comuna Sânpetru Mare*, https://ro.wikipedia.org/wiki/Comuna_Sânpetru_Mare,_Timiș
19. *Parcul Natural Lunca Mureșului*, <http://www.luncamuresului.ro/info-parc/biodiversitate/fauna>
20. *Insula Igris*, <http://eunis.eea.europa.eu/sites/183967> -